



www.prawda-kmv.ru

ПЯТИГОРСКАЯ ПРАВДА

ЧЕТВЕРГ,
18 ИЮЛЯ 2024 г.
№ 84-86 [10185-10187]
СВОБОДНАЯ ЦЕНА

16+

БУДНИ КУОРТА



Подробности читайте
в следующем номере.

ОБЩЕСТВЕННО-ПОЛИТИЧЕСКАЯ ГАЗЕТА

ОСНОВАНА В 1937 г.

ВОЗРОЖДЕНА В 1995 г.



**ТОРЖЕСТВЕННОЕ
ОТКРЫТИЕ РЕГЦЕНТРА:**

**ТАСС КАВКАЗ:
ОПЕРАТИВНО,
ОБЪЕКТИВНО
И ДОСТОВЕРНО**
[СТР. 2]



ПЕРЕДОВАЯ:

**ЧУДО
ПРИ ВОЗДВИЖЕНИИ
КРЕСТА ВО СЛАВУ
СВЯТОЙ ТРОИЦЫ**

[СТР. 6]




**ПАТРИОТИЧЕСКОЕ
ВОСПИТАНИЕ:**

**УРОК МУЖЕСТВА
ПРОВЕЛ
ВОЕНКОР**

[СТР. 7]

КУОРТНЫЙ СЕЗОН

ПЯТИГОРСК ДЛЯ РОМАНТИКОВ И ОПЫТНЫХ ТУРИСТОВ



Пятигорск утопает в лучах июльского солнца. Здравницы курорта принимают гостей, предлагая укрепить здоровье целебными минеральными водами и чудодейственной грязью Тамбуканского озера. А после процедур отдыхающие совершают прогулки по исторической части города, которая преображается благодаря вниманию и заботе муниципальной власти и за счет средств курортного сбора.

Кстати

Пятигорск попал в список десяти самых «романтичных» городов России. Сервис бронирования жилья для отдыха ТВИЛ.РУ провел опрос в социальных сетях о том, где именно люди хотели бы провести время со своими любимыми. Пятигорск мечтают посетить многие пары. В этих местах хранятся легенды о любви, которые рассказывались еще во времена М. Ю. Лермонтова. Сегодня влюбленные могут воспользоваться экскурсиями, включая верховые прогулки, а также наслаждаться свежестью и чистотой горного воздуха.

В связи с развитием внутреннего туризма к курортам Кавказских Минеральных Вод и к Пятигорску, в частности, наблюдается повышенный интерес наших соотечественников. На увеличение турпотока влияет и реализация национального проекта «Туризм и индустрия гостеприимства», а также государственной программы Ставропольского края «Туристско-рекреационный комплекс».

Согласно информации министерства туризма и оздоровительных курортов региона, Пятигорск с начала года посетили более 700 000 человек. Несомненно, в августе количество желающих провести отпуск в самом известном в стране городе у подножия Машука увеличится, а наш курорт готов предоставить отдыхающим всю палитру туристических услуг и подарить море положительных эмоций!

Подготовила Анна Цигельская
Фото Кристины Жадановой



Тем временем

На площадке Кавказского инвестиционного форума председатель Правительства РФ Михаил Мишустин провел совещание с членами Правительственной комиссии по вопросам социально-экономического развития Северо-Кавказского федерального округа.

В нем приняли участие члены Правительства РФ, полномочный представитель Президента РФ в СКФО Юрий Чайка, главы регионов Северного Кавказа, в том числе губернатор Ставрополя Владимир Владимиров.

В своем вступительном слове Михаил Мишустин отметил, что во время осмотра экспозиций руководители регионов СКФО представили много проектов, направленных на укрепление региональных экономик, создание новых рабочих мест, привлечение инвестиций, рост реальных доходов населения.

— На Северном Кавказе активно строятся школы и детские сады, поликлиники, учреждения культуры и спорта, дороги, коммунальные сети. В первую очередь — в рамках комплексной государственной программы для округа, которая действует здесь уже третий год. За это время в эксплуатацию введено свыше 800 таких объектов. Для отдельных территорий приняты комплексные планы развития. Они реализуются в Северной Осетии, Дербенте, городах-курортах региона Кавказские Минеральные Воды. Благодаря им стала доступнее современная социальная, транспортная и инженерная инфраструктура. И ее создание продолжится, на эти цели в федеральном бюджете на следующий год предусмотрено свыше 9,5 миллиардов рублей, — сказал Михаил Мишустин.

Владимир Владимиров проинформировал о развитии санаторно-курортной отрасли региона КМВ. Благодаря федеральной поддержке, отметил он, удалось укрепить порядок на курортах, улучшить качество жизни жителей Кавказских Минеральных Вод, привлечь инвесторов.

— Востребованность курортов Ставрополя возросла кратно. И будет дальше расти, ожидаем в 2024 году более 9 миллионов гостей, а к 2035 году — 14,4 миллиона человек. С учетом этого мы совместно с «ДОМ.РФ» и научным сообществом разработали мастер-план агломерации КМВ. Проанализировали текущую нагрузку на имеющуюся инфраструктуру и природные ресурсы. Главный вывод: она может увеличиваться только при модернизации инфраструктуры. Это основа здорового развития наших курортов, — подчеркнул Владимир Владимиров. — Сегодня мы формируем фундамент, на котором Ставрополье будет развиваться ближайшие несколько десятков лет, не только до 2030 года. Поэтому прошу поддержать эти проекты и оказать содействие в наполнении мероприятий федеральными средствами.



На Кавказском инвестиционном форуме в Грозном Терское казачество представлял атаман Владимир Савченко. Говорили о современном состоянии и потенциале казачества, а также роли казачьих организаций в развитии гражданского общества.

Подробности читайте в следующем номере

ТОРЖЕСТВЕННОЕ ОТКРЫТИЕ РЕЦЕНТРА

ТАСС КАВКАЗ: ОПЕРАТИВНО, ОБЪЕКТИВНО И ДОСТОВЕРНО



В Пятигорске состоялось торжественное открытие Регионального информационного центра «ТАСС Кавказ». Новое структурное подразделение информационного агентства будет заниматься оперативным и объективным освещением политических, экономических, социальных, культурных и других общественно значимых событий в регионах округа.

Почетными гостями мероприятия стали полномочный представитель Президента РФ в СКФО Юрий Чайка, глава КБР Казбек Коков, генеральный директор ТАСС Андрей Кондрашов.

Поздравляя участников церемонии, Юрий Чайка отметил, что сегодня государство и все профессиональное журналистское сообщество страны вместе воюют на одном фронте — информационном.

— Ни для кого не секрет, что нам, по сути, объявлена информационная война. От того, насколько глубоко, оперативно, быстро, объективно вы освещаете события, будет зависеть здоровье всего нашего общества. Сегодня Кавказ — это сердце России. И эта работа в округе, безусловно, особенно важна, — подчеркнул Юрий Чайка.

Было отмечено, что создание в субъектах СКФО условий для производства и распространения оперативной, объективной и достоверной информации является важнейшей задачей и неотъемлемой частью работы всех, кто заботится о России и ее будущем.

Представитель главы государства выразил благодарность информационному агентству ТАСС и лично его руководителю Андрею Кондрашову за большой вклад в реализацию государственной информационной политики в регионах СКФО.

Факт

В ХОДЕ ЦЕРЕМОНИИ БЫЛ ОРГАНИЗОВАН ТЕЛЕМОСТ С САНКТ-ПЕТЕРБУРГОМ, ЕКАТЕРИНБУРГОМ И НОВОСИБИРСКОМ, ГДЕ УЖЕ РАБОТАЮТ РИЦ, А ТАКЖЕ С ПРЕСС-ЦЕНТРОМ В МОСКВЕ. КАК ПРОЗВУЧАЛО, НОВЫЙ ЦЕНТР ПОЗВОЛИТ УСИЛИТЬ РАБОТУ АГЕНТСТВА В СКФО И БУДЕТ СПОСОБСТВОВАТЬ РАЗВИТИЮ КАК САМОГО ТАСС, ТАК И МЕСТНЫХ СМИ.

Кстати

В ДЕНЬ ЗАПУСКА РЕГИОНАЛЬНОГО ИНФОРМАЦИОННОГО ЦЕНТРА В ПЯТИГОРСКЕ ТАКЖЕ ОТКРЫЛАСЬ ВЫСТАВКА ФОТОКОРРЕСПОНДЕНТОВ АГЕНТСТВА ИЗ СЕМИ РЕГИОНОВ ОКРУГА «ВРЕМЯ ТАСС: КАВКАЗ». ПРОЕКТ ОХВАТЫВАЕТ ПЕРИОД С СЕРЕДИНЫ XX ВЕКА ДО НАШИХ ДНЕЙ.

ПОСТАНОВЛЕНИЕ ПРАВИТЕЛЬСТВА СК

ОСОБЫЙ ПРОТИВОПОЖАРНЫЙ РЕЖИМ

Вступило в силу постановление Правительства Ставропольского края о введении в регионе особого противопожарного режима. Он будет действовать до 15 сентября. В этот период в регионе ограничивается посещение лесов, в лесах и полях запрещено проведение пожароопасных работ.

Важно

ГЛАВАМ МУНИЦИПАЛИТЕТОВ ПРЕДПИСАНО УСТАНОВИТЬ ДОПОЛНИТЕЛЬНЫЕ ТРЕБОВАНИЯ ПОЖАРНОЙ БЕЗОПАСНОСТИ, ПРОИНФОРМИРОВАТЬ ЖИТЕЛЕЙ, ОРГАНИЗОВАТЬ ПАТРУЛИРОВАНИЕ НАСЕЛЕННЫХ ПУНКТОВ И ПРИЛЕГАЮЩИХ ТЕРРИТОРИЙ, ПОДГОТОВИТЬ ВОДОВОЗНУЮ И ЗЕМЛЕРОЙНУЮ ТЕХНИКУ НА СЛУЧАЙ НЕОБХОДИМОСТИ ТУШЕНИЯ ПОЖАРА.



Введение особого противопожарного режима в крае совпало с объявлением Ставропольским Гидрометцентром чрезвычайной пожароопасности. На всей территории края ожидается сильная жара до +42 градусов по Цельсию. Такой температурный режим продержится до конца недели.

Губернатор Владимир Владимиров в официальных аккаунтах в социальных сетях обратился к ставропольцам с призывом соблюдать осторожность и не создавать ситуаций, которые могут привести к беде.

— Давайте вместе пройдем этот период без происшествий, — написал глава региона.



НАПОМНИМ, 9 июля по поручению губернатора на Ставрополье начал работать штаб по противодействию последствиям аномальной жары. В него вошли руководители различных ведомств региона, главы территорий, представители ресурсоснабжающих организаций. Заседания штаба проходят дважды в неделю.



Подготовила Анна Цигельская

ВЫБОРЫ
ГУБЕРНАТОРА
СТАВРОПОЛЬСКОГО КРАЯ

6-8
СЕНТЯБРЯ
2024
ЕДИНЫЙ ДЕНЬ ГОЛОСОВАНИЯ

ИЗБИРАТЕЛЬНЫЕ ПРАВА ОБЕСПЕЧАТ В ПОЛНОЙ МЕРЕ

Крайизбирком согласовал образование избирательных участков в местах временного пребывания избирателей в период подготовки и проведения выборов губернатора Ставропольского края

20 временных избирательных участков будут открыты преимущественно в больницах, а также в санаториях и следственных изоляторах. Территориальные избирательные комиссии в Ессентуках, Кисловодске, Пятигорске, Ставрополе тщательно проработали вопрос обоснованности такого решения, а также места нахождения помещений для голосования.

Будет обеспечено голосование избирателей, которые проживают в населенных пунктах и иных местах, где отсутствуют помещения для голосования и транспортное сообщение с которыми затруднено. В таких местах проживает более 30 тысяч избирателей. Для обеспечения их конституционного права на волеизъявление определен 191 адрес, где члены участковых избирательных комиссий 6 и 7 сентября будут работать по определенному графику.

Избирательная комиссия
Ставропольского края

СООБЩЕНИЕ

О СБОРЕ ПРЕДЛОЖЕНИЙ
ДЛЯ ДОПОЛНИТЕЛЬНОГО ЗАЧИСЛЕНИЯ
В РЕЗЕРВ СОСТАВОВ УЧАСТКОВЫХ
ИЗБИРАТЕЛЬНЫХ КОМИССИЙ
НА ТЕРРИТОРИИ ГОРОДА ПЯТИГОРСКА

Территориальная избирательная комиссия города Пятигорска извещает политические партии и иные общественные объединения, их структурные подразделения, представительные органы муниципальных образований, избирателей о сборе предложений для дополнительного зачисления в резерв составов участковых избирательных комиссий на территории города Пятигорска.

Сбор предложений осуществляется с 19 июля по 8 августа 2024 года территориальной избирательной комиссией города Пятигорска по адресу: г. Пятигорск, пл. Ленина, 2, каб. 713.

Документы, необходимые при внесении предложений по кандидатурам в резерв составов участковых избирательных комиссий, представляются в территориальную избирательную комиссию в соответствии с Перечнем, приведенным в приложении № 2 к Порядку формирования резерва составов участковых комиссий и назначения нового члена участковой комиссии из резерва составов участковых комиссий, утвержденному постановлением Центральной избирательной комиссии Российской Федерации от 5 декабря 2012 г. № 152/1137-6 (редакция от 05.01.2024 № 147/1163-8).

В резерв составов участковых избирательных комиссий не зачисляются кандидатуры, не соответствующие требованиям, установленным пунктом 1 статьи 29 (за исключением подпунктов «ж», «з», «и», «к» и «л») Федерального закона «Об основных гарантиях избирательных прав и права на участие в референдуме граждан Российской Федерации», а также кандидатуры, в отношении которых отсутствуют документы, необходимые для зачисления в резерв составов участковых избирательных комиссий.

Дополнительную информацию можно получить в территориальной избирательной комиссии города Пятигорска по телефону: 97-34-25.

Территориальная избирательная
комиссия города Пятигорска

1 ПЕРВЫЙ

05.00 ДОБРОЕ УТРО 0+
09.00, 12.00, 15.00, 03.00 НОВОСТИ
09.20 МОДНЫЙ ПРИГОВОР 0+
10.10 ЖИТЬ ЗДОРОВО! 16+
11.00, 12.15, 17.00, 18.30 ИНФОРМАЦИОННЫЙ КАНАЛ 16+
15.15 ДАВАЙ ПОЖЕНИМСЯ 16+
16.05 МУЖСКОЕ / ЖЕНСКОЕ 16+
18.00 ВЕЧЕРНИЕ НОВОСТИ
20.00 Т/С «ИЩЕЙКА» 16+
21.00 ВРЕМЯ
22.00 Т/С «ВАША ЧЕСТЬ» 16+
23.00 БОЛЬШАЯ ИГРА 16+
00.00, 00.45, 01.30, 02.15, 03.05, 03.50 ПОДКАСТ.ЛАБ 16+

РОССИЯ 1 РОССИЯ 1

05.00, 09.30 УТРО РОССИИ 12+
05.07, 05.35, 06.07, 06.35, 07.07, 07.35, 08.07, 08.35 ВЕСТИ КРАЯ
09.00, 14.35, 21.05 ВЕСТИ. МЕСТНОЕ ВРЕМЯ
09.55 О САМОМ ГЛАВНОМ 12+
11.00, 14.00, 17.00, 20.00 ВЕСТИ
11.30, 18.30 60 МИНУТ 12+
13.00 Т/С «ХУДОЖНИК» 12+
15.00 ПРЕМЬЕРА — 2024 Г. ТУРЕЦКИЙ ХИТ «БАХАР. ПО ИМЕНИ ВЕСНА» 16+
17.30 МАЛАХОВ 16+
21.20 Т/С «МОРЯЧКА» 12+
01.25 ТУРЕЦКИЙ ХИТ «БАХАР. ПО ИМЕНИ ВЕСНА» 16+
03.10 Т/С «ВАСИЛИСА» 12+

РОССИЯ К РОССИЯ К

06.30 Д/Ф «ВЕРЕЯ. ВОЗВРАЩЕНИЕ К СЕБЕ» 16+
07.20 ЛЕГЕНДЫ МИРОВОГО КИНО 16+
07.50 Д/Ф «ПРЕДКИ НАШИХ ПРЕДКОВ». «ХАЗАРЫ. ПО СЛЕДУ ПИСЕМ ЦАРЯ ИОСИФА» 16+
08.30 Д/Ф «ЗАБЫТОЕ ремесло». «ТКАЧ И ПРЯХА» 16+
08.50 Х/Ф «РАСМУС-БРОДЯГА» 0+
10.00, 12.30, 17.00, 19.30 НОВОСТИ КУЛЬТУРЫ 16+
10.15 НАБЛЮДАТЕЛЬ 16+
11.35 ОСТРОВА 16+
12.45 Д/Ф «ДОННА ТАТЬЯНА» 16+
13.30 Х/Ф «ЧИСТОЕ НЕБО» 12+

1 ПЕРВЫЙ

05.00 ДОБРОЕ УТРО 0+
09.00, 12.00, 15.00, 03.00 НОВОСТИ
09.20 МОДНЫЙ ПРИГОВОР 0+
10.10 ЖИТЬ ЗДОРОВО! 16+
11.00, 12.15, 17.00, 18.30 ИНФОРМАЦИОННЫЙ КАНАЛ 16+
15.15 ДАВАЙ ПОЖЕНИМСЯ 16+
16.05 МУЖСКОЕ / ЖЕНСКОЕ 16+
18.00 ВЕЧЕРНИЕ НОВОСТИ
20.00 Т/С «ИЩЕЙКА» 16+
21.00 ВРЕМЯ
22.00 Т/С «ВАША ЧЕСТЬ» 16+
23.00 БОЛЬШАЯ ИГРА 16+
00.00, 00.45, 01.30, 02.15, 03.05, 03.50 ПОДКАСТ.ЛАБ 16+

РОССИЯ 1 РОССИЯ 1

05.00, 09.30 УТРО РОССИИ 12+
05.07, 05.35, 06.07, 06.35, 07.07, 07.35, 08.07, 08.35 ВЕСТИ КРАЯ
09.00, 14.35, 21.05 ВЕСТИ. МЕСТНОЕ ВРЕМЯ
09.55 О САМОМ ГЛАВНОМ 12+
11.00, 14.00, 17.00, 20.00 ВЕСТИ
11.30, 18.30 60 МИНУТ 12+
13.00 Т/С «ХУДОЖНИК» 12+
15.00 ПРЕМЬЕРА — 2024 Г. ТУРЕЦКИЙ ХИТ «БАХАР. ПО ИМЕНИ ВЕСНА» 16+
17.30 МАЛАХОВ 16+
21.20 Т/С «МОРЯЧКА» 12+
01.25 ТУРЕЦКИЙ ХИТ «БАХАР. ПО ИМЕНИ ВЕСНА» 16+
03.10 Т/С «ВАСИЛИСА» 12+

РОССИЯ К РОССИЯ К

06.30, 19.45, 01.15 ИСТОРИИ ГОРОДА НС ПЬЕРОМ БУРЕЛЕМ 16+
07.15 ЛЕГЕНДЫ МИРОВОГО КИНО 16+
07.40 Д/Ф «ПРЕДКИ НАШИХ ПРЕДКОВ». «ВЕНГРЫ. В ПОИСКАХ MAGNA HUNGARIA» 16+
08.20 ЖИЗНЬ И СУДЬБА 16+
08.40 Х/Ф «РАСМУС-БРОДЯГА» 0+
10.00, 12.30, 17.00, 19.30 НОВОСТИ КУЛЬТУРЫ 16+
10.15 НАБЛЮДАТЕЛЬ 16+
11.15 Д/Ф «АРХЕОЛОГИЯ. ИСТОРИЯ С ЛОПАТОЙ». «КАК ЦАРЬ ПЕТР КУРГАННОЕ ЗОЛОТО СОБИРАЛ» 16+

15.30, 01.55 ИСТОРИЧЕСКИЕ КОНЦЕРТЫ. МАСТЕРА ИСПОЛНИТЕЛЬСКОГО ИСКУССТВА. ЮРИЙ БАШМЕТ И СВЯТОСЛАВ РИХТЕР. ЗАПИСЬ 1985 Г 16+

16.30, 23.15 Д/Ф «ЗАПЕЧАТЛЕННОЕ ВРЕМЯ». «УДИВИТЕЛЬНЫЕ ИЗОБРЕТЕНИЯ» 16+
17.15, 23.45 Т/С «СИМФОНИЧЕСКИЙ РОМАН» 16+
18.40 Д/Ф «ЗАБЫТОЕ ремесло». «ПОВИТУХА» 16+
19.00 КТО МЫ?. АВТОРСКАЯ ПРОГРАММА ФЕЛИКСА РАЗУМОВСКОГО. «ПЕРВАЯ МИРОВАЯ 16+
19.45, 01.15 ИСТОРИИ ГОРОДА НС ПЬЕРОМ БУРЕЛЕМ 16+
20.30 СПОКОЙНОЙ НОЧИ, МАЛЫШИ!
20.45 Х/Ф «БЕСЕДЫ ПРИ ЯСНОЙ ЛУНЕ» 0+

НТВ

04.55 Т/С «УЛИЦЫ РАЗБИТЫХ ФОНАРЕЙ» 16+
06.30 УТРО. САМОЕ ЛУЧШЕЕ 16+
08.00, 10.00, 13.00, 16.00, 19.00, 23.35 СЕГОДНЯ
08.25, 10.35 Т/С «ВОЗВРАЩЕНИЕ МУХТАРА» 16+
11.00 Т/С «ПЕС» 16+
13.25 ЧРЕЗВЫЧАЙНОЕ ПРОИСШЕСТВИЕ 16+
14.00 Т/С «ЗИМОРОДОК» 16+
16.45, 20.00 Т/С «МЕНТОВСКИЕ ВОЙНЫ» 16+
00.00 Т/С «ПЕНСИЛЬВАНИЯ» 16+
03.30 Т/С «РАСПЛАТА» 16+

ТВЦ

06.00 НАСТРОЕНИЕ 12+
08.10 МОСКВА РЕЗИНОВАЯ 16+
08.40 Х/Ф «СЕВЕРНОЕ СИЯНИЕ. О ЧЕМ МОЛЧАТ РУСАЛКИ» 12+
10.35, 02.15 Д/С «НАЗАД В СССР» 16+
11.30, 14.30, 17.50, 22.00 СОБЫТИЯ 16+
11.50 Х/Ф «ПСИХОЛОГИЯ ПРЕСТУПЛЕНИЯ. ТУФЕЛЬКА НЕ ДЛЯ ЗОЛУШКИ» 12+
13.40, 05.20 МОЙ ГЕРОЙ 12+
14.55 ГОРОД НОВОСТЕЙ 16+
15.10, 02.55 Х/Ф «СЛЕД ЛИСИЦЫ НА КАМНЯХ» 12+
17.15 ФАКТОР БЕЗ ОПАСНОСТИ 12+
18.15, 00.35, 04.25 ПЕТРОВКА, 38 16+

ПОНЕДЕЛЬНИК, 22 ИЮЛЯ

18.30 Т/С «ЗАСТУПНИКИ» 16+
22.35 10 САМЫХ... 16+
23.05 ЗНАК КАЧЕСТВА 16+
00.00 СОБЫТИЯ 16+
00.55 Д/Ф «90-Е. СЕКС, ГУМАНОИДЫ, КРОВЬ» 16+
01.35 Д/Ф «ОТЦЫ-НЕВИДИМКИ» 16+
04.40 КОРОЛИ ЭПИЗОДА 16+

СТС СТС

06.00, 05.50 ЕРАЛАШ 0+
06.30 М/Ф «МАША И МЕДВЕДЬ» 0+
08.00 Т/С «ГАЛЯ, У НАС ОТМЕНА!» 16+
09.00 Х/Ф «БУЛЬ И БИЛЛ» 6+
10.35 Х/Ф «ЖИРАФ РАФ» 6+
12.05 Х/Ф «ВОЛШЕБНОЕ ЗЕРКАЛО ИЛИ ДВОЙНЫЕ НЕПРИЯТНОСТИ» 6+
14.00 Х/Ф «ДЖУНГЛИ ЗОВУТ В ПОИСКАХ МАРСУПИЛАМИ» 12+
16.00 УРАЛЬСКИЕ ПЕЛЬМЕНИ. СМЕХВООК 16+
16.35 ШОУ УРАЛЬСКИЕ ПЕЛЬМЕНИ 16+
21.00 Х/Ф «МОЯ ДЕВУШКА-МОНСТР» 16+
23.15 Х/Ф «КЛЫК» 18+
01.20 Х/Ф «ПОСЛЕДНИЙ ДЕНЬ ЗЕМЛИ» 16+
02.45 ОБРАТНЫЙ ОТСЧЕТ 16+
04.20 Т/С «ПЯТЬ С ПЛЮСОМ» 12+
05.05 МУЛЬТФИЛЬМЫ 0+

РЕН-ТВ

05.00, 18.00, 02.00 САМЫЕ ШОКИРУЮЩИЕ ГИПОТЕЗЫ 16+
06.00 С БОДРЫМ УТРОМ! 16+
08.30, 12.30, 16.30, 19.30, 23.00 НОВОСТИ 16+
09.00 ВОЕННАЯ ТАЙНА 16+
11.00 КАК УСТРОЕН МИР 16+
12.00, 16.00, 19.00 112 16+
13.00 ЗАГАДКИ ЧЕЛОВЕЧЕСТВА 16+
14.00 НЕВЕРОЯТНО ИНТЕРЕСНЫЕ ИСТОРИИ 16+
15.00 ЗАСЕКРЕЧЕННЫЕ СПИСКИ 16+
17.00, 02.50 ТАЙНЫ ЧАПМАН 16+
20.00 Х/Ф «ЛЬВИЦА» 16+
22.00 СМОТРЕТЬ ВСЕМ! 16+
23.30 ДОКУМЕНТАЛЬНЫЙ СПЕЦПРОЕКТ 16+
00.30 Х/Ф «ШЕФ ПОД ПРИКРЫТИЕМ» 18+

ТНТ-СИФ

07.00, 06.00 УТРО ТНТ 16+
08.00 Т/С «ПОСТУЧИТЬСЯ В МОЮ ДВЕРЬ В МОСКВЕ» 16+
09.00 ВЫЖИТЬ В ДУБАЕ. ВОЗВРАЩЕНИЕ 16+
11.50 ТИТАНЫ 16+
14.00, 14.30, 15.00, 15.30, 16.00, 16.30 Т/С «ИНТЕРНЫ» 16+
17.00, 18.00, 19.00 Т/С «ПОЛИЦЕЙСКИЙ С РУБЛЕВКИ» 16+
20.00, 20.30, 21.00, 21.30, 22.00 Т/С «ПРАЗДНИКИ» 16+
22.30 Х/Ф «ПОЕЗД В ПУСАН 2. ПОЛУОСТРОВ» 16+
00.55 ТАКОЕ КИНО! 16+
01.20 Х/Ф «ДЕТЕКТИВ ДИ. ЧЕТЫРЕ НЕБЕСНЫХ ЦАРЯ» 16+
03.20, 04.10 ИМПРОВИЗАЦИЯ. КОМАНДЫ 16+
05.00, 05.15 ОДНАЖДЫ В РОССИИ. СПЕЦДАЙДЖЕСТ 16+

МАТЧ-ТВ

06.00, 05.30 ЛУЧШИЕ ИЗ ЛУЧШИХ 12+
06.30 ВСЕ О ГЛАВНОМ 12+
07.00, 10.00, 12.55, 15.25, 17.50 НОВОСТИ
07.05, 20.00, 23.00 ВСЕ НА МАТЧ! 12+
10.05 ЛИЦА СТРАНЫ. ЕКАТЕРИНА ИЛЬИНА 12+
10.25, 16.50 ФУТБОЛ. МИР РОССИЙСКАЯ ПРЕМЬЕР-ЛИГА. ОБЗОР ТУРА 6+
11.25 ПРОФЕССИОНАЛЬНЫЙ БОКС. ПУЛЬСАП. МАГОМЕД ИСМАИЛОВ ПРОТИВ ВЛАДИМИРА МИНЕЕВА 16+
12.35 СПЕЦИАЛЬНЫЙ РЕПОРТАЖ 12+
13.00 ЕСТЬ ТЕМА! 12+
14.25, 00.00 Д/Ф «ВЫШЕ ОЛИМПА» 12+
15.30 ГРОМКО 12+
17.55 ФУТБОЛ. МЕЛБЕТ-ПЕРВАЯ ЛИГА. «РОТОР» (ВОЛГОГРАД) — ТОРПЕДО» (МОСКВА). ПРЯМАЯ ТРАНСЛЯЦИЯ
20.30 ПРОФЕССИОНАЛЬНЫЙ БОКС. МАЙК ТАЙСОН. ЛУЧШЕЕ 16+
21.30 БИЛЬЯРД. ВЕТООМ КУБОК ЧЕМПИОНОВ. ПРЯМАЯ ТРАНСЛЯЦИЯ ИЗ МОСКВЫ

01.00 ПЛЯЖНЫЙ ФУТБОЛ. ОЛИМПВЕТ ЧЕМПИОНАТ РОССИИ. «ЛЕКС» (САНКТ-ПЕТЕРБУРГ) — «ЛОКОМОТИВ» (МОСКВА). ТРАНСЛЯЦИЯ ИЗ САНКТ-ПЕТЕРБУРГА 0+

02.15 ПЛЯЖНЫЙ ФУТБОЛ. ОЛИМПВЕТ ЧЕМПИОНАТ РОССИИ. «СПУТНИК» (САМАРА) — «СТРОГИНО» (МОСКВА). ТРАНСЛЯЦИЯ ИЗ САНКТ-ПЕТЕРБУРГА 0+
03.25 НОВОСТИ 0+
03.30 Д/Ф «НОВИЧКИ. ИДЕАЛЬНЫЙ БРОСОК» 16+

СЕ ЧЕ

06.00 УТИЛИЗАТОР 12+
06.20 ДОРОЖНЫЕ ВОЙНЫ. ЛУЧШЕЕ 16+
07.00 ДОРОЖНЫЕ ВОЙНЫ 16+
11.15 Т/С «СОЛДАТЫ — 16» 16+
20.00, 02.40 РЕШАЛА 16+
21.00 ЗАСТУПНИЦЫ 16+
23.00 ОПАСНЫЕ СВЯЗИ 18+
05.00 ДОРОЖНЫЕ ДРАМЫ 16+

ДОМАШНИЙ

06.30, 05.50 ПО ДЕЛАМ НЕСОВЕРШЕННОЛЕТНИХ 16+
07.15 ДАВАЙ РАЗВЕДЕМСЯ 16+
08.25 ТЕСТ НА ОТЦОВСТВО 16+
10.40, 23.20 Д/С «ПОНЯТЬ. ПРОСТИТЬ» 16+
11.55, 00.35 Д/С «ПОРЧА» 16+
13.00, 01.35 Д/С «ЗНАХАРКА» 16+
13.35, 02.05 Д/С «ВЕРНУ ЛЮБИМОГО» 16+
14.10 Д/С «ГОЛОСА УШЕДШИХ ДУШ» 16+
14.45 Т/С «Я ТРЕБУЮ ЛЮБВИ» 16+
19.00 Х/Ф «ГРУЗ ПРОШЛОГО» 16+
02.30 6 КАДРОВ 16+
02.35 Т/С «ПРО ВЕРУ» 16+

ТВ-3

06.00 Т/С «ЧУДО-ДОКТОР» 16+
06.45 МУЛЬТФИЛЬМЫ 0+
08.00 М/Ф «ЛЕДИ БАГ И СУПЕРКОТ» 6+
08.30, 15.00, 18.00, 22.15 НОВОСТИ 16+
08.40, 09.15, 14.30, 15.10, 15.45 Т/С «СЛЕПАЯ» 16+
09.45 ХОРОШИЕ НОВОСТИ С НАТАЛЬЕЙ ВАСИНОЙ 16+
10.00, 10.45, 13.30, 14.00 Т/С «ГАДАЛКА» 16+
11.15, 11.45 Т/С «ЗНАКИ СУДЬБЫ» 16+
12.20 МИСТИЧЕСКИЕ ИСТОРИИ 16+
16.15, 17.15, 18.10 Т/С «СУПЕРИВАНОВЫ» 16+
18.30, 19.30, 20.45, 22.00, 22.25 Т/С «ЛЕСНИК. СВОЯ ЗЕМЛЯ» 16+
23.15 Х/Ф «ИЗ ДЖУНГЛЕЙ В ДЖУНГЛИ» 6+
01.30 КАДОНИ ШОУ 16+
02.15, 03.00, 03.45, 04.30, 05.15 Т/С «ПЯТНИЦКИЙ» 16+

ПЯТЫЙ

05.00, 09.00, 13.00, 17.00 ИЗВЕСТИЯ 16+
05.40 Х/Ф «БУМЕРАНГ» 16+
07.20, 08.25, 09.30, 10.00, 11.00, 12.00 Т/С «ВОЗМЕЗДИЕ» 16+
13.30, 14.30, 15.25, 16.30, 17.30 Т/С «МОРСКИЕ ДЬЯВОЛЫ-3» 16+
18.00, 18.55, 19.30, 20.10, 20.50, 21.35, 22.30, 23.10, 02.50, 03.30, 04.05 Т/С «СЛЕД» 16+
00.00 ИЗВЕСТИЯ. ИТОГОВЫЙ ВЫПУСК 16+

Котировки акций ПАО «Россети Северный Кавказ» (торговый код — MRKK) по итогам торгов в ПАО Московская Биржа 15.07.2024

Цена последней сделки (цена покупки), руб.	Средневзвешенная цена, руб.	Цена сделки минимальная, руб.	Цена сделки максимальная, руб.
21,18	20,9	19,22	21,86

№ 252 Реклама

ВТОРНИК, 23 ИЮЛЯ

16.55 Д/Ф «ИРИНА МЕТЛИЦКАЯ. ПРЕДУЧУВСТВИЕ СМЕРТИ» 16+
18.10, 00.35, 04.25 ПЕТРОВКА, 38 16+
18.25 Т/С «ЗАСТУПНИКИ» 16+
22.35 10 САМЫХ... 16+
23.05, 01.35 ПРОЩАНИЕ 16+
00.00 СОБЫТИЯ 16+
00.55 Д/Ф «90-Е. МАССОВЫЙ ПСИХОЗ» 16+
04.40 КОРОЛИ ЭПИЗОДА 12+

СТС СТС

06.00, 05.50 ЕРАЛАШ 0+
06.30 М/Ф «МАША И МЕДВЕДЬ» 0+
07.55 Т/С «ГАЛЯ, У НАС ОТМЕНА!» 16+
09.00 М/Ф «КРОЛЕЧИПЫ ХОМЯК ТЬМЫ» 6+
10.55 М/Ф «УПС! НОЙ УПЛЫЛ...» 6+
12.40 М/Ф «УПС... ПРИПЫЛИЛИ!» 6+
14.25 Х/Ф «КРОЛИК ПИТЕР-2» 6+
16.15 УРАЛЬСКИЕ ПЕЛЬМЕНИ. СМЕХВООК 16+
16.25 ШОУ УРАЛЬСКИЕ ПЕЛЬМЕНИ 16+
21.00 Х/Ф «НАЧНИ СНАЧАЛА» 16+
23.05 Х/Ф «СВАДЕБНЫЙ ПЕРЕПОЛОХ» 16+
01.15 Х/Ф «ПОКЕРФЕЙС» 18+
02.45 ОБРАТНЫЙ ОТСЧЕТ 16+
04.20 Т/С «ПЯТЬ С ПЛЮСОМ» 12+
05.10 МУЛЬТФИЛЬМЫ 16+

РЕН-ТВ

05.00, 18.00, 02.10 САМЫЕ ШОКИРУЮЩИЕ ГИПОТЕЗЫ 16+
06.00 С БОДРЫМ УТРОМ! 16+
08.30, 12.30, 16.30, 19.30, 23.00 НОВОСТИ 16+
09.00 ВОЕННАЯ ТАЙНА 16+
11.00 КАК УСТРОЕН МИР 16+
12.00, 16.00, 19.00 112 16+
13.00 ЗАГАДКИ ЧЕЛОВЕЧЕСТВА 16+
14.00 НЕВЕРОЯТНО ИНТЕРЕСНЫЕ ИСТОРИИ 16+
15.00 ЗАСЕКРЕЧЕННЫЕ СПИСКИ 16+
17.00, 02.55 ТАЙНЫ ЧАПМАН 16+
20.00 Х/Ф «ВАСАБИ» 16+
21.55 СМОТРЕТЬ ВСЕМ! 16+
23.30 ЗНАЕТЕ ЛИ ВЫ, ЧТО? 16+
00.30 Х/Ф «КОЛЬЦО ДРАКОНА» 16+

ТНТ-СИФ

07.00, 06.00 УТРО ТНТ 16+
08.00 Т/С «ПОСТУЧИТЬСЯ В МОЮ ДВЕРЬ В МОСКВЕ» 16+
09.00, 11.05 НОВЫЕ ЗВЕЗДЫ В АФРИКЕ 16+
13.00, 13.30, 14.00, 14.30, 15.00, 15.30, 16.00, 16.30 Т/С «ИНТЕРНЫ» 16+
17.00, 18.00, 19.00 Т/С «ПОЛИЦЕЙСКИЙ С РУБЛЕВКИ» 16+
20.00, 20.30, 21.00, 21.30, 22.00 Т/С «ПРАЗДНИКИ» 16+
22.30 Х/Ф «БЛУЖДАЮЩАЯ ЗЕМЛЯ-2» 16+
01.45 Х/Ф «СКАЙЛАЙН-3» 16+
03.25, 04.10 ИМПРОВИЗАЦИЯ. КОМАНДЫ 16+
05.00, 05.15 ОДНАЖДЫ В РОССИИ. СПЕЦДАЙДЖЕСТ 16+

МАТЧ-ТВ

06.00, 05.30 ЛУЧШИЕ ИЗ ЛУЧШИХ 12+
06.30 НАШИ ИНОСТРАНЦЫ 12+
07.00, 10.00, 12.55, 15.25, 18.05 НОВОСТИ
07.05, 18.10, 23.00 ВСЕ НА МАТЧ! 12+
10.05, 12.35 СПЕЦИАЛЬНЫЙ РЕПОРТАЖ 12+
10.25 ИГРА МИЛЛИОНОВ 12+
11.25 СМЕШАННЫЕ ЕДИНОБОРСТВА. УФС. АМАНДА ЛЕМОС ПРОТИВ ВИРНЫ ЯНДИРОБЫ. ТРАНСЛЯЦИЯ ИЗ США 16+
13.00 ЕСТЬ ТЕМА! 12+
14.25, 00.00 Д/Ф «ВЫШЕ ОЛИМПА» 12+
15.30 ПЛАВАНИЕ. КУБОК РОССИИ. ПРЯМАЯ ТРАНСЛЯЦИЯ ИЗ ЕКАТЕРИНБУРГА
17.35 ЧТО ЗА СПОРТ? 12+
19.00 Д/Ф «КОБИ БРАЙАНТ. ЧЕРНАЯ МАМБА» 12+
20.30 ПРОФЕССИОНАЛЬНЫЙ БОКС. КОСТЯ ЦЗЮ. ЛУЧШЕЕ 16+
21.30 БИЛЬЯРД. ВЕТООМ КУБОК ЧЕМПИОНОВ. ПРЯМАЯ ТРАНСЛЯЦИЯ ИЗ МОСКВЫ
01.00 ПЛЯЖНЫЙ ФУТБОЛ. ОЛИМПВЕТ ЧЕМПИОНАТ РОССИИ. «СПАРТАК» (МОСКВА) — «КРЫЛЬЯ СОВЕТОВ» (САМАРА). ТРАНСЛЯЦИЯ ИЗ САНКТ-ПЕТЕРБУРГА 0+

02.15 ПЛЯЖНЫЙ ФУТБОЛ. ОЛИМПВЕТ ЧЕМПИОНАТ РОССИИ. «САРАТОВ» — «КРИСТАЛЛ» (САНКТ-ПЕТЕРБУРГ). ТРАНСЛЯЦИЯ ИЗ САНКТ-ПЕТЕРБУРГА 0+

03.25 НОВОСТИ 0+
03.30 ПЛАВАНИЕ. КУБОК РОССИИ. ТРАНСЛЯЦИЯ ИЗ ЕКАТЕРИНБУРГА 0+

СЕ ЧЕ

06.00, 05.00 ДОРОЖНЫЕ ДРАМЫ 16+
06.15 ДОРОЖНЫЕ ВОЙНЫ. ЛУЧШЕЕ 16+
07.00 ДОРОЖНЫЕ ВОЙНЫ 16+
11.15 Т/С «СОЛДАТЫ — 16» 16+
20.00, 02.40 РЕШАЛА 16+
21.00 ЗАСТУПНИЦЫ 16+
23.00 ОПАСНЫЕ СВЯЗИ 18+

ДОМАШНИЙ

06.30, 05.25 ПО ДЕЛАМ НЕСОВЕРШЕННОЛЕТНИХ 16+
07.40, 04.35 ДАВАЙ РАЗВЕДЕМСЯ! 16+
08.40, 02.55 ТЕСТ НА ОТЦОВСТВО 16+
10.55, 23.20 Д/С «ПОНЯТЬ. ПРОСТИТЬ» 16+
12.10, 00.35 Д/С «ПОРЧА» 16+
13.15, 01.35 Д/С «ЗНАХАРКА» 16+
13.50, 02.05 Д/С «ВЕРНУ ЛЮБИМОГО» 16+
14.25, 02.30 Д/С «ГОЛОСА УШЕДШИХ ДУШ» 16+
15.00 Х/Ф «ДОЛГАЯ ДОРОГА» 16+
19.00 Х/Ф «ДВОЙНАЯ ПЕТЛЯ» 16+

ТВ-3

06.00 Т/С «ЧУДО-ДОКТОР» 16+
06.45 МУЛЬТФИЛЬМЫ 0+
08.00 М/Ф «ЛЕДИ БАГ И СУПЕРКОТ» 6+
08.30, 15.00, 18.00, 22.15 НОВОСТИ 16+
08.40, 09.15, 14.30, 15.10, 15.45 Т/С «СЛЕПАЯ» 16+
09.45 ХОРОШИЕ НОВОСТИ С НАТАЛЬЕЙ ВАСИНОЙ 16+
10.00, 10.45, 13.30, 14.00 Т/С «ГАДАЛКА» 16+
11.15, 11.45 Т/С «ЗНАКИ СУДЬБЫ» 16+
12.20 МИСТИЧЕСКИЕ ИСТОРИИ 16+
16.15, 17.15, 18.10 Т/С «СУПЕРИВАНОВЫ» 16+
18.30, 19.45, 21.00, 22.00, 22.25 Т/С «ЛЕСНИК. СВОЯ ЗЕМЛЯ» 16+
23.30 Х/Ф «ЗНАКОМСТВО РОДИТЕЛЕЙ» 16+
01.30, 02.15, 03.00, 03.45, 04.30, 05.15 Т/С «ПЯТНИЦКИЙ» 16+

ПЯТЫЙ

05.00, 09.00, 13.00, 17.00 ИЗВЕСТИЯ 16+
05.25, 06.00, 06.40 Т/С «КРЕПКИЕ ОРЕШКИ-2» 16+
07.20, 08.20, 09.30, 09.55, 11.00, 12.00 Т/С «ВОЗМЕЗДИЕ» 16+
13.30, 14.30, 15.30, 16.30, 17.30 Т/С «МОРСКИЕ ДЬЯВОЛЫ-4» 16+
18.00, 18.55, 19.30, 20.20, 21.00, 21.45, 22.30, 23.15, 02.50, 03.30, 04.05 Т/С «СЛЕД» 16+
00.00 ИЗВЕСТИЯ. ИТОГОВЫЙ ВЫПУСК 16+
00.30, 01.20, 02.10 Т/С «ФИЛИН» 16+

Администрация города приглашает жителей и гостей Пятигорска **20 ИЮЛЯ** на специализированную продовольственную ярмарку, которая проводится в микрорайоне Белая Ромашка, на ул. Орджоникидзе.

Время работы ярмарки — с 8.00 до 15.00.

Желающих принять участие в городской специализированной продовольственной ярмарке просим обращаться в администрацию Пятигорска: каб. № 425, тел. 33-41-11.



Реклама 16+

СРЕДА, 24 ИЮЛЯ

1 ПЕРВЫЙ

05.00 ДОБРОЕ УТРО 0+

09.00, 12.00, 15.00, 03.00 НОВОСТИ

09.20 МОДНЫЙ ПРИГОВОР 0+

10.10 ЖИТЬ ЗДОРОВО! 16+

11.00, 12.15, 17.00, 18.30 ИНФОРМАЦИОННЫЙ КАНАЛ 16+

15.15 ДАВАЙ ПОЖЕНИМСЯ! 16+

16.05 МУЖСКОЕ / ЖЕНСКОЕ 16+

18.00 ВЕЧЕРНИЕ НОВОСТИ

20.00 Т/С «ИЩЕЙКА» 16+

21.00 ВРЕМЯ

22.00 Т/С «ВАША ЧЕСТЬ» 16+

23.00 БОЛЬШАЯ ИГРА 16+

00.00, 00.45, 01.30, 02.15, 03.05, 03.50 ПОДКАСТ.ЛАБ 16+

РОССИЯ 1 РОССИЯ 1

05.00, 09.30 УТРО РОССИИ 12+

05.07, 05.35, 06.07, 06.35, 07.07, 07.35, 08.07, 08.35 ВЕСТИ КРАЯ

09.00, 14.35, 21.05 ВЕСТИ. МЕСТНОЕ ВРЕМЯ

09.55 О САМОМ ГЛАВНОМ 12+

11.00, 14.00, 17.00, 20.00 ВЕСТИ

11.30, 18.30 60 МИНУТ 12+

13.00 Т/С «ХУДОЖНИК» 12+

15.00 ПРЕМЬЕРА — 2024 Г. ТУРЕЦКИЙ ХИТ «БАХАР. ПО ИМЕНИ ВЕСНА» 16+

17.30 МАЛАХОВ 16+

21.20 Т/С «МОРЯЧКА» 12+

01.25 ТУРЕЦКИЙ ХИТ «БАХАР. ПО ИМЕНИ ВЕСНА» 16+

03.10 Т/С «ВАСИЛИСА» 12+

РОССИЯ К РОССИЯ К

06.30, 19.45, 01.15 ИСТОРИИ ГОРОДА НС ПЬЕРОМ БУРЕЛЕМ 16+

07.20 ЛЕГЕНДЫ МИРОВОГО КИНО 16+

07.50 Д/Ф «ПРЕДКИ НАШИХ ПРЕДКОВ». «МАОРИ. ДЕТИ ХАВАЙКИ» 16+

08.30 ЖИЗНЬ И СУДЬБА 16+

08.50 Х/Ф «ОВОД» 0+

10.00, 12.30, 17.00, 19.30 НОВОСТИ КУЛЬТУРЫ 16+

10.15 НАБЛЮДАТЕЛЬ 16+

11.15 Д/Ф «АРХЕОЛОГИЯ. ИСТОРИЯ С ЛОПАТОЙ». «КАК СОКРОВИЩА КУЛЬ-ОБЫ СЛУЧАЙНО НАШЛИ» 16+

1 ПЕРВЫЙ

05.00 ДОБРОЕ УТРО 0+

09.00, 12.00, 15.00, 03.00 НОВОСТИ

09.20 МОДНЫЙ ПРИГОВОР 0+

10.10 ЖИТЬ ЗДОРОВО! 16+

11.00, 12.15, 17.00, 18.30 ИНФОРМАЦИОННЫЙ КАНАЛ 16+

15.15 ДАВАЙ ПОЖЕНИМСЯ! 16+

16.05 МУЖСКОЕ / ЖЕНСКОЕ 16+

18.00 ВЕЧЕРНИЕ НОВОСТИ

20.00 Т/С «ИЩЕЙКА» 16+

21.00 ВРЕМЯ

22.00 Т/С «ВАША ЧЕСТЬ» 16+

23.00 БОЛЬШАЯ ИГРА 16+

00.10, 00.55, 01.40, 02.25, 03.05, 03.50 ПОДКАСТ.ЛАБ 16+

РОССИЯ 1 РОССИЯ 1

05.00, 09.30 УТРО РОССИИ 12+

05.07, 05.35, 06.07, 06.35, 07.07, 07.35, 08.07, 08.35 ВЕСТИ КРАЯ

09.00, 14.35, 21.05 ВЕСТИ. МЕСТНОЕ ВРЕМЯ

09.55 О САМОМ ГЛАВНОМ 12+

11.00, 14.00, 17.00, 20.00 ВЕСТИ

11.30, 18.30 60 МИНУТ 12+

13.00 Т/С «ХУДОЖНИК» 12+

15.00 ПРЕМЬЕРА — 2024 Г. ТУРЕЦКИЙ ХИТ «БАХАР. ПО ИМЕНИ ВЕСНА» 16+

17.30 ПРЯМОЙ ЭФИР 16+

21.20 Т/С «МОРЯЧКА» 12+

01.25 ТУРЕЦКИЙ ХИТ «БАХАР. ПО ИМЕНИ ВЕСНА» 16+

03.10 Т/С «ВАСИЛИСА» 12+

РОССИЯ К РОССИЯ К

06.30, 01.20 ИСТОРИИ ГОРОДА НС ПЬЕРОМ БУРЕЛЕМ 16+

07.20 БИБЛЕЙСКИЙ СЮЖЕТ 16+

07.50 Д/Ф «ПРЕДКИ НАШИХ ПРЕДКОВ». «МАОРИ. СВЯЗАННЫЕ ОДНИМ ПРОШЛЫМ» 16+

08.30 ЖИЗНЬ И СУДЬБА 16+

08.50 Х/Ф «ОВОД» 0+

10.00, 12.30, 17.00, 19.30 НОВОСТИ КУЛЬТУРЫ 16+

10.15 НАБЛЮДАТЕЛЬ 16+

11.15 Д/Ф «АРХЕОЛОГИЯ. ИСТОРИЯ С ЛОПАТОЙ». «КАК В РОССИИ ПОМПЕИ ИСКАЛИ» 16+

11.45 ОСТРОВА 16+

12.45 Х/Ф «ЭНЕРГИЧНЫЕ ЛЮДИ» 0+

15.25 ИСТОРИЧЕСКИЕ КОНЦЕРТЫ. МАСТЕРА ИСПОЛНИТЕЛЬСКОГО ИСКУССТВА. СВЯТОСЛАВ РИХТЕР И ГОСУДАРСТВЕННЫЙ КВАРТЕТ ИМЕНИ А.П. БОРОДИНА. ЗАПИСЬ 1982 Г 16+

16.10 ACADEMIA 16+

17.15, 23.45 Т/С «СИМФОНИЧЕСКИЙ РОМАН» 16+

18.40 Д/Ф «ЗАБЫТОЕ ремесло». «БОРТНИК» 16+

19.00 КТО МЫ? 16+

20.30 СПОКОЙНОЙ НОЧИ, МАЛЫШИ!

20.45 Х/Ф «ПЕЧКИ-ЛАВОЧКИ». ШЕДЕВР ОТ ОТЧАЯНЬЯ» 16+

21.25 Х/Ф «ПЕЧКИ-ЛАВОЧКИ» 16+

23.15 Д/Ф «ЗАПЕЧАТЛЕННОЕ ВРЕМЯ». «ПОРА БОЛЬШОГО НОВОСЕЛЬЯ» 16+

01.55 ИСТОРИЧЕСКИЕ КОНЦЕРТЫ. МАСТЕРА ИСПОЛНИТЕЛЬСКОГО ИСКУССТВА. ТРИО BEAUX ARTS. ЗАПИСЬ 1990 Г 16+

НТВ

04.55 Т/С «УЛИЦЫ РАЗБИТЫХ ФОНАРЕЙ» 16+

06.30 УТРО. САМОЕ ЛУЧШЕЕ 16+

08.00, 10.00, 13.00, 16.00, 19.00, 23.35 СЕГОДНЯ

08.25, 10.35 Т/С «ВОЗВРАЩЕНИЕ МУХТАРА» 16+

11.00 Т/С «ПЕС» 16+

13.25 ЧРЕЗВЫЧАЙНОЕ ПРОИСШЕСТВИЕ 16+

14.00 Т/С «ЗИМОРОДОК» 16+

16.45, 20.00 Т/С «МЕНТОВСКИЕ ВОЙНЫ» 16+

00.00 Т/С «ПЕНСИЛЬВАНИЯ» 16+

03.30 Т/С «РАСПЛАТА» 16+

ТВЦ

06.00 НАСТРОЕНИЕ 12+

08.15 МОСКВА РЕЗИНОВАЯ 16+

08.40 Х/Ф «СЕВЕРНОЕ СИЯНИЕ. КОГДА МЕРТВЫЕ ВОЗВРАЩАЮТСЯ» 16+

10.35, 02.15 Д/С «НАЗАД В СССР» 16+

11.30, 14.30, 17.50, 22.00 СОБЫТИЯ 16+

СТС

11.45 Х/Ф «КОЛДОВСКОЕ ОЗЕРО» 16+

13.40, 05.20 МОЙ ГЕРОЙ 12+

14.50 ГОРОД НОВОСТЕЙ 16+

15.00, 02.55 Х/Ф «РЫЦАРЬ НАШЕГО ВРЕМЕНИ» 12+

16.55 Д/Ф «СЕСТРЫ ЮКИНЫ. В КОРОЛЕВСТВЕ КРИВЫХ ЗЕРКАЛ» 16+

18.10, 00.35, 04.25 ПЕТРОВКА, 38 16+

18.25 Т/С «ЗАСТУПНИКИ» 16+

22.35 10 САМЫХ... 16+

23.05 ХРОНИКИ МОСКОВСКОГО БЫТА 12+

00.00 СОБЫТИЯ 16+

00.55 Д/Ф «РУССКИЕ ТАЙНЫ. ОПАСНАЯ КОСМЕТИКА» 16+

01.35 ЗНАК КАЧЕСТВА 16+

04.40 Д/Ф «ЛЮДИЛА ЦЕЛИКОВСКАЯ. МУЗА ТРЕХ КОРОЛЕЙ» 16+

СТС

06.00 ЕРАЛАШ 16+

06.30 М/Ф «МАША И МЕДВЕДЬ» 0+

08.00 М/Ф «РОБИНЗОН КРУЗО. ОЧЕНЬ ОБИТАЕМЫЙ ОСТРОВ» 12+

09.45 М/Ф «ПОБЕГ ИЗ КОСМОСА» 6+

11.45 Х/Ф «СПАРКЛ. ИСТОРИЯ ЕДИНОРОГА» 12+

13.35 Х/Ф «ПОБЕГ С ФИОНОЙ» 6+

15.30 УРАЛЬСКИЕ ПЕЛЬМЕНИ. СМЕХВООК 16+

16.20 ШОУ УРАЛЬСКИЕ ПЕЛЬМЕНИ 16+

21.00 Х/Ф «УИКЕНД С БАТЕЙ» 16+

22.45 Х/Ф «ЗНАКОМСТВО С РОДИТЕЛЯМИ» 16+

01.00 Х/Ф «ЗНАКОМСТВО С ФАКЕРАМИ-2» 16+

02.40 Х/Ф «КРАСОТКИ» 16+

04.05 ОБРАТНЫЙ ОТСЧЕТ 16+

04.55 6 КАДРОВ 16+

05.05 МУЛЬТФИЛЬМЫ 0+

05.50 ЕРАЛАШ 0+

РЕН-ТВ

05.00, 18.00, 02.25 САМЫЕ ШОКИРУЮЩИЕ ГИПОТЕЗЫ 16+

06.00 С БОДРЫМ УТРОМ! 16+

ТНТ-СИФ

07.00, 06.00 УТРО ТНТ 16+

08.00 Т/С «ПОСТУЧИСЬ В МОЮ ДВЕРЬ В МОСКВЕ» 16+

09.00, 11.05 НОВЫЕ ЗВЕЗДЫ В АФРИКЕ 16+

13.00, 13.30, 14.00, 14.30, 15.00, 15.30, 16.00, 16.30 Т/С «ИНТЕРНЫ» 16+

17.00, 18.00, 19.00 Т/С «ПОЛИЦЕЙСКИЙ С РУБЛЕВКИ» 16+

20.00, 20.30, 21.00, 21.30, 22.00 Т/С «ПРАЗДНИКИ» 16+

22.30 Х/Ф «ЛУННЫЙ ЧЕЛОВЕК» 16+

01.10 Х/Ф «ДАЛЬНИЙ КОСМОС» 16+

02.50, 03.35 ИМПРОВИЗАЦИЯ. КОМАНДЫ 16+

04.25, 05.15 ОДНАЖДЫ В РОССИИ. СПЕЦДАЙДЖЕСТ 16+

ТНТ-СИФ

07.00, 06.00 УТРО ТНТ 16+

08.00 Т/С «ПОСТУЧИСЬ В МОЮ ДВЕРЬ В МОСКВЕ» 16+

09.00, 11.05 НОВЫЕ ЗВЕЗДЫ В АФРИКЕ 16+

13.00, 13.30, 14.00, 14.30, 15.00, 15.30, 16.00, 16.30 Т/С «ИНТЕРНЫ» 16+

17.00, 18.00, 19.00 Т/С «ПОЛИЦЕЙСКИЙ С РУБЛЕВКИ» 16+

20.00, 20.30, 21.00, 21.30, 22.00 Т/С «ПРАЗДНИКИ» 16+

22.30 Х/Ф «ЛУННЫЙ ЧЕЛОВЕК» 16+

01.10 Х/Ф «ДАЛЬНИЙ КОСМОС» 16+

02.50, 03.35 ИМПРОВИЗАЦИЯ. КОМАНДЫ 16+

04.25, 05.15 ОДНАЖДЫ В РОССИИ. СПЕЦДАЙДЖЕСТ 16+

МАТЧ-ТВ

06.00, 05.30 ЛУЧШИЕ ИЗ ЛУЧШИХ 12+

06.30 ЧТО ЗА СПОРТ? 12+

07.00, 10.00, 12.55, 15.25, 18.05 НОВОСТИ

07.05, 18.10, 23.00 ВСЕ НА МАТЧ! 12+

10.05, 12.35 СПЕЦИАЛЬНЫЙ РЕПОРТАЖ 12+

10.25 ИГРА МИЛЛИОНОВ 12+

11.25 СМЕШАННЫЕ ЕДИНОБОРСТВА. ONE FC. НАТАЛЬЯ ДЯЧКОВА ПРОТИВ СМИЛЛЫ САНДЕЛЛ. ТРАНСЛЯЦИЯ ИЗ ТАИЛАНДА 16+

13.00 ЕСТЬ ТЕМА! 12+

14.25, 00.00 Д/Ф «ВЫШЕ ОЛИМПА» 12+

15.30 ПЛАВАНИЕ. КУБОК РОССИИ. ПРЯМАЯ ТРАНСЛЯЦИЯ ИЗ ЕКАТЕРИНБУРГА

19.00 Д/Ф «МЭННИ ПАКЬЯО. НЕПРЕОДОЛИМАЯ СИЛА» 16+

20.30 ПРОФЕССИОНАЛЬНЫЙ БОКС. МЭННИ ПАКЬЯО ПРОТИВ ЭРИКА МОРАЛЕСА. ТРАНСЛЯЦИЯ ИЗ США 16+

21.30 БИЛЬЯРД. ВЕТООМ КУБОК ЧЕМПИОНОВ. ПРЯМАЯ ТРАНСЛЯЦИЯ ИЗ МОСКВЫ

01.00 ПЛЯЖНЫЙ ФУТБОЛ. ОЛИМПВЕТ ЧЕМПИОНАТ РОССИИ. ЦСКА-КРАСНОДАР-ЮМР». ТРАНСЛЯЦИЯ ИЗ САНКТ-ПЕТЕРБУРГА 0+

02.15 ПЛЯЖНЫЙ ФУТБОЛ. ОЛИМПВЕТ ЧЕМПИОНАТ РОССИИ. «ЛЕКС» (САНКТ-ПЕТЕРБУРГ)-«СПАРТАК» (МОСКВА). ТРАНСЛЯЦИЯ ИЗ САНКТ-ПЕТЕРБУРГА 0+

03.25 НОВОСТИ 0+

03.30 ПЛАВАНИЕ. КУБОК РОССИИ. ТРАНСЛЯЦИЯ ИЗ ЕКАТЕРИНБУРГА 0+

ТВ-3

06.00 Т/С «ЧУДО-ДОКТОР» 16+

06.45, 05.30 МУЛЬТФИЛЬМЫ 0+

08.00 М/Ф «ЛЕДИ БАГ И СУПЕРКОТ» 6+

08.30, 15.00, 18.00, 22.15 НОВОСТИ 16+

08.40, 09.15, 14.30, 15.10, 15.45 Т/С «СЛЕПАЯ» 16+

09.45 ХОРОШИЕ НОВОСТИ С НАТАЛЬЕЙ ВАСИНОЙ 16+

10.00, 10.45, 13.30, 14.00 Т/С «ГАДАЛКА» 16+

11.15, 11.45 Т/С «ЗНАКИ СУДЬБЫ» 16+

12.20 МИСТИЧЕСКИЕ ИСТОРИИ 16+

16.15, 17.15, 18.10 Т/С «СУПЕРИВАНОВЫ» 16+

18.30, 19.45, 20.45, 22.00, 22.25 Т/С «ЛЕСНИК. СВОЯ ЗЕМЛЯ» 16+

23.15 Х/Ф «ГОСТИ» 18+

01.15, 02.00, 02.45, 03.30, 04.15, 05.00 Т/С «ПЯТНИЦКИЙ» 16+

ТВ-3

06.00, 05.00 ДОРОЖНЫЕ ДРАМЫ 16+

06.15 ДОРОЖНЫЕ ВОЙНЫ. ЛУЧШЕЕ 16+

07.00 ДОРОЖНЫЕ ВОЙНЫ 16+

11.15 Т/С «СОЛДАТЫ — 16» 16+

20.00, 02.40 РЕШАЛА 16+

21.00 ЗАСТУПНИЦЫ 16+

23.00 ОПАСНЫЕ СВЯЗИ 18+

ДОМАШНИЙ

06.30, 05.35 ПО ДЕЛАМ НЕСОВЕРШЕННОЛЕТНИХ 16+

07.10, 04.45 ДАВАЙ РАЗВЕДЕМСЯ! 16+

08.10, 03.05 ТЕСТ НА ОТЦОВСТВО 16+

10.25, 23.30 Д/С «ПОНЯТЬ. ПРОСТИТЬ» 16+

11.40, 00.45 Д/С «ПОРЧА» 16+

ТВ-3

06.00 Т/С «ЧУДО-ДОКТОР» 16+

06.45, 05.30 МУЛЬТФИЛЬМЫ 0+

08.00 М/Ф «ЛЕДИ БАГ И СУПЕРКОТ» 6+

08.30, 15.00, 18.00, 22.15 НОВОСТИ 16+

08.40, 09.15, 14.30, 15.10, 15.45 Т/С «СЛЕПАЯ» 16+

09.45 ХОРОШИЕ НОВОСТИ С НАТАЛЬЕЙ ВАСИНОЙ 16+

10.00, 10.45, 13.30, 14.00 Т/С «ГАДАЛКА» 16+

11.15, 11.45 Т/С «ЗНАКИ СУДЬБЫ» 16+

12.20 МИСТИЧЕСКИЕ ИСТОРИИ 16+

16.15, 17.15, 18.10 Т/С «СУПЕРИВАНОВЫ» 16+

18.30, 19.45, 20.45, 22.00, 22.25 Т/С «ЛЕСНИК. СВОЯ ЗЕМЛЯ» 16+

23.15 Х/Ф «ГОСТИ» 18+

01.15, 02.00, 02.45, 03.30, 04.15, 05.00 Т/С «ПЯТНИЦКИЙ» 16+

ПЯТЫЙ

05.00, 09.00, 13.00, 17.00 ИЗВЕСТИЯ 16+

05.25, 06.00, 06.40, 04.40 Т/С «КРЕПКИЕ ОРЕШКИ-2» 16+

07.20, 09.30 Х/Ф «НЕСЛУЖЕБНОЕ ЗАДАНИЕ» 16+

09.45, 11.15 Х/Ф «ГЕНИЙ» 16+

13.30, 14.30, 15.25, 16.30, 17.30 Т/С «МОРСКИЕ ДЬЯВОЛЫ-4» 16+

18.00, 18.55, 19.35, 20.20, 21.00, 21.45, 22.30, 23.15, 02.45, 03.25, 04.00 Т/С «СЛЕД» 16+

00.00 ИЗВЕСТИЯ. ИТОГОВЫЙ ВЫПУСК 16+

00.30, 01.20, 02.05 Т/С «ФИЛИН» 16+

ЧЕТВЕРГ, 25 ИЮЛЯ

1 ПЕРВЫЙ

05.00 ДОБРОЕ УТРО 0+

09.00, 12.00, 15.00, 03.00 НОВОСТИ

09.20 МОДНЫЙ ПРИГОВОР 0+

10.10 ЖИТЬ ЗДОРОВО! 16+

11.00, 12.15, 17.00, 18.30 ИНФОРМАЦИОННЫЙ КАНАЛ 16+

15.15 ДАВАЙ ПОЖЕНИМСЯ! 16+

16.05 МУЖСКОЕ / ЖЕНСКОЕ 16+

18.00 ВЕЧЕРНИЕ НОВОСТИ

20.00 Т/С «ИЩЕЙКА» 16+

21.00 ВРЕМЯ

22.00 Т/С «ВАША ЧЕСТЬ» 16+

23.00 БОЛЬШАЯ ИГРА 16+

00.10, 00.55, 01.40, 02.25, 03.05, 03.50 ПОДКАСТ.ЛАБ 16+

РОССИЯ 1 РОССИЯ 1

05.00, 09.30 УТРО РОССИИ 12+

05.07, 05.35, 06.07, 06.35, 07.07, 07.35, 08.07, 08.35 ВЕСТИ КРАЯ

09.00, 14.35, 21.05 ВЕСТИ. МЕСТНОЕ ВРЕМЯ

09.55 О САМОМ ГЛАВНОМ 12+

11.00, 14.00, 17.00, 20.00 ВЕСТИ

11.30, 18.30 60 МИНУТ 12+

13.00 Т/С «ХУДОЖНИК» 12+

15.00 ПРЕМЬЕРА — 2024 Г. ТУРЕЦКИЙ ХИТ «БАХАР. ПО ИМЕНИ ВЕСНА» 16+

17.30 ПРЯМОЙ ЭФИР 16+

21.20 Т/С «МОРЯЧКА» 12+

01.25 ТУРЕЦКИЙ ХИТ «БАХАР. ПО ИМЕНИ ВЕСНА» 16+

03.10 Т/С «ВАСИЛИСА» 12+

РОССИЯ К РОССИЯ К

06.30, 01.20 ИСТОРИИ ГОРОДА НС ПЬЕРОМ БУРЕЛЕМ 16+

07.20 БИБЛЕЙСКИЙ СЮЖЕТ 16+

07.50 Д/Ф «ПРЕДКИ НАШИХ ПРЕДКОВ». «МАОРИ. СВЯЗАННЫЕ ОДНИМ ПРОШЛЫМ» 16+

08.30 ЖИЗНЬ И СУДЬБА 16+

08.50 Х/Ф «ОВОД» 0+

10.00, 12.30, 17.00, 19.30 НОВОСТИ КУЛЬТУРЫ 16+

10.15 НАБЛЮДАТЕЛЬ 16+

11.15 Д/Ф «АРХЕОЛОГИЯ. ИСТОРИЯ С ЛОПАТОЙ». «КАК В РОССИИ ПОМПЕИ ИСКАЛИ» 16+

11.45, 19.45 Х/Ф «ТАТЬЯНА МОСКВИНА. ВРЕМЯ КУЛЬТУРЫ» 16+

12.45 Х/Ф «ПЕЧКИ-ЛАВОЧКИ» 16+

14.20 Х/Ф «ПЕЧКИ-ЛАВОЧКИ». ШЕДЕВР ОТ ОТЧАЯНЬЯ» 16+

15.05 ИСТОРИЧЕСКИЕ КОНЦЕРТЫ. МАСТЕРА ИСПОЛНИТЕЛЬСКОГО ИСКУССТВА. ТРИО BEAUX ARTS. ЗАПИСЬ 1990 Г 16+

16.10 ACADEMIA 16+

17.15, 23.45 Т/С «СИМФОНИЧЕСКИЙ РОМАН» 16+

18.45 Д/Ф «ЗАБЫТОЕ ремесло». «СТАРЬЕВЩИК» 16+

19.00 КТО МЫ? 16+

20.30 СПОКОЙНОЙ НОЧИ, МАЛЫШИ!

20.45 ОСТРОВА 16+

21.40 Х/Ф «ДВА ФЕДОРА» 0+

23.05 Д/Ф «НОКАУТ» 16+

02.00 ИСТОРИЧЕСКИЕ КОНЦЕРТЫ. МАСТЕРА ИСПОЛНИТЕЛЬСКОГО ИСКУССТВА. СВЯТОСЛАВ РИХТЕР И ГОСУДАРСТВЕННЫЙ КВАРТЕТ ИМЕНИ А.П. БОРОДИНА. ЗАПИСЬ 1982 Г 16+

НТВ

05.00 Т/С «УЛИЦЫ РАЗБИТЫХ ФОНАРЕЙ» 12+

06.30 УТРО. САМОЕ ЛУЧШЕЕ 16+

08.00, 10.00, 13.00, 16.00, 19.00, 23.35 СЕГОДНЯ

08.25, 10.35 Т/С «ВОЗВРАЩЕНИЕ МУХТАРА» 16+

11.00 Т/С «ПЕС» 16+

13.25 ЧРЕЗВЫЧАЙНОЕ ПРОИСШЕСТВИЕ 16+

14.00 Т/С «ЗИМОРОДОК» 16+

16.45, 20.00 Т/С «МЕНТОВСКИЕ ВОЙНЫ» 16+

00.00 Т/С «ПЕНСИЛЬВАНИЯ» 16+

03.30 Т/С «РАСПЛАТА» 16+

ТВЦ

06.00 НАСТРОЕНИЕ 12+

08.15 МОСКВА РЕЗИНОВАЯ 16+

08.40 Х/Ф «СЕВЕРНОЕ СИЯНИЕ. ДРЕВО КОЛДУНА» 12+

10.35, 02.15 Д/С «НАЗАД В СССР» 16+

11.30, 14.30, 17.50, 22.00 СОБЫТИЯ 16+

11.50 Х/Ф «УСКОЛЬЗАЮЩАЯ ЖИЗНЬ» 12+

13.40, 05.20 МОЙ ГЕРОЙ 12+

14.50 ГОРОД НОВОСТЕЙ 16+

15.00, 03.00 Х/Ф «РЫЦАРЬ НАШЕГО ВРЕМЕНИ» 12+

16.55 Д/Ф «КРИС КЕЛЬМИ. РОК, СЕКС, АЛКОГОЛЬ» 16+

18.05 Т/С «ЗАСТУПНИКИ» 16+

22.35 10 САМЫХ... 16+

23.05 Д/Ф «ЛЕГЕНДЫ ЭСТРАДЫ. ЮМОР НА ДВОИХ» 16+

00.00 СОБЫТИЯ 16+

00.35, 04.25 ПЕТРОВКА, 38 16+

00.55 Д/Ф «СЛЕДСТВИЕ ВЕДЕТ КГБ. БЛОНДИНКИ ЗА УГЛОМ» 16+

01.35 ПРОЩАНИЕ 16+

04.40 КОРОЛИ ЭПИЗОДА 16+

СТС

06.00, 05.50 ЕРАЛАШ 0+

06.30 М/Ф «МАША И МЕДВЕДЬ» 0+

08.00 НА СТИЛЕ С ГЛЮКОЗОЙ 16+

08.25 М/Ф «АКАДЕМИЯ МОНОСТРОВ» 6+

10.05 Х/Ф «ДЖУНГЛИ ЗОВУТ! В ПОИСКАХ МАРСУПИЛАМИ» 12+

12.05 Х/Ф «НАЧНИ СНАЧАЛА» 16+

14.15 Х/Ф «СВАДЕБНЫЙ ПЕРЕПОЛОХ» 16+

16.20 УРАЛЬСКИЕ ПЕЛЬМЕНИ. СМЕХВООК 16+

18.05 ШОУ УРАЛЬСКИЕ ПЕЛЬМЕНИ 16+

21.00 Х/Ф «АВАНГАРД. АРКТИЧЕСКИЕ ВОЛКИ» 12+

23.00 Х/Ф «МЕДАЛЬОН» 16+

01.00 Х/Ф «СТРАХОВЩИК» 16+

02.50 ОБРАТНЫЙ ОТСЧЕТ 16+

04.25 Т/С «КОРНИ» 16+

04.50 6 КАДРОВ 16+

05.05 МУЛЬТФИЛЬМЫ 0+

РЕН-ТВ

05.00, 18.00, 02.15 САМЫЕ ШОКИРУЮЩИЕ ГИПОТЕЗЫ 16+

06.00 С БОДРЫМ УТРОМ! 16+

08.30, 12.30, 16.30, 19.30, 23.00 НОВОСТИ 16+

09.00 ДОКУМЕНТАЛЬНЫЙ СПЕЦПРОЕКТ 16+

10.00 ЗАСЕКРЕЧЕННЫЕ СПИСКИ 16+

11.00 КАК УСТРОЕН МИР 16+

12.00, 16.00, 19.00 112 16+

13.00,

Акция



О ПДД — В ИГРОВОЙ ФОРМЕ

В рамках профилактического мероприятия «Безаварийные каникулы!» сотрудники Госавтоинспекции посетили детский сад № 41 «Планета детства».

Воспитанники детского сада № 41 Пятигорска подготовили акцию на тему «Правила движения достойны уважения!». Ребята рассказывали водителям выученные заранее стихи по теме ПДД. Также дошкольники приготовили памятки, которые вместе с сотрудниками Госавтоинспек-

ции вручили автомобилистам, обратились к участникам дорожного движения с призывом: «Береги свою жизнь! И будь в ответе за жизнь других!»

Представители ГАИ рассказали ребятам об основных причинах ДТП и как избежать трагедии на дороге.

Общественный транспорт

ВСЕ ЛИ ЕСТЬ ДЛЯ БЕЗОПАСНЫХ ПЕРЕВОЗОК?

В рамках операции «Профилактика КМВ» сотрудники Госавтоинспекции привлекли к ответственности должностные лица за выпуск на линию технически неисправных транспортных средств.



Инспекторы технического надзора Госавтоинспекции региона провели рейдовое мероприятие «Профилактика КМВ» в регионе Кавказских Минеральных Вод, где зафиксирован рост фактов нарушений ПДД водителями пассажирского и грузового автотранспорта.



Привлечены к ответственности три должностных лица за выпуск на линию технически неисправных автомобилей. У 59 единиц транспорта выявлены технические неисправности, диагностическая карта отсутствовала у 11-ти. Шесть административных материалов направлены в подразделения МРЭО Госавтоинспекции для прекращения регистрации.

Основными нарушениями грузовых и пассажирских автомобилей региона КМВ, как показали результаты рейда, являются изношенная или разная резина, неисправные внешние световые приборы, неисправные ремни безопасности и замки дверей. Как сообщили в отделе пропаганды безопасности дорожного движения управления Госавтоинспекции ГУ МВД России по Ставропольскому краю, мероприятия по проверке пассажирского и грузового автотранспорта в регионе будут продолжены.

Цифра

В рамках мероприятия всего проверено

порядка **350** автомобилей в точках выпуска пассажирского транспорта на линию, а также на дорогах в Пятигорске, Георгиевске, Минеральных Водах, Кисловодске и Предгорном округе.

В отношении водителей автобусов, маршрутных такси и грузовых автомобилей инспекторы собрали около 90 административных материалов за нарушения ПДД.

Происшествие

ДТП С УЧАСТИЕМ ПЕНСИОНЕРА В ПЯТИГОРСКЕ

Переломом позвоночника обернулась поездка пенсионера на самодельном мотоблоке в Пятигорске.

По предварительным данным, 14 июля около 15 часов на улице 2-ая Дачная (около Бештаугорского шоссе) водитель, управляя самодельным транспортным средством по типу самоходного мотоблока без регистрационного знака, не справился с управлением, съехал с дороги и перевернулся.

С тяжелейшими травмами в больницу был доставлен 68-летний житель города. Пострадавший водительского удостоверения не имеет, у него произведен биозабор крови на установление состояния опьянения. По факту происшествия проводится проверка.



Осторожно: мошенники!

ПЕРЕВЕЛА ДЕНЬГИ ЗЛОУМЫШЛЕННИКАМ

Новый факт мошенничества зафиксирован в столице СКФО.

Женщина пояснила полицейским, что ей поступило сообщение в одном из мессенджеров от взломанного аккаунта «директора учреждения», в котором она работает. Собеседник якобы сообщил, что к гражданке возникают вопросы со стороны правоохранительных органов, так как она получила зарплату в двойном размере. После этого ей позвонил «сотрудник Центробанка» и сообщил, что ее сбережения находятся в опасности. Собеседник убедил предпринять все

необходимые меры для защиты денежных средств от «мошенников», а именно осуществить перевод денег в безопасную ячейку. Таким образом, потерпевшая перевела злоумышленникам 250 тысяч рублей.

Уважаемые жители и гости города-курорта, ЗАПОМНИТЕ, что мошенники отправляют Вам в подтверждение поддельные ФИО, выписки из банка, удостоверения и другие документы с печатами, чтобы убедить Вас в том, что ситуация реальна! **Не верьте им!**

Важно!

Сотрудники отдела по делам несовершеннолетних ОМВД по городу Пятигорску и специалисты комиссии по делам несовершеннолетних провели рейд около фонтана «Подкова».

КУПАТЬСЯ В ФОНТАНАХ НЕЛЬЗЯ



Они следили за порядком, предупреждали о том, что купаться в чашах недопустимо, разъясняли правила и требования безопасности, а на нарушителей были составлены соответствующие протоколы, которые будут рассмотрены на комиссии по делам несовершеннолетних с привлечением родителей к ответственности за ненадлежащее исполнение родительских прав и обязанностей. Видимо, другого пути достучаться до разума родителей нет.

Рейд

ПРИСТЕГНИТЕСЬ!



На территории города Пятигорска стартовало профилактическое мероприятие «Ремни безопасности, детское удерживающее устройство».

Госавтоинспекция напоминает, что за нарушение правил перевозки детей предусмотрена административная ответственность в виде штрафа в размере 3000 рублей, а за несоблюдение правил применения ремней безопасности — административный штраф в размере 1000 рублей. Пассажир тоже несет ответственность — штраф 500 рублей. Мероприятие продлится до 21 июля.

Полосу подготовила Татьяна Шишимир

ПЕРЕДОВАЯ

ЧУДО ПРИ ВОЗДВИЖЕНИИ КРЕСТА ВО СЛАВУ СВЯТОЙ ТРОИЦЫ



В ЗОНЕ СВО НА МЕСТЕ, ГДЕ КАЗАКИ ПРОЛИВАЛИ КРОВЬ ЗА ВЕРУ И ОТЕЧЕСТВО, БЫЛ ВОЗДВИГНУТ КРЕСТ ВО СЛАВУ СВЯТОЙ, ЕДИНУЩЕЙ, ЖИВОТВОРЯЩЕЙ И НЕРАЗДЕЛЕННОЙ ТРОИЦЫ.



Его установил сводный отряд из казачьей разведывательной бригады «Терек» с участием атамана Терского казачьего войска Владимира Савченко, Волжского казачьего войска и казачьего добровольческого батальона «Ермак» (Барс 15) под руководством атамана Всероссийского казачьего общества Виталия Кузнецова.

На благое дело казаков благословили Святейший Патриарх Московский и всея Руси Кирилл и митрополит Ставропольский и Невинномысский Кирилл. Чин освящения казачьего поклонного креста совершил руководитель отдела по взаимодействию с вооруженными силами и правоохранительными органами Ставропольской и Невинномысской епархии, помощник главного военного священника в зоне СВО священник Владислав Сулейманов.

— В месте воздвижения креста казаки пролили кровь, чтобы освободить эту землю от захватчиков-фашистов. Сегодня мы возродили добрую традицию установки таких вот поклонных крестов в особо памятных местах, где так или иначе прославили себя казаки. При этом сама традиция установки поклонных крестов довольно древняя. Их искони ставили в нашей стране как на въездах в населенные пункты, так и в так называемых гиблых местах, чтобы отогнать от этого места всякую нечисть. Мы установили поклонный крест непосредственно вблизи линии боевого соприкосновения, — рассказал отец Владислав.

Факт

В МОМЕНТ УСТАНОВКИ КРЕСТА СЛУЧИЛОСЬ НЕБОЛЬШОЕ ЧУДО. В ОБЫЧНО СОЛНЕЧНОМ И ЯСНОМ В ЭТО ВРЕМЯ СУТОК МЕСТЕ ВОЗНИКЛА НЕОЖИДАННАЯ ОБЛАЧНОСТЬ, НЕ ПОЗВОЛИВШАЯ БЕСПИЛОТНИКАМ И АРТИЛЛЕРИИ ПРОТИВНИКА НАНЕСТИ УДАР ПО СВЯТЫНЕ И КАЗАКАМ. ПОЭТОМУ ВСЕ УЧАСТНИКИ ВОЗДВИЖЕНИЯ КРЕСТА СУМЕЛИ ВЕРНУТЬСЯ С ЛИНИИ БОЕСТОЛКНОВЕНИЯ ЦЕЛЫМИ И НЕВРЕДИМЫМИ.

— Впервые в новейшей истории казачества казаки поставили поклонный крест на освобожденных казачьих территориях. Этот крест олицетворяет божественную защиту мирных жителей Донбасса и всех возвращенных территорий. Сегодня казаки, как наши деды и прадеды, защищают мирное население и отстаивают интересы нашей Родины. Мы полностью поддерживаем курс Президента России Владимира Владимировича Путина, — заявил всероссийский атаман.

По его словам, в настоящее время в специальной военной операции на передовой активно участвуют свыше 15,6 тысячи казаков. Казаки будут стараться устанавливать поклонные кресты во всех населенных пунктах, которые будут освобождать казачьи подразделения, пообещал Виталий Кузнецов.

Тем временем

Атаман Всероссийского казачьего общества Виталий Кузнецов по поручению помощника Президента России, председателя Совета по делам казачества Дмитрия Миронова передал командиру казачьей разведывательной бригады «Терек» генерал-майору Андрею Фадюхину с позывным Дагестан беспилотные летательные аппараты для применения на линии боевого столкновения. Кроме того, от полномочного представителя Президента в СКФО Юрия Чайки бригаде было передано оборудование спецсвязи. Новые технические средства существенно повысят оснащенность и потенциальные боевые возможности подразделения. Андрей Фадюхин искренне поблагодарил Дмитрия Миронова и Всероссийское казачье общество и отметил, что в современной высокотехнологичной войне ведение боевых действий невозможно «без этих маленьких летательных аппаратов». «В ближайшее время все это уедет на фронт и будет бить врага», — сообщил он.



К сведению

Из Пятигорска в Луганский госпиталь при участии председателя Николая Великдана и депутатов краевой Думы, в том числе и Жаника Гончарова, был доставлен гуманитарный груз. Собрать его помогли неравнодушные жители Пятигорска, которые передали в Штаб поддержки военнослужащих постельные принадлежности, посуду и лекарственные препараты, группа компаний «Вита плюс» и ставропольские организации.



В БРИГАДЕ «ТЕРЕК»

НАГРАДЫ ЗА МУЖЕСТВО И СТОЙКОСТЬ

Атаман Всероссийского казачьего общества Виталий Кузнецов вновь посетил позиции казаков и поблагодарил воинов за мужество и стойкость.

Отличившихся при выполнении боевых задач бойцов батальонов «Терек», «Балтика», а также артиллеристского дивизиона атаман наградил Крестом Всероссийского казачьего общества «За заслуги перед казачеством России» I и II степеней.

— Многие здесь с самого начала, еще служили в «Тавриде», многих знаю давно и не один год. По всей России я встречаю казаков, и 90 процентов из них были на передовой. Сегодня казаки — настоящая опора государства. Это вы, братцы! — обратился к воинам Виталий Владимирович.



Достоверно

Военнослужащий из Пятигорска Александр (позывной ХАС) награжден медалью «За отвагу».

— Хас выполняет задачи специальной военной операции на Херсонском направлении, — сообщил глава Пятигорска Дмитрий Ворошилов в своем телеграм-канале. — При выполнении боевого задания спас сослуживца, получил ранение. Но уже вновь в строю, продолжает работу. Поздравляем с государственной наградой! Берегите себя!



Комментарий

Пикет, командир батальона «Терек»:

— Наши казаки сейчас сражаются за Часов Яр. Бои за этот город продолжаются уже три месяца, но ситуация меняется. Российские войска и в их составе казаки бригады «Терек» вытеснили подразделения киевского режима из городской застройки, заставив врага покинуть микрорайон Канал. Этот район расположен на левом берегу канала Северский Донец — Донбасс и делит город на две части разного размера. Отступившие бандеровцы теперь на правом берегу канала роют новую линию обороны. Командование противника намерено использовать канал Северский Донец — Донбасс в качестве водной преграды. Однако сам по себе этот

водоем не представляет серьезного препятствия, так как его ширина в черте города составляет всего несколько метров. Кроме того, после разрушения дамб и прихода жары с температурами выше 40 градусов, он почти пересох. И всё же бетонное русло канала может стать препятствием. Это своеобразный ров, который пехота способна преодолеть без труда, но у бронетехники возникнут трудности. Часов Яр находится всего в 65 км от Донецка и для того, чтобы уменьшить количество обстрелов многострадальной столицы ДНР, штурм будет продолжаться. Задача перед бойцами стоит непростая. В исторической части города расположены заводские цеха и плотно застроенные районы, где может скрываться противник, используя мирное население как живой щит. Но казаки освободят несчастных людей от бандформирований киевского режима! Победа будет за нами!

Внимание!

22—25 июля по благословию архиепископа Феофилакта Пятигорского и Черкесского в Пятигорск будет принесен ковчег с частицей пояса Пресвятой Богородицы. ВСТРЕЧА СВЯТЫНИ 22 ИЮЛЯ в 17:00 в храме Успения Божией Матери. Она будет доступна верующим в эти дни с 07:00 до 19:00 по ул. Солнечная, 37. Во время пребывания ковчега в храме будут совершаться богослужения: в 8:00 — Божественная литургия, в 17:00 — вечернее богослужение.

ПАТРИОТИЧЕСКОЕ ВОСПИТАНИЕ

УРОК МУЖЕСТВА ПРОВЕЛ ВОЕНКОР



Российский военный журналист, специальный корреспондент ВГТРК («Вести») Александр Сладков встретился с юными пятигорчанами. Мероприятие прошло в рамках Всероссийской акции «Служу Отечеству» государственного фонда «Защитники Отечества» и Российского общества «Знание». Площадкой для встречи стал музейно-выставочный комплекс «Россия — моя история».



К сведению

Александр Сладков — журналист, военный корреспондент, репортер ВГТРК, блогер, автор документальных фильмов и книг. С 2014 года он освещает события в Донбассе, с 2022 года ездит в командировки в зону спецоперации. Ведет канал в TELEGRAM, пишет про Сирию, Донбасс и Украину. Член Общественного совета при Минобороны РФ. Член рабочей группы по мобилизации при Президенте России. Двукратный кавалер ордена Мужества.

Встречу посвятили специальной военной операции, а ее составляющей частью стал Урок мужества. Собравшиеся говорили о главных ценностях — любви к Родине, патриотизме, ответственности, важности знания истории страны и сохранения исторической памяти, поддержке и товариществе в экстремальных условиях. Школьники узнали о ходе и целях СВО, познакомились с реальными историями героических поступков в зоне спецоперации и смогли задать интересующие их вопросы на разные темы.

В мероприятии также принял участие руководитель Александровского местного отделения «Боевое братство», директор ОО СК ПВСК «Ратник», ветеран боевых действий, участник СВО Виталий Коновалов. Организатор мероприятия — отдел по делам молодежи МУ «Управление культуры и молодежной политики администрации г. Пятигорска» совместно с МБУ «Центр реализации молодежных проектов и программ» при поддержке государственного фонда «Защитники Отечества» и Российского общества «Знание».

Подготовила Анна Цигельская

Праздник

ОДЕЖДА С РУССКИМ ХАРАКТЕРОМ



ПРАЗДНИЧНОЕ МЕРОПРИЯТИЕ КО ДНЮ КОСОВОРОТКИ «ОДЕЖДА С РУССКИМ ХАРАКТЕРОМ» ПРОШЛО В ПАРКЕ «ЦВЕТНИК». ЗДЕСЬ ПЕЛИ, ТАНЦЕВАЛИ, УЧАСТВОВАЛИ В ИГРАХ И ВИКТОРИНАХ.



С большой концертной программой выступили ансамбль русской песни «Душа», вокальная студия «Соло», ансамбль «Хуторянка», шоу-группа «Вернисаж», народный хореографический ансамбль «Фантазия» и солист Городского дома культуры Владимир Волюнкин.



Все грани национальной моды, красота, аутентичность и разнообразие национальных костюмов народов, проживающих в Пятигорске, были представлены на показе коллекции от продюсерского центра «Стиль».

В ходе мероприятия многие мужчины — гости праздника воспользовались возможностью примерить косоворотку. А пятигорские красавицы и представительницы прекрасного пола из других городов смогли сделать фото в кокошниках.

Елена Иванова

КУЛЬТУРА И ТВОРЧЕСТВО



КОГДА КАЖДАЯ ДЕВУШКА — КОРОЛЕВА

НА КАВКАЗСКИХ МИНЕРАЛЬНЫХ ВОДАХ ПРОШЕЛ КОРОЛЕВСКИЙ ЛЕТНИЙ БАЛ В РАМКАХ ПРОЕКТА «КОРОНА СЕВЕРНОГО КАВКАЗА» И ЖЕНСКОГО КЛУБА «ОСОЗНАННЫХ КОРОЛЕВ». БАЛ СТАЛ НЕЗАБЫВАЕМЫМ СОБЫТИЕМ ДЛЯ ВСЕХ ГОСТЕЙ.

Напомним, что это уже третий сезонный бал и каждый раз — новый интересный формат. В зале, украшенном цветами, звучала музыка. Дамы были одеты в балльные платья, которые сверкали под софитами. Правительница данного торжества, генеральный директор проекта «Корона Северного Кавказа» Олеся Кашинцева, приветствовала каждого гостя, создавая атмосферу тепла и радушия.

Важно

По традиции выбрали и наградили Королеву Летнего бала — 2024. Ею стала Юлия Магдыбор из Кисловодска. Юле вручили корону, ленту и подарки. Все гости также получили небольшие презенты от партнеров мероприятия. Этот бал останется в их памяти роскошным праздником. Ведь было ярко и незабываемо — так говорили о мероприятии его участники. Теперь впереди осенний Королевский бал, который запланирован на октябрь.

Павел Александров

Кстати

Праздник, посвященный Косоворотке, отмечается в День святых равноапостольных Петра и Павла. Это начало сезона сенокоса на Руси. В этот день в русских семьях было принято дарить молодым сыновьям новые косоворотки — символ их вступления в пору взросления и приобщения к полноценному крестьянскому труду.

РЕКОНСТРУКЦИЯ

ПРОСТРАНСТВО У НОВОПЯТИГОРСКОГО ОЗЕРА ПРЕОБРАЖАЕТСЯ

На Новопятигорском озере идет организация первых спортивных зон и детских площадок.



Об этом в своем телеграм-канале сообщил глава города Дмитрий Ворошилов.

«Проекты зон спорта и отдыха проверяем по несколько раз — важно сохранить деревья. Для расширения пляжной зоны проектировщик предложил вырубку ив. Этого не будет — запретил. Есть несколько аварийных деревьев, еще раз обследуем, фото их выложу. Семь раз отмерь, один раз отрежь», — говорится в сообщении.

Кстати

В Пятигорске завершился ремонт фонтанов «Каскад» и «Подкова». Администрация города призывает жителей и гостей курорта бережнее относиться к сохранности этих водных объектов, которые дарят столько радости всем. Особенно в жаркую погоду.



СТОЛИЦА СКФО

ГОРОД, ДОСТУПНЫЙ ДЛЯ ВСЕХ

Доступная среда — неизменный приоритет городского благоустройства. ВЭБ.РФ совместно с Администрацией Пятигорска работает над формированием и оптимизацией инклюзивных маршрутов.



Идея социального проекта возникла на образовательной программе госкорпорации ВЭБ.РФ и Школы управления «Сколково» «Гостеприимные города», которая реализуется при поддержке Минэкономразвития России.

Суть проста: участники (в том числе горожане с ОВЗ, семьи с колясками, пользователи самокатов, граждане «серебряного возраста» и представители других маломобильных групп) проходят по заранее разработанным городским маршрутам, по пути фиксируя наличие или отсутствие элементов доступной городской среды: есть ли пандусы, поручни, пологие съезды к пешеходным переходам, специальные парковки и т.д. Признаки доступности того или иного объекта вносятся в Яндекс.Карты.

На каждой из локаций участники делают фото, снимают видео, по завершении маршрута команды готовят видеопрезентации, обмениваются впечатлениями и достигнутыми результатами.

Факт

ГЛАВНЫЕ ЦЕЛИ ПРОЕКТА — ПОВЫШЕНИЕ УРОВНЯ ИНФОРМИРОВАННОСТИ О ДОСТУПНОСТИ ГОРОДСКИХ МАРШРУТОВ, КОНСОЛИДАЦИЯ УСИЛИЙ ОБЩЕСТВА, ОРГАНОВ ВЛАСТИ И БИЗНЕСА В ДЕЛЕ ФОРМИРОВАНИЯ И РАЗВИТИЯ ПО-НАСТОЯЩЕМУ ДОСТУПНОЙ, КОМФОРТНОЙ И ГОСТЕПРИИМНОЙ ГОРОДСКОЙ СРЕДЫ В РЕГИОНАХ РОССИИ.

Итак, в один из дней группа участников в Пятигорске стартовала от Центральной городской библиотеки им. М. Горького, направилась по Крайнего в сторону Главпочтамта и продолжила путь по проспекту

Кирова в направлении парка «Цветник». Посетила команда сквер Толстого, площадь у Спасского кафедрального собора и сквер Лермонтова. Побывали у НИИ Курортологии, Лермонтовских ванн и грота Дианы, осмотрели и оценили кофейню Гукасова, светомузыкальный фонтан на улице Бернардацци, Лермонтовскую галерею. Финальной точкой маршрута стал Ставропольский государственный театр оперетты.

Сопровождали группу волонтеры из числа молодежи, активисты студенческих отрядов. Гид-экскурсовод рассказал о достопримечательностях, истории и современном развитии курорта.

Как отмечали участники проекта, доступная городская среда необходима не только людям с инвалидностью, но и пожилым жителям и гостям курорта, а также семьям с детьми, молодежи, которая передвигается на велосипедах и самокатах.

Этот год объявлен Президентом Годом семьи, и особенно актуально сегодня звучит тезис о том, что города страны должны быть приспособлены для комфортной жизни каждого члена семьи, с учетом любых его потребностей. Ну а для туристического и курортного Пятигорска важность этого направления с каждым годом только растет.

По итогам мероприятия информация об объектах, все замечания и предложения по повышению доступности будут переданы в работу соответствующим городским и региональным организациям, включая представителей бизнес-сообщества.

Важно, что муниципальные команды меняют облик городов вместе с жителями, ради которых работают.

РЕГИОН

Ставрополье подключилось к формированию нового нацпроекта — «Инфраструктура для жизни». Его разработкой занимается Правительство РФ — такое поручение дал Президент России Владимир Путин по итогам Послания Федеральному собранию. Идея проекта состоит в ускоренном развитии инфраструктуры крупных населенных пунктов по всей стране.

ЧТОБЫ СТАВРОПОЛЬЕ СТАНОВИЛОСЬ ЛУЧШЕ



Об этом сообщил губернатор Ставропольского края Владимир Владимиров в социальных сетях:

«Мы заявляем в него несколько больших проектов. Среди них — строительство автодорожных обходов Кисловодска, развязок в Пятигорске, обхода краевого центра и расширение дороги к аэропорту Ставрополя до четырех полос. Цель — меньше пробок, проще движение, больше безопасности для людей. ...Все проявляют заинтересованность в участии в проекте. Это неслучайно — он позволит решить многие вопросы в территориях, которые требуют большого финансирования. Рассчитываем, что предложения Ставрополья будут поддержаны и мы получим помощь федерального центра для выполнения наших инициатив», — говорится в сообщении.

МЫ ВМЕСТЕ

В ПЯТИГОРСКОМ СТАРТОВАЛО ЭЛЕКТРОННОЕ ГОЛОСОВАНИЕ ПО ВЫБОРУ ОБЪЕКТОВ БЛАГОУСТРОЙСТВА В РАМКАХ ПРОГРАММЫ «МЕСТНЫЕ ИНИЦИАТИВЫ»



Какой проект будет реализован в 2025 году — ЗАВИСИТ ИМЕННО ОТ ВАС!

Сделайте свой район уютным, красивым, комфортным для проживания. Голос за тот или иной проект пятигорчане могут отдать на официальном сайте Программы поддержки местных инициатив Ставропольского края (pmisk.ru) в списке:

«Устройство места отдыха и досуга для жителей пос. Горячеводского г. Пятигорска» (пос. Горячеводский, в районе ИЖС № 25 по ул. Шулико);

«Благоустройство детской игровой площадки по ул. Солнечной в поселке Горячеводском города-курорта Пятигорска Ставропольского края» (пос. Горячеводский, ул. Солнечная);

«Благоустройство прилегающей территории к МКЖД № 11 по проезду Кисловодскому в городе Пятигорске Ставропольского края» (Пятигорск, пр. Кисловодский);

«Устройство детской игровой площадки по ул. Заречной в поселке Свободы города-курорта Пятигорска Ставропольского края» (Пятигорск, пос. Свободы, ул. Заречная);

«Устройство тротуара по ул. Пестова в городе Пятигорске Ставропольского края» (Пятигорск, ул. Пестова);

«Устройство волейбольно-баскетбольной площадки в районе улицы Людкевича в городе Пятигорске Ставропольского края» (Пятигорск, ул. Людкевича, район МКД № 9 корпус 3);

«Устройство ограждения кладбища в пос. Свободы г. Пятигорска» (Пятигорск, пос. Свободы, ул. Пожарского).

Именно сегодня мы вместе решаем, каким будет завтра облик нашего города, нашего района, нашей улицы, нашего двора. Каждый голос может быть решающим!

Напомним, при поддержке губернатора Владимира Владимиров в регионе продолжается реализация программы «Поддержка проектов развития территорий муниципальных образований Ставропольского края, основанных на местных инициативах». Программа направлена на развитие местной социальной и коммунальной инфраструктуры.

Полосу подготовила Татьяна Павлова

ПЕРВЫЙ

05.00 ДОБРОЕ УТРО 0+
09.00, 12.00, 15.00 НОВОСТИ
09.20 МОДНЫЙ ПРИГОВОР 0+

РОССИЯ 1 РОССИЯ 1

05.00, 09.30 УТРО РОССИИ 12+
05.07, 05.35, 06.07, 06.35, 07.07, 07.35, 08.07, 08.35 ВЕСТИ КРАЯ
09.00, 14.35, 21.15 ВЕСТИ. МЕСТНОЕ ВРЕМЯ

РОССИЯ 7K РОССИЯ K

06.30 ИСТОРИИ ГОРОДА НС ПЬЕРОМ БУРЕЛЕМ 16+
07.20 ЛЕГЕНДЫ МИРОВОГО КИНО 16+

ПЕРВЫЙ

06.00 ДОБРОЕ УТРО. СУББОТА 12+
09.45 СЛОВО ПАСТЫРЯ 0+
10.00, 12.00 НОВОСТИ
10.15 НАШЕ ВСЕ 12+

РОССИЯ 1 РОССИЯ 1

05.00 УТРО РОССИИ. СУББОТА 12+
08.00 ВЕСТИ. МЕСТНОЕ ВРЕМЯ
08.20 МЕСТНОЕ ВРЕМЯ. СУББОТА

08.30 ЖИЗНЬ И СУДЬБА 16+
08.50 Х/Ф «ОВОД» 0+
10.00, 12.30, 17.00, 19.30 НОВОСТИ КУЛЬТУРЫ 16+

НТВ

04.50 Т/С «УЛИЦЫ РАЗБИТЫХ ФОНАРЕЙ» 12+
06.30 УТРО. САМОЕ ЛУЧШЕЕ 16+

ТВЦ

06.00 НАСТРОЕНИЕ 12+
08.15 Х/Ф «СЕВЕРНОЕ СИЯНИЕ. ТАЙНЫ ОГНЕННЫХ РУН» 12+

ПЯТНИЦА, 26 ИЮЛЯ

10.15, 11.50 Х/Ф «НАРУШЕНИЕ ПРАВИЛ» 12+
11.30, 14.30, 17.50 СОБЫТИЯ 16+
14.50 ГОРОД НОВОСТЕЙ 16+

СТС СТС

06.00, 05.50 ЕРАЛАШ 16+
06.30 М/Ф «МАША И МЕДВЕДЬ» 0+

РЕН-ТВ

05.00, 18.00, 01.40 САМЫЕ ШОКИРУЮЩИЕ ГИПОТЕЗЫ 16+
06.00 С БОДРЫМ УТРОМ! 16+

ПЯТНИЦА, 26 ИЮЛЯ

14.00 НЕВЕРОЯТНО ИНТЕРЕСНЫЕ ИСТОРИИ 16+
17.00 ГЛАВНЫЕ ТАЙНЫ МИРА 16+

ТНТ-СИФ

07.00 УТРО ТНТ 16+
08.00, 08.30, 09.00, 09.30, 10.00, 10.30, 11.00, 11.30, 12.00, 12.30, 13.00, 13.30, 14.00, 14.30, 15.00, 15.30, 16.00, 16.30, 17.00, 17.30 Т/С «ИНТЕРНЫ» 16+

МАТЧ-ТВ

06.00, 05.30 ЛУЧШИЕ ИЗ ЛУЧШИХ 12+
06.30 АВТОСПОРТ. G-DRIVE РОССИЙСКАЯ СЕРИЯ КОЛЬЦЕВЫХ ГОНОК. «ADM RACEWAY» 6+

ПЯТНИЦА, 26 ИЮЛЯ

17.45 СМЕШАННЫЕ ЕДИНОБОРСТВА. ONE FC. ПРЯМАЯ ТРАНСЛЯЦИЯ ИЗ ТАИЛАНДА
20.10 ФУТБОЛ. МЕЛБЕТ-ПЕРВАЯ ЛИГА. «БАЛТИКА» (КАЛИНИНГРАДСКАЯ ОБЛАСТЬ)»УФА». ПРЯМАЯ ТРАНСЛЯЦИЯ

ЧЕ

06.00 ДОРОЖНЫЕ ДРАМЫ 16+
06.15 ДОРОЖНЫЕ ВОЙНЫ. ЛУЧШЕЕ 16+

ДОМАШНИЙ

06.30 ПО ДЕЛАМ НЕСОВЕРШЕННОЛЕТНИХ 16+
07.10 ДАВАЙ РАЗВЕДЕМСЯ! 16+

ПЯТНИЦА, 26 ИЮЛЯ

03.05 6 КАДРОВ 16+
03.20 Т/С «ЧЕРНО-БЕЛАЯ ЛЮБОВЬ» 16+

ТВ-3

06.00 Т/С «ЧУДО-ДОКТОР» 16+
06.45, 04.30 МУЛЬТФИЛЬМЫ 0+
08.00 М/Ф «ЛЕДИ БАГ И СУПЕРКОТ» 6+

ПЯТЫЙ

05.00, 09.00, 13.00, 17.00 ИЗВЕСТИЯ 16+
05.25, 06.00, 06.40, 07.20, 08.10 Т/С «КРЕПКИЕ ОРЕШКИ-2» 16+

СУББОТА, 27 ИЮЛЯ

ТВЦ

05.20 Х/Ф «КОЛДОВСКОЕ ОЗЕРО» 16+
07.05 ПРАВОСЛАВНАЯ ЭНЦИКЛОПЕДИЯ 6+

СТС СТС

06.00, 05.50 ЕРАЛАШ 6+
07.00 М/Ф «ТРИ КОТА» 0+

СУББОТА, 27 ИЮЛЯ

21.00 Х/Ф «НА СОЛНЦЕ, ВДОЛЬ РЯДОВ КУКУРУЗЫ» 6+

РЕН-ТВ

05.00, 02.30 САМЫЕ ШОКИРУЮЩИЕ ГИПОТЕЗЫ 16+
07.00 С БОДРЫМ УТРОМ! 16+

ТНТ-СИФ

07.00, 08.00, 05.35, 06.15 ОДНАЖДЫ В РОССИИ. СПЕЦДАЙДЖЕСТ 16+

МАТЧ-ТВ

06.00 РЕЦЕПТУРА 6+
06.30 ФОРМУЛА-1. ГАСНУТ ОГНИ 12+

СУББОТА, 27 ИЮЛЯ

07.00, 10.00, 12.55, 16.00 НОВОСТИ
07.05, 13.00, 16.05, 22.00 ВСЕ НА МАТЧ! 12+

ЧЕ

06.00, 02.10, 03.00 УТИЛИЗАТОР 12+
06.30 УЛЕТНОЕ ВИДЕО 16+

ДОМАШНИЙ

06.30 Х/Ф «ГРЫМЗА» 16+
10.20 Т/С «ОТПУСК ПО СОВЕСТЕННОМУ ЖЕЛАНИЮ» 16+

СУББОТА, 27 ИЮЛЯ

19.00 Т/С «ВЕЛИКОЛЕПНЫЙ ВЕК» 16+

ТВ-3

06.00, 05.00 МУЛЬТФИЛЬМЫ 0+
07.00, 08.40 М/Ф «КОРОЛЬ САФАРИ» 6+

ПЯТЫЙ

05.00, 05.40, 06.25, 07.05, 08.00, 08.50, 13.05, 14.00, 14.55, 15.50, 16.45, 17.40 Т/С «УСЛОВНЫЙ МЕНТ-5» 16+

ВОСКРЕСЕНЬЕ, 28 ИЮЛЯ

ПЕРВЫЙ

06.00, 10.00, 12.00 НОВОСТИ
06.10, 01.05, 01.50, 02.35, 03.20, 04.05 ПОДКАСТ ЛАБ 16+
06.40 МЕЧТАЛИОН. НАЦИОНАЛЬНАЯ ЛОТЕРЕЯ 12+
07.00, 10.10 «ДЕНЬ ВОЕННО-МОРСКОГО ФЛОТА РФ». ПРАЗДНИЧНЫЙ КАНАЛ 12+
11.00 ТОРЖЕСТВЕННЫЙ ПАРАД КО ДНЮ ВОЕННО-МОРСКОГО ФЛОТА РФ 12+
12.15 КО ДНЮ ВОЕННО-МОРСКОГО ФЛОТА. «ТИХООКЕАНСКИЙ ФЛОТ. НА ДАЛЬНИХ БЕРЕГАХ» 12+
13.25 ИСТОРИЯ РОССИЙСКОГО ФЛОТА 12+
16.00 СПЕЦИАЛЬНЫЙ РЕПОРТАЖ. «МОРПЕХИ» 12+
16.55, 00.00 К ГОДОВЩИНЕ НАЧАЛА ПЕРВОЙ МИРОВОЙ ВОЙНЫ. «САРАЕВСКОЕ УБИЙСТВО» 12+
18.00 ВЕЧЕРНИЕ НОВОСТИ
19.00 БОЛЬШАЯ ИСТОРИЯ 16+
21.00 ВРЕМЯ
23.00 Т/С «ОБОЮДНОЕ СОГЛАСИЕ» 18+

РОССИЯ 1 РОССИЯ 1

06.10, 02.05 Х/Ф «ДОМРАБОТНИЦА» 16+
08.00 МЕСТНОЕ ВРЕМЯ. ВОСКРЕСЕНЬЕ
09.35 УТРЕННЯЯ ПОЧТА 12+
09.10 СТО К ОДНОМУ 12+
10.00, 12.00, 14.00, 17.00, 20.00 ВЕСТИ
11.00 ТОРЖЕСТВЕННЫЙ ПАРАД КО ДНЮ ВОЕННО-МОРСКОГО ФЛОТА РФ 12+
12.30 Х/Ф «НАХИМОВЦЫ» 12+
14.30 НОВЫЙ ХЕРСОНЕС 12+
15.20 АНШЛАГ И КОМПАНИЯ 16+
17.50 ПЕСНИ ОТ ВСЕЙ ДУШИ. СПЕЦИАЛЬНЫЙ ПРАЗДНИЧНЫЙ ВЫПУСК КО ДНЮ ВОЕННО-МОРСКОГО ФЛОТА РФ 12+
22.00 ВОСКРЕСНИЙ ВЕЧЕР С ВЛАДИМИРОМ СОЛОВЬЕВЫМ 12+
00.30 Х/Ф «МОЛОДОЖЕНЫ» 16+

РОССИЯ К РОССИЯ К

06.30 М/Ф «СКАЗКА ПРО ЧУЖИЕ КРАСКИ». «ТРИМ! ЗДРАВСТВУЙТЕ!». «ОСЕННИЕ КОРАБЛИ». «УДИВИТЕЛЬНАЯ БОЧКА» 16+
07.15 Х/Ф «ШОФЕР НА ОДИН РЕЙС» 12+
09.35 НЕИЗВЕСТНЫЕ МАРШРУТЫ РОССИИ. «АРХАНГЕЛЬСКАЯ ОБЛАСТЬ. ИЗ ПЕЖМЫ В СОЛЬВЫЧЕГОДСК» 16+
10.15 Д/Ф «АНДРЕЕВСКИЙ КРЕСТ» 16+
10.55, 23.40 Х/Ф «АДМИРАЛ НАХИМОВ» 0+
12.30 Д/Ф «ТКАЧУК ВРАЩАЕТ «ВЕЛЕСО» 16+
13.40 Д/Ф «ЮРИЙ ГРИГОРОВИЧ. БАЛЕТ ОТ ПЕРВОГО ЛИЦА» 16+
15.15 ЛЕГЕНДАРНЫЕ СПЕКТАКЛИ БОЛЬШОГО. НАТАЛИЯ БЕССМЕРТНОВА, ИРЕК МУХАМедов, ТАТЬЯНА ГОЛИКОВА, ГЕДИМИНАС ТАРАНДА В ПОСТАНОВКЕ ЮРИЯ ГРИГОРОВИЧА «ЗОЛОТОЙ ВЕК» 16+
17.10 НОБЕЛЕВСКИЕ ПОБЕДЫ РОССИЙСКОЙ НАУКИ 16+
17.55 ПЕСНИ МОРЯ. КОНЦЕРТ КО ДНЮ ВОЕННО-МОРСКОГО ФЛОТА РОССИИ (КАТ16+) 16+
19.30 НОВОСТИ КУЛЬТУРЫ 16+
19.45 ОСТРОВА 16+
20.25 Х/Ф «ФАНТАЗИИ ФАРЯТЬЕВА» 16+
22.55 Д/Ф «РУССКИЕ В ОКЕАНЕ. АДМИРАЛ ЛАЗАРЕВ» 16+
01.10 Д/Ф «ЛАЗУРНАЯ ОБИТЕЛЬ». «ОСТРОВНОЕ ПРОСТРАНСТВО» 16+
02.00 ИСКАТЕЛИ. «КОГО ЗОВЕТ ОЛХОН?» 16+
02.45 М/Ф «ВЕЛИКОЛЕПНЫЙ ГОША» 16+
05.20 Т/С «УЛИЦЫ РАЗБИТЫХ ФОНАРЕЙ» 12+
07.00 РОССИЙСКАЯ ДИПЛОМАТИЯ 12+
08.00, 10.00, 16.00, 19.00 СЕГОДНЯ
08.20 У НАС ВЫИГРЫВАЮТ! 12+
10.20 ПЕРВАЯ ПЕРЕДАЧА 16+

НТВ

05.20 Т/С «УЛИЦЫ РАЗБИТЫХ ФОНАРЕЙ» 12+
07.00 РОССИЙСКАЯ ДИПЛОМАТИЯ 12+
08.00, 10.00, 16.00, 19.00 СЕГОДНЯ
08.20 У НАС ВЫИГРЫВАЮТ! 12+
10.20 ПЕРВАЯ ПЕРЕДАЧА 16+

11.00 ЧУДО ТЕХНИКИ 12+
11.50 ДАЧНЫЙ ОТВЕТ 0+
13.00 Т/С «ЗИМОРОДОК» 16+
16.20 СВОЯ ИГРА 0+
17.15 СЛЕДСТВИЕ ВЕЛИ... 16+
20.00 МАСКА. СПЕЦВЫПУСК К ЮБИЛЕЮ ИГОРЯ КРУТОГО 12+
22.30 ОСНОВАНО НА РЕАЛЬНЫХ СОБЫТИЯХ 16+
02.00 АГЕНТСТВО СКРЫТЫХ КАМЕР 16+
02.35 Т/С «РАСПЛАТА» 16+

ТВЦ

05.50 Х/Ф «УСКОЛЬЗАЮЩАЯ ЖИЗНЬ» 12+
07.40 Х/Ф «СЕЗОН ПОСАДОК» 12+
09.30 Х/Ф «БОЛЬШАЯ ЛЮБОВЬ» 12+
11.30, 14.30, 00.35 СОБЫТИЯ 16+
11.45 «ЛЮДЯМ НА СМЕХ». ЮМОРИСТИЧЕСКИЙ КОНЦЕРТ 12+
12.15 Х/Ф «ДОРОГОЙ МОЙ ЧЕЛОВЕК» 6+
14.50 Д/С «НАЗАД В СССР» 16+
15.35 Д/Ф «ДОРОГИЕ ТОВАРИЩИ. ДЕЛО ЕЛИСЕЕВСКОГО ГАСТРОНОМА» 16+
16.30 Д/Ф «90-Е. ТУР ДЛЯ ДУР» 16+
17.20 Х/Ф «ПЕТЕРБУРГ. ЛЮБОВЬ. ДО ВОСТРЕБОВАНИЯ» 12+
21.40, 00.50 Х/Ф «ДОМ С ЧЕРНЫМИ КОТАМИ» 12+
01.45 ПЕТРОВКА, 38 16+
01.55 Х/Ф «ВЕРОНИКА НЕ ХОЧЕТ УМИРАТЬ» 12+
04.50 Д/Ф «ТАТЬЯНА ВАСИЛЬЕВА. Я СРАЖАЮ НАПОВАЛ» 16+
05.30 Д/С «АКТЕРСКИЕ СУДЬБЫ» 16+
10.35 Т/С «ВЕЛИКОЛЕПНАЯ ПЯТЕРКА-4» 16+

СТС

06.00, 05.50 ЕРАЛАШ 0+
07.00 ОТЕЛЬ У ОВЕНЧЕК МУЛЬТСЕРИАЛ ПРЕМЬЕРА 0+
07.15, 09.30, 16.40 УРАЛЬСКИЕ ПЕЛЬМЕНИ. СМЕХВООК 16+
08.00 ПРОСТО КУХНЯ 12+
09.00 НА СТИЛЕ С ГЛЮК'ОЗОЙ 16+
10.00 ИНТУРИСТЫ 16+

10.40 Х/Ф «ПОМОГИТЕ, Я УМЕНЬШИЛ СВОЮ УЧИЛКУ!» 6+
12.45 Х/Ф «ПОМОГИТЕ, Я УМЕНЬШИЛ СВОИХ РОДИТЕЛЕЙ!» 6+
14.40 Х/Ф «ПОМОГИТЕ, Я УМЕНЬШИЛ СВОИХ ДРУЗЕЙ!» 6+
17.45 ШОУ УРАЛЬСКИЕ ПЕЛЬМЕНИ 16+
22.00 ШОУ РУССКАЯ ДОРОГА 16+
23.35 Х/Ф «УИКЕНД С БАТЕЙ» 16+
01.25 Х/Ф «МОЯ ДЕВУШКА-МОНСТР» 18+
03.10 Х/Ф «СТРАХОВЩИК» 16+
04.50 6 КАДРОВ 16+
05.05 МУЛЬТФИЛЬМЫ 0+

РЕН-ТВ

05.00, 23.30 САМЫЕ ШОКИРУЮЩИЕ ГИПОТЕЗЫ 16+
07.00 С БОДРЫМ УТРОМ! 16+
08.30, 12.30, 23.00 НОВОСТИ 16+
09.00 САМАЯ НАРОДНАЯ ПРОГРАММА 16+
09.30 ЗНАЕТЕ ЛИ ВЫ, ЧТО? 16+
10.30 НАУКА И ТЕХНИКА 16+
11.30 Д/С «ЛЕГЕНДЫ И МИФЫ» 16+
13.00 НЕИЗВЕСТНАЯ ИСТОРИЯ 16+
14.00 Х/Ф «ПАРНИ ПОД ПРИКРЫТИЕМ» 16+
15.55 Х/Ф «ОХОТА» 16+
18.20 Х/Ф «ОТЕЛЬ МУМБАИ» 16+
20.50 Х/Ф «КОДЕКС КИЛЛЕРА» 16+

ТНТ-СИФ

07.00, 08.00, 03.55, 04.25, 05.10 ОДНАЖДЫ В РОССИИ. СПЕЦДАЙДЖЕСТ 16+
09.00 БИТВА ПИКНИКОВ 16+
09.30 ЭКСТРАСЕНСЫ. БИТВА СИЛЬНЕЙШИХ 16+
10.30, 12.10, 13.40, 15.20, 17.00 БИТВА ЭКСТРАСЕНСОВ 16+
18.30 ВЫЖИТЬ В ДУБАЕ. ВОЗВРАЩЕНИЕ 16+
21.00 ТИТАНЫ 16+
23.00 ШОУ ВОЛИ 16+
00.00 Х/Ф «СНОУДЕН» 16+
02.10, 03.05 ИМПРОВИЗАЦИЯ. КОМАНДЫ 16+
06.00 УТРО ТНТ 16+
21.15 Т/С «ЛИЦЕМЕРЫ» 16+

МАТЧ-ТВ

06.00 СМЕШАННЫЕ ЕДИНОБОРСТВА. УФС. ЛЕОН ЭДВАРДС ПРОТИВ БЕЛАЛА МУХАММАДА. ПРЯМАЯ ТРАНСЛЯЦИЯ ИЗ ВЕЛИКОБРИТАНИИ
08.00, 10.00, 12.55, 17.10 НОВОСТИ
08.05, 13.00, 19.30, 23.30 ВСЕ НА МАТЧ! 12+
10.05 М/Ф «КОМАНДА МАТЧ» 0+
10.25 Д/Ф «ДЭВИД БЕКХЭМ. ОДИОЗНЫЙ» 12+
11.50 Д/Ф «КОНОР МАКГРЕГОР-ИРЛАНДЕЦ» 16+
13.55 ЧТО ЗА СПОРТ? 12+
14.25 ПЛАВАНИЕ. КУБОК РОССИИ. ПРЯМАЯ ТРАНСЛЯЦИЯ ИЗ ЕКАТЕРИНБУРГА
17.15 ФУТБОЛ. МИР РОССИЙСКАЯ ПРЕМЬЕР-ЛИГА. «ОРЕНБУРГ»-«АХМАТ» (ГРОЗНЫЙ). ПРЯМАЯ ТРАНСЛЯЦИЯ
19.45 ФУТБОЛ. МИР РОССИЙСКАЯ ПРЕМЬЕР-ЛИГА. «КРАСНОДАР»-«ДИНАМО» (МАХАЧКАЛА). ПРЯМАЯ ТРАНСЛЯЦИЯ
22.00 ПОСЛЕ ФУТБОЛА С ГЕОРГИЕМ ЧЕРДАНЦЕВЫМ 16+
23.25, 03.25 НОВОСТИ 0+
00.25 Д/Ф «ФИНТ БОБРОВА» 12+
02.55 АВТОСПОРТ. G-DRIVE РОССИЙСКАЯ СЕРИЯ КОЛЬЦЕВЫХ ГОНОК. «ADM RACEWAY» 6+
03.30 ПЛАВАНИЕ. КУБОК РОССИИ. ТРАНСЛЯЦИЯ ИЗ ЕКАТЕРИНБУРГА 0+
05.30 МАГИЯ БОЛЬШОГО СПОРТА. КЕРЛИНГ 12+

ЧЕ

06.00, 07.00, 05.20 УТИЛИЗАТОР 3 16+
06.15, 08.00, 03.45 УТИЛИЗАТОР 5 16+
06.40, 08.30, 02.10, 03.00 УТИЛИЗАТОР 12+
09.00 УТИЛИЗАТОР 6 16+
10.00 УТИЛИЗАТОР 8 16+
10.30 Т/С «СОЛДАТЫ — 16» 16+
17.00 ДОРОЖНЫЕ ВОЙНЫ 16+
19.30 РЕШАЛА 16+
22.30, 23.00 +100500 16+
01.20 БОЛЬШОЙ КЭШ 16+

ДОМАШНИЙ

06.30 ТРЕУГОЛЬНИК 16+
10.25 Х/Ф «ЗА ВСЕ ЗАПЛАЧЕНО» 16+
14.40 Х/Ф «КРАСОТА НЕБЕСНАЯ» 16+
19.00 Т/С «ВЕЛИКОЛЕПНЫЙ ВЕК» 16+
23.00 Х/Ф «ГРЫМЗА» 16+
02.50 6 КАДРОВ 16+
03.15 Т/С «ОТПУСК ПО СОБСТВЕННОМУ ЖЕЛАНИЮ» 16+

ТВ-3

06.00, 05.00 МУЛЬТФИЛЬМЫ 0+
07.30 ВКУСНО С АНФИСОЙ ЧЕХОВОЙ 16+
08.00, 08.40, 09.15, 09.45, 10.00, 10.45 М/Ф «ЛЕДИ БАГ И СУПЕРКОТ» 6+
08.30, 15.00, 19.00 НОВОСТИ 16+
11.15 Х/Ф «МИНИМАКС» 12+
13.00 Х/Ф «РОДИТЕЛИ СТРОГО РЕЖИМА» 12+
14.45, 15.10 Х/Ф «ЛИБЕРЕЯ. ОХОТНИКИ ЗА СОКРОВИЩАМИ» 16+
17.15 ПОСЛЕДНИЙ ГЕРОЙ. РУССКИЙ СЕЗОН 16+
19.15 Х/Ф «ПИКОВАЯ ДАМА. ЗАЗЕРКАЛЬЕ» 16+
21.00 ИТОГОВЫЕ НОВОСТИ 16+
22.00 Х/Ф «БАГРОВАЯ МЯТА» 16+
00.00, 01.15, 02.00, 02.45, 03.30, 04.15 Т/С «ПЯТНИЦКИЙ» 16+

ПЯТЫЙ

05.00, 05.35 Т/С «СВИДЕТЕЛИ» 16+
06.20, 07.00 Х/Ф «ДЖОКЕР. ВОЗМЕЗДИЕ» 16+
07.50, 08.45, 09.40, 10.35 Х/Ф «ТАКАЯ ПОРОДА» 16+
11.35, 12.25, 13.20, 14.20 Х/Ф «ИЗГОЙ» 16+
15.15, 16.10, 17.05, 18.00 Х/Ф «ИЗГОЙ. НЕЧИСТЬ» 16+
18.55, 19.45, 20.40, 21.40, 22.35, 23.30 Т/С «НАШ СПЕЦНАЗ-2» 16+
00.25, 01.10 Т/С «48 ЧАСОВ» 16+
01.55, 02.45, 03.25, 04.15 Т/С «МОРСКИЕ ДЬЯВОЛЫ-4» 16+

За изменения в телепрограмме редакция ответственности не несет.

КОМИССИЯ ПО ОРГАНИЗАЦИИ И ПРОВЕДЕНИЮ ПУБЛИЧНЫХ СЛУШАНИЙ ПО ПРОЕКТАМ ДОКУМЕНТОВ В ОБЛАСТИ ГРАДОСТРОИТЕЛЬНОЙ ДЕЯТЕЛЬНОСТИ НА ТЕРРИТОРИИ МУНИЦИПАЛЬНОГО ОБРАЗОВАНИЯ ГОРОД-КУРОРТ ПЯТИГОРСК

ЗАКЛЮЧЕНИЕ

по результатам публичных слушаний по проектам документов в области градостроительной деятельности

город-курорт Пятигорск 11 июля 2024 года

Дата, время и место проведения публичных слушаний:

10 июля 2024 года на 10 часов 00 минут по адресу: город Пятигорск, пл. Ленина, 2 в здании администрации города (первый этаж, актовый зал).

Инициатор публичных слушаний:

Администрация города Пятигорска.

Публичные слушания назначены: постановлением администрации города Пятигорска от 17.06.2024 № 2243 «О назначении публичных слушаний по рассмотрению проекта внесения изменений в документацию по планировке территории линейного объекта «Реконструкция Бештаугорского шоссе от ПК 8 до границы Предгорного района и города Лермонтова».

Наименование проекта: проект внесения изменений в документацию по планировке территории линейного объекта «Реконструкция Бештаугорского шоссе от ПК 8 до границы Предгорного района и города Лермонтова».

Сведения об опубликовании оповещения о проведении публичных слушаний: общественно-политическая газета «Пятигорская правда» № 67-70 от 20 июня 2024 года; размещено на официальном сайте муниципального образования города-курорта Пятигорска 20 июня 2024 года в информационно-телекоммуникационной сети «Интернет» <http://www.pyatigorsk.org>.

Информация о количестве участников публичных слушаний, которые приняли участие в публичных слушаниях: 14 (четырнадцать) участников.

Реквизиты протокола публичных слушаний: протокол публичных слушаний от 11 июля 2024 года № 5.

Внесенные предложения и замечания участников публичных слушаний: в ходе проведения собрания участников публичных слушаний предложения подано не было.

№ п/п	Участники публичных слушаний	Предложения и замечания	Аргументированные рекомендации
-	-	-	-

Рекомендации по результатам публичных слушаний:

Учитывая изложенное, а также на основании протокола № 5 публичных слушаний по проектам документов в области градостроительной деятельности от 11 июля 2024 года, Комиссия по организации и проведению общественных обсуждений, публичных слушаний по проектам документов в области градостроительной деятельности на территории муниципального образования город-курорт Пятигорск рекомендует одобрить представленный проект внесения изменений в документацию по планировке территории линейного объекта «Реконструкция Бештаугорского шоссе от ПК 8 до границы Предгорного района и города Лермонтова» и направить его Главе города Пятигорска для принятия решения об утверждении.

Председатель Комиссии
Секретарь Комиссии
С. А. МАРЧЕНКО
А. А. ШИШКО

КОМИССИЯ ПО ОРГАНИЗАЦИИ И ПРОВЕДЕНИЮ ПУБЛИЧНЫХ СЛУШАНИЙ ПО ПРОЕКТАМ ДОКУМЕНТОВ В ОБЛАСТИ ГРАДОСТРОИТЕЛЬНОЙ ДЕЯТЕЛЬНОСТИ НА ТЕРРИТОРИИ МУНИЦИПАЛЬНОГО ОБРАЗОВАНИЯ ГОРОД-КУРОРТ ПЯТИГОРСК

ЗАКЛЮЧЕНИЕ

по результатам публичных слушаний по проектам документов в области градостроительной деятельности

город-курорт Пятигорск 11 июля 2024 года

Дата, время и место проведения публичных слушаний:

10 июля 2024 года на 10 часов 00 минут по адресу: город Пятигорск, пл. Ленина, 2 в здании администрации города (первый этаж, актовый зал).

Инициатор публичных слушаний:

Администрация города Пятигорска.

Публичные слушания назначены: постановлением администрации города Пятигорска от 17.06.2024 № 2242 «О назначении публичных слушаний по рассмотрению проекта документации по планировке территории линейного объекта «Строительство подъездной дороги к проектируемому приюту для животных в селе Привольное».

Наименование проекта: проект документации по планировке территории линейного объекта «Строительство подъездной дороги к проектируемому приюту для животных в селе Привольное».

Сведения об опубликовании оповещения о проведении публичных слушаний: общественно-политическая газета «Пятигорская правда» № 67-70 от 20 июня 2024 года; размещено на официальном сайте муниципального образования города-курорта Пятигорска 20 июня 2024 года в информационно-телекоммуникационной сети «Интернет» <http://www.pyatigorsk.org>.

Информация о количестве участников публичных слушаний, которые приняли участие в публичных слушаниях: 3 (три) человека.

Реквизиты протокола публичных слушаний: протокол публичных слушаний от 11 июля 2024 года № 6.

Внесенные предложения и замечания участников публичных слушаний: в ходе проведения собрания участников публичных слушаний предложения подано не было.

№ п/п	Участники публичных слушаний	Предложения и замечания	Аргументированные рекомендации
-	-	-	-

Рекомендации по результатам публичных слушаний:

Учитывая изложенное, а также на основании протокола № 6 публичных слушаний по проектам документов в области градостроительной деятельности от 11 июля 2024 года, Комиссия по организации и проведению общественных обсуждений, публичных слушаний по проектам документов в области градостроительной деятельности на территории муниципального образования город-курорт Пятигорск рекомендует одобрить представленный проект документации по планировке территории линейного объекта «Строительство подъездной дороги к проектируемому приюту для животных в селе Привольное» и направить его Главе города Пятигорска для принятия решения об утверждении.

Председатель Комиссии
Секретарь Комиссии
С. А. МАРЧЕНКО
А. А. ШИШКО

Уточнение в заключение, опубликованное 11 июля 2024 года в газете «Пятигорская правда» № 79-83 (10180-10184)

Комиссией по организации и проведению общественных обсуждений, публичных слушаний по проектам документов в области градостроительной деятельности на территории муниципального образования города-курорта Пятигорска (далее – Комиссия), в связи с технической ошибкой и уточнением, вносится исправление в заключение о результатах публичных слушаний по проекту Генерального плана муниципального образования города-курорта Пятигорска от 05.07.2024 года – пункты 3, 13, 52 читать в следующей редакции:

№	Инициатор	Суть предложения	Рекомендовано
3	ООО «Мираж» Терентьева Анна Петровна по доверенности	Отнести к Многофункциональной общественно-деловой зоне земельный участок с кадастровым номером 26:33:100337:14, расположенный в Производственной зоне по ул. Малыгина, 5а	Рекомендовано принять предложение, так как оно соответствует нормативным документам, статье 35 Градостроительного кодекса Российской Федерации, способствующее реновации существующей застройки
13	Павленко Олег Олегович	Отнести к Зоне с возможностью размещения питомников земельный участок с кадастровым номером 26:29:000000:2367, расположенный в Зоне рекреационного назначения в границах Армянского леса, в связи с существующим видом деятельности по выращиванию деревьев хвойных пород	Рекомендовано принять предложение, отнестись земельный участок к Зоне озелененных территорий специального назначения в соответствии со статьей 35 Градостроительного кодекса Российской Федерации, сведениям, содержащимся в ЕГРН, существующему виду деятельности по выращиванию деревьев хвойных пород
52	Управление архитектуры и градостроительства администрации города Пятигорска	Отнести к Зоне застройки многоэтажными жилыми домами земельные участки с кадастровыми номерами 26:33:090203:5, 26:33:090203:2, 26:33:090203:20, расположенные в Зоне застройки малопэтажными жилыми домами по ул. Огородная в соответствии с действующим Генеральным планом	Рекомендовано отказать в принятии предложения, так как согласно сведениям, содержащимся в ЕГРН, в настоящее время на земельных участках с кадастровыми номерами 26:33:090203:5, 26:33:090203:2, 26:33:090203:20 размещены малоэтажные жилые дома, что не противоречит статье 35 Градостроительного кодекса Российской Федерации

Заместитель председателя Комиссии Д. И. УКЛЕИН

С начала года краевое Отделение СФР проактивно оформило более 3000 пенсий по инвалидности

С начала года Отделение СФР по Ставропольскому краю назначило страховые и социальные пенсии по инвалидности более 3000 жителей региона. Выплаты оформлены в проактивном формате, без подачи заявления и предоставления подтверждающих документов от граждан.

«Решение о назначении пенсии краевое Отделение Социального фонда принимает на основании данных Федерального реестра инвалидов. Специалисты ведомства проактивно оформляют социальную и страховую пенсии по инвалидности, а также единоразовную денежную выплату (ЕДВ). Если инвалидность оформляется гражданину, который уже является получателем пенсии, то к назначенной выплате автоматически устанавливается ЕДВ» — комментирует управляющий Отделения СФР по Ставропольскому краю Елена Долгова.

Социальные и страховые пенсии по инвалидности назначаются в течение 5 рабочих дней. О назначении пенсии ставропольцы могут узнать в уведомлении на портале госуслуг или получив информацию по почте.

Если гражданин уже получает какие-либо выплаты по линии регионального Отделения СФР, то способ доставки пенсии останется таким же. Если ранее выплат не было, то необходимо будет выбрать способ получения пенсии на портале госуслуг, либо в клиентской службе регионального Отделения СФР или МФЦ.

Отметим, что с начала Отделение Социального фонда России по перешел к оформлению в беззаявительном порядке социальных и страховых пенсий по случаю потери кормильца. Кроме того, региональное Отделение СФР Ставропольскому краю большинство пенсий по старости назначает по одному заявлению на портале госуслуг, без дополнительных действий и подтверждающих документов со стороны человека.

Если остались вопросы, вы всегда можете обратиться в единый контакт-центр СФР: 8(800)1-00000-1 (работает круглосуточно, звонок бесплатный).

ВАКАНСИЯ БУХГАЛТЕР

ОБЯЗАННОСТИ:

- Учет расчетов с поставщиками и покупателями.
- Учет ТМЦ, авансовые отчеты
- Начисление заработной платы

ТРЕБОВАНИЯ:

- Знание 1С
- Опыт работы на участках: банк, касса, з/п, сч. 60, сч. 62

УСЛОВИЯ:

- График работы 5/2, переработки по ТК РФ
- Полная занятость. Оформление по трудовому договору.
- Оклад 46 000 руб. Корпоративная мобильная связь.

Справки по телефону: 8 (8793) 40-40-77

Резюме направлять на адрес: LM@KMVTELECOM.RU

ООО КМВТелеком. ИНН 2626045442. Реклама

ИЗВЕЩЕНИЕ О ПРОВЕДЕНИИ СОБРАНИЯ О СОГЛАСОВАНИИ МЕСТОПОЛОЖЕНИЯ ГРАНИЦ ЗЕМЕЛЬНОГО УЧАСТКА

Кадастровым инженером Бродским Александром Станиславовичем
(фамилия, имя, отчество, почтовый адрес,
357501 Ставропольский край, г. Пятигорск, ул. Университетская, 1И, офис 2, pzk@mail.ru, 33-74-82, № 26-11-119,
адрес электронной почты, контактный телефон, № квалификационного аттестата)

в отношении земельного участка с кадастровым № 26:33:310305:207
расположенного: край Ставропольский, г. Пятигорск, С/Т «Многодетная семья» (массив 15), Садовый участок 207
(адрес или местоположение земельного участка)

выполняются кадастровые работы по уточнению местоположения границы земельного участка.

Заказчиками кадастровых работ являются Инкавцова Лариса Никитична
(фамилия, инициалы физического лица или наименование юридического лица,
Ставропольский край, г. Пятигорск, ул. Ермолова, 14, к. 1, кв. 1, 8-962-006-01-26
его почтовый адрес и контактный телефон)

Собрание заинтересованных лиц по поводу согласования местоположения границы состоится по адресу:
Ставропольский край, г. Пятигорск, ул. Университетская, 1И, офис 2. в 10 часов на 31-й день с момента опубликования извещения
или на первый рабочий день после выходного дня (если 31-й день приходится на субботу, воскресенье или праздничный день). С проектом
межевого плана земельного участка можно ознакомиться по адресу: Ставропольский край, г. Пятигорск, ул. Университетская,
1И, офис 2.

Требования о проведении согласования местоположения границ земельных участков на местности и обоснованные возражения от-
носительно местоположения границ земельных участков содержащихся в проекте межевого плана принимаются в течении пятнадцати
дней с момента опубликования извещения по адресу: Ставропольский край, г. Пятигорск, ул. Университетская, 1И, офис 2.
Смежные земельные участки, с правообладателями которых требуется согласовать местоположение границ:
26:33:310305:206 – край Ставропольский, г. Пятигорск, С/Т «Многодетная семья» (массив 15), садовый участок 206
(кадастровые номера, адреса или местоположение земельных участков)

При проведении согласования местоположения границ при себе необходимо иметь документ, удостоверяющий личность, а также
документы, подтверждающие права на соответствующий земельный участок. № 275

► читай / комментируй / будь в курсе ► читай / комментируй / будь в курсе



НОВОСТИ,
нужные людям...

www.pravda-kmv.ru

общественно-политическая газета

► читай / комментируй / будь в курсе ► читай / комментируй / будь в курсе

Телефон рекламного отдела «Пятигорской правды» **33-09-13**

УТЕРЯННЫЙ АТТЕСТАТ № 02624009320334, выданный МБОУ СОШ № 23 г. Пятигорска 03.07.2023 г. на имя Гаспаряна Рубена Вачеевича, считать недействительным. № 274

Я, МЕРЦ АЛЕКСАНДР АЛЕКСАНДРОВИЧ, приношу свои извинения обществу Российской Федерации, жителям Пятигорска Ставропольского края за совершенное противоправное деяние. В содеянном раскаиваюсь. Обязуюсь впредь соблюдать законы своей страны. № 270

ИЗВЕЩЕНИЕ О ПРОВЕДЕНИИ СОБРАНИЯ О СОГЛАСОВАНИИ МЕСТОПОЛОЖЕНИЯ ГРАНИЦЫ ЗЕМЕЛЬНОГО УЧАСТКА

Кадастровым инженером Бабкиным Георгием Морисовичем
(фамилия, имя, отчество, почтовый адрес,
357601, Ставропольский край, г. Ессентуки, ул. Вокзальная, дом 57, кв. 87, E-mail: gorzem2017@mail.ru тел. +7 (961) 448-71-95,
№ 26-12-403
адрес электронной почты, контактный телефон, № квалификационного аттестата)

Выполняются кадастровые работы в отношении земельного участка с кадастровым номером 26:33:060205:26, расположенного по
адресу: Ставропольский край, г. Пятигорск, С/Т «Просвещенец-3» (массив-2), садовый участок 26
(адрес или местоположение земельного участка)

Заказчиком кадастровых работ является Карданов Олег Ахмедович
(фамилия, инициалы физического лица или наименование юридического
Ставропольский край, г. Пятигорск, ул. Аллея Строителей, дом 10, корп. 3, кв. 20
лица, его почтовый адрес и контактный телефон)

Собрание заинтересованных лиц по поводу согласования местоположения границ состоится по адресу:
Ставропольский край, г. Пятигорск, ул. Аюваца, 11, офис 22.

На 31 день с момента опубликования извещения или на первый день после выходного (если 31 день приходится на субботу, воскре-
сенье или праздничный день) в 11 часов 00 минут.
С проектом межевого плана земельного участка можно ознакомиться по адресу:
Ставропольский край, г. Пятигорск, ул. Аюваца, 11, офис 22.

Обоснованные возражения относительно местоположения границ, содержащихся в проекте межевого плана, и требования о про-
ведении согласования местоположения границ земельных участков на местности принимаются с момента опубликования извещения
по адресу:
Ставропольский край, г. Пятигорск, ул. Аюваца, 11, офис 22.

Смежные земельные участки, с правообладателями которых требуется согласовать местоположение границ:
26:33:060205:25 – Ставропольский край, г. Пятигорск, С/Т «Просвещенец-3», садовый участок 25
26:33:060206:28 – Ставропольский край, г. Пятигорск, С/Т «Обувщик» (массив № 2), садовый участок 28
(кадастровые номера, адреса или местоположение земельных участков)

При проведении согласования местоположения границ при себе необходимо иметь документ, удостоверяющий личность, а также документы о правах на
земельный участок (часть 12 статьи 39, часть 2 статьи 40 Федерального закона от 24 июля 2007 г. № 221-ФЗ «О кадастровой деятельности»). № 269

ПРОГНОЗ ПОГОДЫ



19 ИЮЛЯ. Температура: ночь +24°C, день +35°C, ясно, атмосферное давление 716 мм рт. ст., влажность 42%, направление ветра Ю-З, скорость ветра 3 м/с.

20 ИЮЛЯ. Температура: ночь +25°C, день +36°C, ясно, атмосферное давление 714 мм рт. ст., влажность 40%, направление ветра Вст., скорость ветра 3 м/с.

21 ИЮЛЯ. Температура: ночь +23°C, день +33°C, ясно, атмосферное давление 715 мм рт. ст., влажность 48%, направление ветра Ю-З, скорость ветра 5 м/с.

22 ИЮЛЯ. Температура: ночь +22°C, день +32°C, ясно, атмосферное давление 715 мм рт. ст., влажность 51%, направление ветра С-З, скорость ветра 4 м/с.

скорость ветра 4 м/с.

23 ИЮЛЯ. Температура: ночь +22°C, день +32°C, ясно, атмосферное давление 717 мм рт. ст., влажность 53%, направление ветра Ю-З, скорость ветра 3 м/с.

24 ИЮЛЯ. Температура: ночь +22°C, день +33°C, ясно, атмосферное давление 715 мм рт. ст., влажность 45%, направление ветра С-З, скорость ветра 3 м/с.

25 ИЮЛЯ. Температура: ночь +23°C, день +33°C, ясно, атмосферное давление 715 мм рт. ст., влажность 55%, направление ветра Зап., скорость ветра 4 м/с.

Подготовила Наталья Симонова

Еврейский Благотворительный Фонд Хесед «Ошер» Счастье, город Пятигорск, приглашает принять участие в выборе поставщика **средств индивидуальной защиты и спецодежды для сотрудников по нормам выдачи охраны труда (склад закупщика)**

Предложения принимаются не позднее **10:00 2 августа 2024 года по адресу:**

город Пятигорск ул. Февральская, 54, офис 201.

Оплата по безналичному расчету.

Дополнительная информация по тел: **8 (938) 354-66-06, e-mail: zakupki@hesed-pyat.ru**

ЕБФ Хесед «Ошер» Счастье. ОГРН 1142651007960. Реклама. № 269

ВОЕНКОМАТ ГОРОДА ПЯТИГОРСКА ПРОВОДИТ РАБОТУ ПО ЗАКЛЮЧЕНИЮ КОНТРАКТА В АРМИЮ РОССИИ

Это возможность осознанно и профессионально выполнить свою конституционную обязанность и долг по защите Отечества.

СЛУЖБА ПО КОНТРАКТУ

Единовременная выплата **195 000 Р**
Денежное довольствие от: **170 000 Р**

Удостоверение ветерана боевых действий, дополнительные выплаты и премии

ОБРАЩАЙТЕСЬ В ВОЕННЫЙ КОМИССАРИАТ

8 (8793) 32 01 80 / 8 (8793) 32 42 50
г. Пятигорск, ул. 40 лет Октября, 52

Социальная реклама

Памяти МАРТЫНЕНКО Марины Валентиновны

17 июля 2024 года скончалась
Мартыненко Марина Валентиновна.

Марина Валентиновна проработала в сфере высшего образования 45 лет. Прошла трудовой путь от методиста до заместителя директора по учебной работе.

В силу стального характера и чувства личной ответственности за порученное дело Марина Валентиновна без остатка отдавала себя ответственной работе по организации и непрерывному совершенствованию образовательного процесса в вузе.

Марина Валентиновна всю свою профессиональную деятельность посвятила подготовке кадров для всех сфер народного хозяйства России. С ее именем связаны целые эпохи развития Северо-Кавказского федерального университета. Она внесла большой вклад в становление и наращивание потенциала образовательной сферы Пятигорского филиала СКФУ.

Марина Валентиновна имела ученую степень кандидата педагогических наук, ученое звание доцента. Много внимания уделяла повышению собственной квалификации.

За большой вклад в совершенствование системы образования и науки удостоена почетного звания «Почетный работник высшего профессионального образования». Награждена медалью «За заслуги перед Ставропольским краем», победитель конкурса города Пятигорска «Женщина года» в номинации «Высшее образование».

Марина Валентиновна была примером успешной женщины XXI века: прекрасная жена, любящая мама и бабушка и, конечно, поместине незаменимый работник.

Коллеги отзываются о ней как о благородном, искреннем человеке высочайшей нравственности и морали. В университете многие ее считали наставником и другом, мудрым руководителем.

Преподаватели, сотрудники, студенты и выпускники Северо-Кавказского федерального университета выражают искренние соболезнования семье Марины Валентиновны Мартыненко.

Для всех нас это тяжелая утрата. Разделяем боль невозможной утраты, скорбим вместе с родными и близкими Марины Валентиновны. Память о ней навсегда останется в наших сердцах.

Дирекция Пятигорского института Северо-Кавказского федерального университета.

КУЛЬТУРА



БЕССМЕРТНЫЕ СТРОКИ В ДОМИКЕ ПОД КАМЫШОВОЙ КРЫШЕЙ



В ГОСУДАРСТВЕННОМ МУЗЕЕ-ЗАПОВЕДНИКЕ МИХАИЛА ЮРЬЕВИЧА ЛЕРМОНТОВА В РАМКАХ II ФЕСТИВАЛЯ ДЕТСКОГО КИНО «ХРУСТАЛЬНЫЙ ИСТОЧНИКЪ» СОСТОЯЛОСЬ ТВОРЧЕСКОЕ МЕРОПРИЯТИЕ «ДЕНЬ В МУЗЕЕ», ПОСВЯЩЕННОЕ 210-ЛЕТИЮ ВЕЛИКОГО ПОЭТА.

«Хрустальный Источникъ» — масштабный проект, включающий в себя ряд интересных образовательных и развлекательных мероприятий, самое ожидаемое событие которого — «Кинокампус-дети». Это конкурс короткометражных фильмов, которые снимаются в дни фестиваля его участниками. Новым в программе станет конкурсный показ полнометражных художественных фильмов для семейного просмотра.

В Пятигорске прошло литературное мероприятие, непосредственно связанное с темой фестиваля, — «Герой и время». В музее собрались гости и участники, ученики кинотеатральной школы «Хрустальный Источникъ», известные российские артисты.

Ведущим «Дня в музее» стал актер театра и кино, заслуженный артист России Эвклид Кюрдзидис. Он также является президентом, генеральным продюсером, автором идеи, основателем и учредителем Открытого фестиваля популярных киножанров «Хрустальный Источникъ» и Фестиваля детского кино «Хрустальный Источникъ», педагогом и руководителем кинотеатральной школы «Хрустальный Источникъ» в городе Ессентуки.

В ходе мероприятия ученики школы Эвклида Кюрдзидиса, известные российские актеры и гости фестиваля читали стихотворения Михаила Лермонтова. Самому маленькому чтецу, Василию Борису, всего 7 лет. А 11-летние Полина Бахтигозина и Марк Доронин, несмотря на юный возраст, стали членами жюри фестиваля. 11 учеников Кюрдзидиса своим выступлением доказали, что их учитель может ими гордиться.

Факт

НА ВСТРЕЧЕ ЧИТАЛИ СТИХОТВОРЕНИЯ ЧЛЕН СОЮЗА ПИСАТЕЛЕЙ РОССИИ И МЕЖДУНАРОДНОГО СОЮЗА ЖУРНАЛИСТОВ, ПИСАТЕЛЬ, ПОЭТ, КРИТИК **АНДРЕЙ ЩЕРБАК-ЖУКОВ**, АКТЕР ТЕАТРА И КИНО **ЕВГЕНИЙ ВОЛКОВ**, ТЕЛЕВЕДУЩАЯ, ЗАСЛУЖЕННЫЙ РАБОТНИК КУЛЬТУРЫ РФ **ТАТЬЯНА ЧЕРНЯЕВА**, ЖУРНАЛИСТ И ТЕЛЕВЕДУЩАЯ **НАРМИН ШИРАЛИЕВА**.



Строки великого русского поэта тронули сердце каждого. Слушая любимые произведения, зрители смеялись и плакали. Многие стихотворения зал читал хором, вместе с артистами.

В завершении вечера директор музея Ирина Сафарова за личный вклад в российскую культуру и укрепление государственности России вручила Эвклиду Кюрдзидису «Медаль Лермонтова» Российского Лермонтовского комитета.

Напомним,

ФЕСТИВАЛЬ ПРОХОДИТ ПРИ ПОДДЕРЖКЕ ПРЕЗИДЕНТСКОГО ФОНДА КУЛЬТУРНЫХ ИНИЦИАТИВ.

Надежда Дардалевич
Фото автора

ТВОРЧЕСКАЯ ВСТРЕЧА

«ДЕКОРАТИВНЫЙ ЗЯКА» И ДРУГИЕ РАССКАЗЫ О ДОБРЕ



ДЕТСКИЙ ПИСАТЕЛЬ, ЛАУРЕАТ МЕЖДУНАРОДНОЙ ПРЕМИИ ИМ. Э. ХЕМИНГУЭЯ, ЛИТЕРАТУРНЫХ ПРЕМИЙ «ГОРОД» И «ПРИЗНАНИЕ» ОЛЕГ КОРНИЕНКО В ПЯТИГОРСКЕ ВСТРЕТИЛСЯ СО ШКОЛЬНИКАМИ. МЕРОПРИЯТИЕ ПРОШЛО В ЦЕНТРАЛЬНОЙ ГОРОДСКОЙ БИБЛИОТЕКЕ ИМ. М. ГОРЬКОГО.

АВТОР > ТАТЬЯНА ШИШИМЕР
ФОТО > АВТОР

Слушателями именитого гостя стали дети из пришкольного лагеря МБОУ НОШ № 17 столицы СКФО. Олег Иванович им очень понравился, особенно его чувство юмора. А ведь найти подход к детям может не каждый взрослый оратор.

— Сегодняшнюю встречу я хочу посвятить творчеству великого Михаила Лермонтова, — отметил Олег Корниенко. — Любовь к нему и привела меня в свое время в Пятигорск. Я по-доброму завидую тем, кто живет здесь, в этой атмосфере любви, которую представляет собой высокая поэзия Михаила Юрьевича, без какого-либо пафоса. И я хочу рассказывать детям о любви, которая есть в дружбе, в доброте, в искренности.



Но разговор шел не только о бессмертном творчестве русского классика. Олег Корниенко представил детям и свои книги. Это рассказы «Декоративный Зяка» — про кролика, который когда-то жил дома у писателя; «Добро должно радовать»; «Шаг за дверь»; «Детское чтение для сердца и разума» и другие. Ребята слушали с большим интересом. Также писатель смог увлечь их и своей биографией. Школьники с большим интересом слушали о том, как он был вертолетчиком в Афганистане, как бывал на Чернобыльской АЭС, и многом другом.

Факт

ОЛЕГ ИВАНОВИЧ КОРНИЕНКО ОКОНЧИЛ 1-Е ХАРЬКОВСКОЕ ВОЕННОЕ АВИАЦИОННО-ТЕХНИЧЕСКОЕ КРАСНОЗНАМЕННОЕ УЧИЛИЩЕ И КУРГАНСКОЕ ВЫСШЕЕ ВОЕННО-ПОЛИТИЧЕСКОЕ АВИАЦИОННОЕ УЧИЛИЩЕ (С ЗОЛОТОЙ МЕДАЛЬЮ). ВОЕВАЛ В РЕСПУБЛИКЕ АФГАНИСТАН. НАГРАЖДЕН 16 МЕДАЛЯМИ, В ТОМ ЧИСЛЕ «ЗА БОЕВЫЕ ЗАСЛУГИ».

В беседе Олег Корниенко, конечно, затронул темы патриотизма и семейных ценностей. Встреча пролетела на одном дыхании. В завершение дети с удовольствием сделали с автором общее фото на память.

<p>УЧРЕДИТЕЛЬ — администрация города Пятигорска Главный редактор М. И. ГУЛЕВСКАЯ</p>	<p>АДРЕС РЕДАКЦИИ И ИЗДАТЕЛЯ: 357502, Пятигорск, ул. Университетская, 32а. ТЕЛЕФОНЫ: главный редактор — 33-51-15, выпускающий редактор — 33-67-09, отдел рекламы — 33-09-13, секретарь — 33-73-97, компьютерный центр — 33-22-38, корреспонденты, отдел подписки и распространения — 33-03-78, бухгалтерия — 33-03-78. http://pravda-kmv.ru e-mail: pravda@kmv.ru</p>	<p>Газета набрана и сверстана в редакции «Пятигорской правды», отпечатана в ООО «Издательство «Южный регион»: 357600, Россия, Ставропольский край, г. Ессентуки, ул. Никольская, 5а, тел./факс 8 (87934) 6-87-30.</p>	<p>Газета зарегистрирована в Управлении Роскомнадзора по Ставропольскому краю. Свидетельство ПИ № ТУ 26-00355 от 20 октября 2011 г.</p>	<p>Все материалы, публикуемые в газете на правах рекламы, информационной услуги, помечаются знаком © или № (счета), или словом «Реклама», или «На правах рекламы». Ответственность за их содержание и достоверность сведений в подобных материалах и рекламных объявлениях несут авторы. Их точка зрения не всегда может совпадать с позицией редакции. Редакция занимается с письмами читателей, не вступая в переписку. Рукописи не рецензируются и не возвращаются. Подписной индекс: 31685. Заказ № 1523 Тираж — 10 000 экз. Подписан в печать в 19.00. По графику — 19.00.</p>
--	---	---	---	--

ПОСТАНОВЛЕНИЕ администрации города Пятигорска Ставропольского края

12.07.2024 г. Пятигорск № 2547

О признании утратившим силу постановления администрации города Пятигорска от 09.07.2024 №2486 «О проведении общественных обсуждений (в форме опроса) по оценке воздействия на окружающую среду рекультивацией объекта «Рекультивация полигона ТБО в городе-курорте Пятигорске по ул. Маршала Жукова. Корректировка»

В соответствии с Федеральным законом от 6 октября 2003 года № 131-ФЗ «Об общих принципах организации местного самоуправления в Российской Федерации», приказом Минприроды России от 1 декабря 2020 г. №999 «Об утверждении требований к материалам оценки воздействия на окружающую среду», Уставом муниципального образования города-курорта Пятигорска, Решением Думы города Пятигорска от 19 декабря 2023 года № 49-35 РД «Об утверждении порядка организации и проведения общественных обсуждений о намечаемой хозяйственной и иной деятельности, подлежащей экологической экспертизе, на территории города-курорта Пятигорска»,-

ПОСТАНОВЛЯЮ:

1. Признать утратившим силу постановление администрации города Пятигорска от 09.07.2024 №2486 «О проведении общественных обсуждений (в форме опроса) по оценке воздействия на окружающую среду рекультивацией объекта «Рекультивация полигона ТБО в городе-курорте Пятигорске по ул. Маршала Жукова. Корректировка».

2. Контроль за выполнением настоящего постановления возложить на заместителя главы администрации города Пятигорска — начальника Муниципального учреждения «Управление городского хозяйства, транспорта и связи администрации города Пятигорска» Андриянова И. А.

3. Настоящее постановление вступает в силу со дня его подписания и подлежит официальному опубликованию в газете «Пятигорская правда» и на официальном сайте муниципального образования города-курорта Пятигорска (pyatigorsk.org) в информационно-телекоммуникационной сети «Интернет».

Глава города Пятигорска

Д. Ю. ВОРОШИЛОВ

ПОСТАНОВЛЕНИЕ администрации города Пятигорска Ставропольского края

15.07.2024 г. Пятигорск № 2570

О назначении публичных слушаний по рассмотрению проекта документации по планировке территории линейного объекта «Строительство путепровода по ул. Мира в г. Пятигорске» (МКУ «Управление капитального строительства»)

В соответствии со статьями 5.1, 46 Градостроительного кодекса Российской Федерации, Порядком организации и проведения общественных обсуждений, публичных слушаний на территории муниципального образования города-курорта Пятигорска по проектам документов в области градостроительной деятельности, утвержденным решением Думы города Пятигорска от 29 ноября 2018 г. № 43-30 РД, а также рассмотрев письмо МКУ «Управление капитального строительства»,-

ПОСТАНОВЛЯЮ:

1. Назначить проведение публичных слушаний по рассмотрению проекта документации по планировке территории (проект планировки территории и проект межевания территории) линейного объекта «Строительство путепровода по ул. Мира в г. Пятигорске» на 31 июля 2024 года на 10 часов 00 минут по адресу: город Пятигорск, пл. Ленина, 2 в здании администрации города (первый этаж, зал заседаний).

2. Управлению архитектуры и градостроительства администрации города Пятигорска подготовить и 18 июля 2024 года опубликовать в газете «Пятигорская правда» и разместить на официальном сайте муниципального образования города-курорта Пятигорска оповещение о начале публичных слушаний и проект документации по планировке территории (проект планировки территории и проект межевания территории) линейного объекта «Строительство путепровода по ул. Мира в г. Пятигорске».

3. Контроль за выполнением настоящего постановления возложить на первого заместителя главы администрации города Пятигорска С. А. Марченко.

4. Настоящее постановление вступает в силу со дня его официального опубликования.

Глава города Пятигорска

Д. Ю. ВОРОШИЛОВ

Управление архитектуры и градостроительства администрации города Пятигорска

ОПОВЕЩЕНИЕ О НАЧАЛЕ ПУБЛИЧНЫХ СЛУШАНИЙ

Постановлением администрации города Пятигорска на 31 июля 2024 года на 10 часов 00 минут назначены публичные слушания по рассмотрению проекта документации по планировке территории (проект планировки территории и проект межевания территории) линейного объекта «Строительство путепровода по ул. Мира в г. Пятигорске» по адресу: город Пятигорск, пл. Ленина, 2 в здании администрации города (первый этаж, зал заседаний).

Экспозиция проекта будет открыта с 18 июля 2024 года по 31 июля 2024 года включительно в рабочие дни с 9-00 часов до 18-00 часов, в пятницу и предпраздничные дни с 9-00 часов до 17-00 часов на втором этаже здания администрации по адресу: город Пятигорск, пл. Ленина, 2, рядом с кабинетом 208.

На экспозиции будут представлены материалы в составе: проект планировки территории линейного объекта «Строительство путепровода по ул. Мира в г. Пятигорске» (основная часть); проект межевания территории линейного объекта «Строительство путепровода по ул. Мира в г. Пятигорске» (основная часть),

которые также будут размещены 18 июля 2024 года на официальном сайте муниципального образования города-курорта Пятигорска в информационно-телекоммуникационной сети «Интернет» <http://www.pyatigorsk.org> и опубликованы в газете «Пятигорская правда».

Консультирование посетителей экспозиции будет проводить Управление архитектуры и градостроительства администрации города Пятигорска 25 июля 2024 года с 09-00 часов до 12-00 часов по адресу: город Пятигорск, пл. Ленина, 2, рядом с кабинетом 208.

Предложения и замечания, касающиеся проекта документации по планировке территории, можно подавать в устной и письменной форме в ходе проведения собрания участников публичных слушаний (31 июля 2024 года) или в Комиссию по организации и проведению общественных обсуждений, публичных слушаний по вопросам градостроительной деятельности на территории муниципального образования города-курорта Пятигорска с 18 июля 2024 года по 31 июля 2024 года в рабочие дни с 9-00 часов до 18-00 часов, в пятницу и предпраздничные дни с 9-00 часов до 17-00 часов по адресу: город Пятигорск, пл. Ленина, 2, кабинет 605, а также по средствам записать в журнале учета посетителей экспозиции в кабинете 208.

Участниками публичных слушаний по проекту документации по планировке территории линейного объекта «Строительство путепровода по ул. Мира в г. Пятигорске» являются граждане, постоянно проживающие на территории, в отношении которой подготовлен данный проект, правообладатели находящихся в границах этой территории земельных участков и (или) расположенных на них объектов капитального строительства, а также правообладатели помещений, являющихся частью указанных объектов капитального строительства.

Участники публичных слушаний в целях идентификации представляют сведения о себе (фамилию, имя, отчество (при наличии), дату рождения, адрес места жительства (регистрации) — для физических лиц; наименование, основное государственное регистрационное номер, место нахождения и адрес — для юридических лиц) с приложением документов, подтверждающих такие сведения.

Заместитель начальника Управления архитектуры и градостроительства администрации города Пятигорска

Д. И. УКЛЕИН

ИНФОРМАЦИОННЫЕ МАТЕРИАЛЫ

к проекту документации по планировке территории линейного объекта «Строительство путепровода по ул. Мира в г. Пятигорске»

Заказчиком по разработке проекта документации по планировке территории (проект планировки территории и проект межевания территории) линейного объекта «Строительство путепровода по ул. Мира в г. Пятигорске» является Муниципальное казенное учреждение «Управление капитального строительства».

Разработка документации по планировке территории осуществляется в соответствии с Генеральным планом муниципального образования города-курорта Пятигорска, утвержденным решением Думы города Пятигорска от 28 июля 2009 г. № 68-45 ГД, в рамках муниципального контракта в целях создания удобной транспортной связи центра города Пятигорска с Новопятигорским жилым районом, устойчивого развития транспортной инфраструктуры и снижения транспортной нагрузки на основные транспортные магистрали просп. Калинина и просп. 40 лет Октября.

Заместитель начальника Управления архитектуры и градостроительства администрации города Пятигорска

Д. И. УКЛЕИН

СКГПС
ИЗДАТЕЛЬСТВО С ОТВЕТСТВЕННОСТЬЮ
СВЯЗЬ-КАВКАЗПРОЕКТАСТРОЙ
ISO

Документация по планировке территории
(проект планировки территории и проект межевания территории)
линейного объекта местного значения
«Строительство путепровода по ул. Мира в г. Пятигорске»

ПРОЕКТ ПЛАНИРОВКИ ТЕРРИТОРИИ
«Основная часть»

Том I
0121300035322000007-ППТ

СКГПС
ИЗДАТЕЛЬСТВО С ОТВЕТСТВЕННОСТЬЮ
СВЯЗЬ-КАВКАЗПРОЕКТАСТРОЙ
ISO

Документация по планировке территории
(проект планировки территории и проект межевания территории)
линейного объекта местного значения
«Строительство путепровода по ул. Мира в г. Пятигорске»

ПРОЕКТ ПЛАНИРОВКИ ТЕРРИТОРИИ
«Основная часть»

Том I
0121300035322000007-ППТ

Главный инженер Е.А. Тонконогов

Главный инженер проекта Е.В. Алексеев

Содержание тома		
Обозначение	Наименование	Примечание
0121300035322000007-ППТ-С	Содержание тома	л. 2
0121300035322000007-СП	Состав проектной документации	л. 3
0121300035322000007-ППТ-ГЧ	Раздел 1. Графическая часть	л. 4-10
0121300035322000007-ППТ-ТЧ	Раздел 2. Положение о размещении линейных объектов	л. 11-41

Изм.	Кол.	Лист	Издан	Подпись	Дата
ГМП	Алексеев				01.07.24
Разработал	Подольский				01.07.24
Проверил	Малова				01.07.24
И. контр.	Алексеев				01.07.24

0121300035322000007-ППТ-С

Содержание тома

Страницы: 11

Листы: 1

Листов: 1

СКГПС

Состав проектной документации	
Номер	Наименование
1	Том 1. Проект планировки территории. Основная часть.
1	Раздел 1. Проект планировки территории. Графическая часть
2	Раздел 2. Проект планировки территории. Положение о размещении линейных объектов
3	Том 2. Материалы по обоснованию проекта планировки территории
3	Раздел 3. Материалы по обоснованию проекта планировки территории. Графическая часть
4	Раздел 4. Материалы по обоснованию проекта планировки территории. Пояснительная записка
5	Том 3. Проект межевания территории. Основная часть.
5	Раздел 1. Проект межевания территории. Графическая часть
6	Раздел 2. Проект межевания территории. Текстовая часть
7	Том 4. Материалы по обоснованию проекта межевания территории
7	Раздел 3. Материалы по обоснованию проекта межевания территории. Графическая часть
8	Раздел 4. Материалы по обоснованию проекта межевания территории. Пояснительная записка

Изм.	Кол.	Лист	Издан	Подпись	Дата
ГМП	Алексеев				01.07.24
Разработал	Подольский				01.07.24
Проверил	Малова				01.07.24
И. контр.	Алексеев				01.07.24

0121300035322000007-СП

Состав проектной документации

Страницы: 11

Листы: 1

Листов: 1

СКГПС

Содержание		
0121300035322000007-ППТ-ГЧ-1	Чертеж красных линий.....	5-6
0121300035322000007-ППТ-ГЧ-2	Чертеж границ зон планируемого размещения линейного объекта.....	7-8
0121300035322000007-ППТ-ГЧ-3	Чертеж границ зон планируемого размещения линейных объектов, подлежащих реконструкции в связи с изменением их местоположения.....	9-10

Изм.	Кол.	Лист	Издан	Подпись	Дата
ГМП	Алексеев				01.07.24
Разработал	Подольский				01.07.24
Проверил	Малова				01.07.24
И. контр.	Алексеев				01.07.24

0121300035322000007-ППТ-ГЧ

Раздел 1
Основная часть
Графическая часть

Страницы: 11

Листы: 1

Листов: 7

СКГПС

го класса – регулируемого движения, с 3–4-х полосным движением.
Проектируемый путепровод через железнодорожную дорогу принят габаритом – Г-16,5+2-2,25.
Технико-экономическая характеристика реконструируемого участка представлена в Таблице 1.

Таблица 1. Основные технико-экономические показатели

Наименование	Ед. изм.	Показатели
Вид строительства	–	Строительное
Категория автомобильной дороги	–	Магистральная улично-районного значения
Расчетная скорость движения	км/ч	50
Протяженность участка строительства, в т. ч.:	–	–
- путепровод	км	1,255
Тип дорожной одежды	–	Капитальный
Вид покрытия проезжей части	–	Асфальтобетон
Искусственные сооружения (путепровод)	шт.	1
Габарит путепровода	–	Г-16,5+2-2,25
Расчетные нагрузки	–	–
- на дорожную одежду, кН	–	115
- искусственные сооружения	–	A14, H14
Число полос движения	–	3-4
Минимальный радиус кривых в плане	м	1600,0
Максимальный продольный уклон	%	69,45
Ширина проезжей части	–	11,25-14,5
Ширина укрепленной части за бортовым камнем слева/справа	м	0,5/0,5
Ширина тротуара	м	3,0
Подпорные стены из монолитного железобетона	шт./м	4/140,72
Сейсмичность участка строительства	баллы	8
Продолжительность строительства	мес	27
Ширина полосы отвода	м	30-70

2. Перечень субъектов Российской Федерации, перечень муниципальных районов, городских округов в составе субъектов Российской Федерации, перечень поселений, населенных пунктов, внутригородских территорий городов федерального значения, на территориях которых устанавливаются зоны планируемого размещения линейных объектов

В административном отношении участок проектирования находится на территории городского округа города-курорта Пятигорск Ставропольского края.
Проектируемый участок автомобильной дороги (кадастровый номер объекта капитального строительства 26.33.000000.18993) расположен на земельном участке с кадастровым номером 26.33.000000.18776 (Приложение №2-3 «Проект планировки территории. Материалы по обоснованию».)
Данные объекты капитального строительства и земельные участки под ними являются собственностью Муниципального образования города-курорта Пятигорск.
Реконструкция объекта планируется осуществлять в следующих кадастровых кварталах: 26.33.150106, 26.33.150104, 26.33.150105, 26.33.150103, 26.33.350101, 26.33.100349.

Имя Кол. Лист Элемент Подпись Дата

Строительные объекты капитального строительства на территории размещения линейного объекта на момент подготовки проекта планировки территории отсутствуют.

Мероприятия по защите объектов капитального строительства, планируемых к строительству в соответствии с ранее утвержденной документацией по планировке территории, от возможного негативного воздействия в связи с размещением линейного объекта не требуются.

7. Информация о необходимости осуществления мероприятий по сохранению объектов культурного наследия от возможного негативного воздействия в связи с размещением линейного объекта

На основании результатов полевых археологических работ сделаны следующие выводы:

№ п/п	№ участка	Историко-культурное значение	Степень воздействия	Меры по сохранению			
31	10	31,0 каб. свейт	73	РДС-3	-0,6	подземный	
32	10	31,3 электрокабель	72	0,4кВ	магистральная ме	-0,6	подземный
33	10	31,8 ЛЭП	73	3 10кВ	ж.б.	10,0	воздушный
34	10	45,1 электрокабель	75	4 0,4кВ	СБир7х2	-0,6	подземный
35	10	46,7 ЛЭП	72	1 0,4кВ	ж.б.	4,8	воздушный
36	10	47,8 ЛЭП	72	3 10кВ	ж.б.	9,6	воздушный
37	10	53,4 газопровод	89		ст.75 н.д.	+1,0	воздушный
38	10	78,5 канализация	89		ПЭ 100	-0,9	подземный
39	10	78,9 ЛЭП	35	1 0,4кВ	му. зданиями	5,8	воздушный
40	10	91,5 газопровод	88		ПЭ 80	-0,8	подземный
41	11	12,0 свейт	87	6	мет.	8,1	воздушный
42	11	13,4 электрокабель	89	1 0,4кВ	ж.б.	-0,8	подземный
43	11	14,6 электрокабель	89	1 10кВ	ж.б.	-0,9	подземный
44	11	16,4 газопровод	90		ст.300	-1,5	подземный
45	11	21,7 свейт	49	1	мет.	5,5	воздушный
46	11	22,1 канализация	89		нрр 250	-2,0	подземный
47	11	28,0 газопровод	87		ст.300	-1,5	подземный
48	11	31,7 канализация	90		нрр 200	-1,5	подземный
49	11	31,7 ЛЭП	90	8 0,4кВ	ж.б.	6,0	воздушный
50	11	32,5 свейт	86	1	мет.	6,1	воздушный
51	11	34,0 электрокабель	89	1 0,4кВ	ж.б.	-0,7	подземный
52	11	34,3 кабельная канализация	89		ж.б.	-0,7	подземный
53	11	44,3 электрокабель	88	1 0,4кВ	ж.б.	-0,7	подземный
54	12	25,4 газопровод	86		ст.80 с.д.	-1,0	подземный
55	12	36,5 электрокабель	90	1 0,4кВ	ж.б.	-0,7	подземный
56	12	41,7 электрокабель	74	3 2х10кВ, 35кВ	ж.б.	-0,9	подземный
57	12	46,2 кабельная канализация	90		ж.б.	-0,7	подземный
58	12	50,3 газопровод	89		ст.100 н.д.	-1,1	подземный

Имя Кол. Лист Элемент Подпись Дата

природного и техногенного характера, учет которых необходим при разработке проектной документации для строительства объекта:

- зона подверженная риску химического заражения;
- территория подверженная риску возникновения техногенного характера.

Существующая железная дорога, проходящая вдоль проектируемой автомобильной дороги и которую пересекает автомобильная дорога, является маршрутом транспортировки опасных грузов.

Риск возникновения аварии на автодорожке. Причиной возникновения чрезвычайной ситуации могут стать аварии на транспортных коммуникациях, по которым возможна транспортировка взрывоопасных веществ (СУГ (пропана) и бензина в автомобильных цистернах). Наиболее опасной аварией на автодорожке является разлив бензина при разгерметизации автоцистерны. На проектируемой территории наиболее вероятными местами возникновения аварии на инженерных сетях могут быть:

1. На линиях электропередач:
 - обрыв воздушных линий электропередач 220 кВ, 100 кВ, 35 кВ и 10 кВ;
2. На газораспределительных сетях:
 - повреждение подземных газопроводов высокого давления.

Химически опасные объекты.

На рассматриваемой территории действующие и проектируемые объекты, осуществляющие хранение и транспортировку АХОВ, отсутствуют.

Аварии на автодорожке.

Наиболее вероятными авариями на автодорожке в городе Пятигорске являются дорожно-транспортные происшествия, сопровождающиеся разливом бензооба и разливом бензина с образованием облака, последующим образованием ударной волны и возможным разрушением рядов расположенных конструкций. При этом наиболее опасной является разлив бензина при разгерметизации автоцистерны (16 м³), а наиболее вероятной – разлив бензина при повреждении бензооба емкостью 50 литров, сопровождающийся взрывом и пожаром. Последствие аварии – взрыв облака топливно-воздушной смеси. Давания попадают в зону от малых повреждений до средних разрушений. Люди (случайные прохожие, водители), не удаленные с места аварии, могут попасть в зону повреждения воздушной давлении и получить тяжелые травмы.

Аварии на трубопроводном транспорте.

В зону производства работ попадают газопроводы высокого давления.

На газопроводе можно выделить следующие сценарии развития аварийной ситуации:

- нарушение целостности подземного участка газопровода истечение газа факельное горение тепловое излучение.
- нарушение целостности подземного участка газопровода истечение газа рассеивание утечки.

Риски возникновения чрезвычайных ситуаций природного характера.

Опасными геологическими и инженерно-геологическими процессами, получившими распространение в пределах рассматриваемой территории и осложняющими строительство, являются высокая сейсмичность территории.

Сейсмичность.

Работы относятся к сейсмически опасным. Проектируемые сооружения, по предполагаемому воздействию на окружающую среду при аварии, можно отнести к объектам II нормального уровня ответственности (в 4.3 СП 14.133330.2014). В соответствии с картой ОСР-97-А СП 14.133330.2014, а также СНиК 22-301-2000*, район изымается относится к зоне 7 баллов (город Пятигорск). По физическим показателям (коэффициент пористости и консистенция), разрез, в основном, сложен грунтами II категории по сейсмическим свойствам (таблица 1 СП 14.133330.2014). Следовательно, сейсмичность трассы реконструкции автодороги составляет 7 баллов.

Функционирование объекта в военное время

Имя Кол. Лист Элемент Подпись Дата

26.33.100337, 26.33.100338, 26.33.100341, 26.33.100347, 26.33.100344, 26.33.100346, 26.33.100343, 26.33.100345, 26.33.100342.

3. Перечень координат, характерных точек границ зон планируемого размещения линейного объекта

Документация по планировке территории для размещения линейного объекта выполнена в системе координат, используемой для ведения Единого государственного реестра недвижимости – местная система координат МСК-26.

Каталог координат зон планируемого размещения линейного объекта представлен в Приложении № 2.

4. Перечень координат характерных точек границ зон планируемого размещения линейных объектов, подлежащих реконструкции в связи с изменением их местоположения

Данная автодорога пересекает коммуникации, подлежащие переносу (реустройству). В связи с этим, устанавливаются границы зон планируемого размещения объектов, подлежащих переносу (реустройству).

Каталог координат зон планируемого размещения линейных объектов, подлежащих переносу (реустройству) представлен в Приложении № 3.

5. Предельные параметры разрешенного строительства, реконструкции объектов капитального строительства, входящих в состав линейных объектов в границах зон их планируемого размещения:

В границах элемента планировочной структуры не предусматривается размещение вновь строящихся объектов капитального строительства, входящих в состав данного линейного объекта местного значения. В связи с чем, предельные параметры разрешенного строительства объектов капитального строительства, входящих в состав линейных объектов в границах каждой из зон их планируемого размещения, не устанавливаются. Для реконструируемых объектов капитального строительства, входящих в состав объектов строительства, предельные параметры разрешенного строительства объектов капитального строительства устанавливаются в соответствии с нормами действующего законодательства и решениями, принятыми на стадии проектирования объекта.

6. Информация о необходимости осуществления мероприятий по защите сохраняемых объектов культурного наследия (здание, строение, сооружение, объект, строительство которых не завершено), существующих и строящихся на момент подготовки проекта планировки территории, а также объектов капитального строительства, планируемых к строительству в соответствии с ранее утвержденной документацией по планировке территории, от возможного негативного воздействия в связи с размещением линейных объектов

В соответствии с выданными техническими условиями проектной документации предусматривается переустройство (перенос) инженерных коммуникаций: сетей водоснабжения, газоснабжения, хозяйственно-бытовой канализации, линий электроснабжения воздушных и кабельных ВЛ-КЛ 0,4 - 10 кВ, кабель связи. Работы необходимо выполнять силами специализированных организаций.

Имя Кол. Лист Элемент Подпись Дата

1. объекты археологического наследия, включенные в Единый государственный реестр объектов культурного наследия (памятников истории и культуры) народов Российской Федерации, отсутствуют;

2. выявленные объекты археологического наследия, состоящие на государственном учете в региональном органе охраны объектов культурного наследия, отсутствуют;

3. объекты, обладающие признаками объектов археологического наследия, отсутствуют (Акт государственной историко-культурной экспертизы - Приложение № 4 «Проект планировки территории. Материалы по обоснованию».)

Часть территории проектируемого объекта по проспекту Калинина находится на территории выявленного объекта культурного центра «Исторический центр города Пятигорска и связанных с ним комплекс памятников», XIX – нач. XX в.в., Ставропольский край, г. Пятигорск, включенный в перечень выявленных объектов культурного наследия приказом управления от 18.05.2022 г. № 467 «О включении объекта, обладающего признаками объекта культурного наследия, «Исторический центр города Пятигорска и связанных с ним комплекс памятников», XIX – нач. XX в.в., Ставропольский край, г. Пятигорск, в перечень выявленных объектов культурного наследия».

Также территория проектируемого объекта непосредственно связана с земельным участком в границах территории выявленного объекта культурного наследия «Особняк Маруфовой», конец XIX – нач. XX в.в., Ставропольский край, г. Пятигорск, ул. Мира, 42, включенный в перечень выявленных объектов культурного наследия приказом управления от 02.08.2016 № 362/1 «О включении объекта, обладающего признаками объекта культурного наследия, «Особняк Маруфовой», конец XIX – нач. XX в.в., Ставропольский край, г. Пятигорск, ул. Мира, 42 (Литер А)» в перечень выявленных объектов культурного наследия».

Часть территории проектируемого объекта расположена в первой зоне регулирования застройки, участок № 2 проекта зон охраны памятников истории и культуры города Пятигорска Ставропольского края, Спешреконструкция, г. Москва, 1983 г., утвержденного, как временного, приказом министерства культуры Ставропольского края от 18.04.2003 г. № 42.

Общими требованиями для зон регулирования застройки является:

- обязательное сохранение всех зданий, представляющих архитектурно-художественную ценность;
- сохранение ценных элементов планировки;
- устранение сооружений, вносящих диссонанс в городской ландшафт;
- регламентация застройки по функциональному назначению, по высоте и протяженности зданий, по композиции застройки.

Помимо общих требований для участка № 2 первой зоны регулирования застройки предлагаются следующие мероприятия:

- новое строительство на свободных участках регламентируется по высоте (этажность не выше трех-четырех этажей, в кварталах с углубленной застройкой – двух-трех этажей);
- обязательен периметральный тип застройки кварталов с учетом и поддержанием сложившегося характера застройки между домами;
- проект реконструкции верхнего яруса, учитывая его роль в регионе, должен быть согласован с Центральным советом ВООПИиК и Министерством культуры РФСФСР;
- озеленение и благоустройство внутриквартальных территорий, ремонт существующей зелени.

В соответствии с п.1 ст. 34.1 Федерального закона заповедные зоны объектов культурного наследия не распространяются на строительство и реконструкцию линейных объектов.

Таким образом, использование территории проектируемого объекта возможно с учетом установленных ограничений и запретов (Письмо от Управления Ставропольского края по сохранению и государственной охране объектов культурного наследия № 06-07/06-06/1916 от 14.03.2023 г. - Приложение № 5 «Проект планировки территории. Материалы по обоснованию».)

Имя Кол. Лист Элемент Подпись Дата

Проектируемый участок автодороги продолжает функционирование в военное время по прямому назначению. Перемещение объекта в другое место не предусматривается.

Система оповещения об опасностях.

Оповещение является одним из важнейших мероприятий, направленных на проведение органов управления, сил ГО в готовности и доведение в минимально короткие сроки сигналов и распоряжений об угрозе нападения противника, о воздушной опасности, радиоактивном, химическом и бактериологическом заражении и о начале эвакуационных мероприятий.

Организация и осуществление оповещения проводится в соответствии с «Положением о системах оповещения населения», утвержденным совместным приказом МЧС России, Министерства России и Минкультуры России от 25 июля 2006 № 422/90/376, зарегистрированным Минюстом России. В указанной системе объединяются функции оповещения как в интересах ГО, так и в целях предупреждения ЧС.

В чрезвычайных ситуациях мирного и военного времени основным способом доведения сигналов гражданской обороны до строительной монтажной бригады в период строительства автодороги, персонала дорожной службы и участников дорожного движения является передача речевой информации по каналам радиосвязи, телевидения и сетям связи. Возможно использование автоматов, оборудованных передатчиками громкоговорящими устройствами.

Для привлечения внимания перед передачей речевой информации включаются электро-сирены и другие сигнальные средства системы оповещения, что будет означать передачу предупредительного сигнала «Внимание всем!». После этого сигнала будет передан текст сообщения Главного управления МЧС России. Текст сообщения передается в течение 5 минут с прекращением передачи другой информации.

Мероприятия по световой и другим видам маскировки проектируемого объекта.

Сетевая маскировка проводится с целью создания в темное время суток условий, затрудняющих обнаружение с воздуха населенных пунктов и объектов путем визуального наблюдения или с помощью оптических приборов, рассчитанных на видную область излучения (0,40 - 0,76 мкм).

Согласно п. 9.2 СНиП 2.01.51-90 рассматриваемый объект находится в зоне обязательного проведения мероприятий по светомаскировке, поэтому в Плане гражданской обороны Главного управления МЧС России по Ставропольскому краю должен быть определен порядок проведения мероприятий по светомаскировке автомобильной дороги в местах ее прохождения через населенные пункты.

Согласно СНиП 2.01.51-90 сетевая маскировка городских и сельских поселений и объектов, входящих в зону светомаскировки, должна предусматриваться в двух режимах: частичного и полного затемнения. Подготовительные мероприятия, обеспечивающие осуществление светомаскировки в этих режимах, должны проводиться заблаговременно, в мирное время.

В режиме частичного затемнения должно предусматриваться завершение подготовки к введению режима полного затемнения. Режим частичного затемнения не должен нарушать нормальную производственную деятельность в городских и сельских поселениях и на объектах народного хозяйства. Переход с обычного освещения на режим частичного затемнения должен производиться не более чем за 16 ч. Режим частичного затемнения после его введения действует постоянно, кроме времени действия режима полного затемнения. Режим полного затемнения включается по сигналу «Воздушная тревога» и отличается с обязательным сигналом «Отбой воздушной тревоги».

Переход с режима частичного затемнения на режим полного затемнения должен осуществляться не более чем за 3 мин.

Транспорт, а также средства регулирования его движения в режиме частичного затемнения светомаскировке не подлежат. В режиме полного затемнения городской

Имя Кол. Лист Элемент Подпись Дата

Таблица 2 – Сведения о существующих объектах капитального строительства, попадающих в зону планируемого размещения объекта и подлежащие переустройству

№№ п/п	ПК	+	местоположение		узел	тип кабеля, марка кабеля, напряжение ВЛ, ЛЭП	материал, марка кабеля, тип изоляции, профилирование	высота м/кв. м/этаж. м/пол. м/глубина м/напряжение м/кВ/материал опор	высота м/кв. м/этаж. м/пол. м/глубина м/напряжение м/кВ/материал опор	примечание
			наименование	назначение						
1	2	3	4	5	6	7	8	9	10	11
2	0	18,1	газопровод	89		ст.50 н.д.	ж.б./мет.	6,9	воздушный	
3	0	19,2	ЛЭП	38	4	0,4кВ	ж.б./мет.	6,7	воздушный	
3	0	93,3	ЛЭП	87	1	0,4кВ	ж.б./мет.	6,7	воздушный	
4	1	54,6	ЛЭП	83	1	0,4кВ	ж.б./мет.	6,7	воздушный	
5	2	71,3	кабельная канализация	89			ж.б.	-0,9	подземный	
6	2	72,2	газопровод	90		ст.50 н.д.	ж.б./мет.	-1,0	подземный	
7	2	81,7	ЛЭП	47	1	0,4кВ	ж.б./мет.	6,5	воздушный	
8	2	87,9	газопровод	90		ст.150	ж.б./мет.	-1,3	подземный	
9	4	3,5	канализация	89		нрр 250	ж.б./мет.	-1,5	подземный	
10	4	37,2	газопровод	88		ст.700	ж.б./мет.	-1,2	подземный	
11	6	35,0	ЛЭП	66	1	0,4кВ	ж.б./мет.	6,9	воздушный	
12	6	66,5	ЛЭП	68	1	0,4кВ	ж.б./мет.	4,8	воздушный	
13	7	4,9	газопровод	87		ст.200	ж.б./мет.	-1,7	подземный	
14	7	24,1	электрокабель	89	1	10кВ	ж.б./мет.	-1,0	подземный	
15	7	70,8	свейт	85	2		му. зданиями	15,4	воздушный	
16	7	81,0	свейт	83	1		му. зданиями	8,7	воздушный	
17	8	20,2	электрокабель	83	1	0,4кВ	ж.б./мет.	-0,8	подземный	
18	8	27,8	свейт	85	1		му. зданиями	29,8	воздушный	
19	8	54,1	ЛЭП	66	1	0,4кВ	ж.б./мет.	5,8	воздушный	
20	8	60,2	тепловая	86		2тр.ст.150, ст.80, ст.50	ж.б./мет.	-2,5	подземный	
21	8	93,1	газопровод	90		ст.200 с.д.	ж.б./мет.	-1,1	подземный	
22	8	95,8	канализация	82		нрр 200	ж.б./мет.	-2,0	подземный	
23	9	6,3	канализация	90		нрр 300	ж.б./мет.	-2,0	подземный	
24	9	13,9	канализация	73		нрр 500	ж.б./мет.	-2,0	подземный	
25	9	14,8	газопровод	88		ст.150	ж.б./мет.	-1,2	подземный	
26	9	17,4	канализация	90		нрр 300	ж.б./мет.	-2,0	подземный	
27	9	25,9	канализация	85		нрр 200	ж.б./мет.	-0,8	подземный	
28	10	5,4	электрокабель	84	1	10кВ	ж.б./мет.	-0,9	подземный	
29	10	10,9	канализация	86		нрр 250	ж.б./мет.	-2,0	подземный	
30	10	29,3	электрокабель	72	1	6кВ	ж.б./мет.	-0,8	подземный	

Имя Кол. Лист Элемент Подпись Дата

8. Информация о необходимости осуществления мероприятий по охране окружающей среды

На период проведения работ по строительству объектов транспортной инфраструктуры степень воздействия проектируемого объекта на компоненты природной среды можно отнести к допустимой, при эксплуатации автомобильной дороги существенных изменений в воздействии на окружающую среду не предвидится, в зоне проектных работ избыточного транспортного загрязнения нет, так как все показатели не превышают предельно допустимых значений.

В процессе возведения объекта осуществляется контроль за окружающей средой - сопоставление полученных данных о состоянии окружающей среды с установленными критериями и нормами технологического воздействия или фоновыми параметрами с целью оценки и их соответствия.

В процессе производства работ по реконструкции объекта ожидается незначительное негативное воздействие на отдельные компоненты природной среды.

Экологический контроль в период эксплуатации.

Основным видом эксплуатационного контроля является профилактический осмотр территории объекта и состояния природной среды в зоне его влияния (воздействия). Он проводится с целью своевременного обнаружения дефектов и выяснения причин их возникновения, выявления негативных факторов, влияющих на окружающую среду.

Система контроля, предложенная данным проектом, носит рекомендательный характер. При вводе объекта в эксплуатацию разрабатывается по отдельному договору.

«Программа экологического контроля (мониторинг)».

Программой необходимо предусмотреть:

- мониторинг за состоянием атмосферного воздуха;
- мониторинг за состоянием почвенного покрова;
- мониторинг акустического загрязнения;
- мониторинг за состоянием растительного и животного мира;
- мониторинг за отходами от деятельности.

9. Информация о необходимости осуществления мероприятий по защите территории от чрезвычайных ситуаций природного и техногенного характера, в том числе по обеспечению пожарной безопасности и гражданской обороне

Общие положения.

Мероприятия по обеспечению требований гражданской обороны (ГО), предупреждению чрезвычайных ситуаций и устранению их последствий в периоды эксплуатации и строительства объекта предусмотрены в составе строительных норм и правил, обязательных на всех этапах строительства и эксплуатации объекта. Согласно положениям Градостроительного кодекса Российской Федерации разработка раздела проектной документации по обеспечению ГО, предупреждению чрезвычайных ситуаций и устранению их последствий не требуется.

Наряду с мероприятиями, предусмотренными проектными решениями необходимо также выполнять мероприятия, предусмотренные документами территориального планирования района строительства.

В соответствии с постановлением Правительства РФ от 03.10.1998г. №1149 «О порядке отнесения территорий к группам по гражданской обороне» и требованиями СНиП 2.01.51-90 «Инженерно-технические мероприятия гражданской обороны» проектируемая территория характеризуется следующими параметрами: категория территории по ГО – некатегорирована по гражданской обороне.

Риски возникновения чрезвычайных ситуаций техногенного характера.

Согласно документам территориального планирования рассматриваемый объект полностью расположен в зонах подверженных риску возникновения чрезвычайных ситуаций

Имя Кол. Лист Элемент Подпись Дата

наземный транспорт должен останавливаться, его осветительные огни, а также средства регулирования движения должны выключаться.

Сетевая маскировка автомобильного транспорта должна производиться в соответствии с требованиями Норм проектирования сетевой маскировки городских и сельских поселений и объектов народного хозяйства, а также ведомственных инструкций по световой маскировке, разрабатываемых с учетом особенностей работы соответствующих видов транспорта и утверждаемых министерствами и ведомствами по согласованию с Минобороны России.

Обеспечение светомаскировки на проектируемом объекте в соответствии с требованиями СНиП 2.01.51-90 «Сетевая маскировка населенных пунктов и объектов народного хозяйства», а также ведом

Приложение

№ точки	X	Y
14	366468,43	1405508,38
15	366468,50	1405511,72
16	366468,57	1405512,37
17	366469,87	1405530,94
18	366470,25	1405536,79
19	366470,52	1405540,48
20	366470,85	1405545,84
21	366471,21	1405550,72
22	366471,39	1405552,73
23	366471,63	1405555,65
24	366471,98	1405560,79
25	366472,64	1405571,13
26	366472,67	1405571,62
Участок № 8		
1	366411,42	1405466,66
2	366412,67	1405466,78
3	366415,80	1405466,44
4	366417,96	1405466,35
5	366417,96	1405466,84
6	366418,92	1405482,74
7	366419,46	1405489,81
8	366420,09	1405499,39
9	366420,10	1405499,72
10	366420,40	1405504,52
11	366420,48	1405507,00
12	366420,79	1405509,39
13	366421,05	1405512,25
14	366420,76	1405514,00
15	366421,51	1405520,83
16	366421,68	1405520,75
17	366422,00	1405525,06
18	366421,86	1405525,13
19	366422,84	1405538,04
20	366423,04	1405538,01
21	366423,35	1405542,30
22	366423,12	1405542,32
23	366423,65	1405549,03
24	366423,70	1405549,87
25	366423,96	1405552,85
26	366424,01	1405553,30
27	366424,10	1405554,34
28	366425,22	1405567,07
29	366425,93	1405575,40
30	366425,97	1405575,93
31	366413,35	1405577,12
Участок № 9		
1	366416,34	1405381,57
2	366418,40	1405404,93

Итого: 13 листов

Приложение

№ точки	X	Y
4	366420,32	1405424,90
5	366420,58	1405428,20
6	366421,46	1405428,17
7	366421,63	1405430,50
8	366420,78	1405430,59
9	366421,42	1405439,56
10	366422,28	1405440,41
11	366422,34	1405441,31
12	366421,47	1405442,28
Участок № 10		
1	366386,32	1405260,41
2	366389,26	1405260,07
3	366402,36	1405258,96
4	366403,58	1405273,27
5	366403,83	1405276,88
6	366404,03	1405283,65
7	366404,06	1405284,29
8	366404,41	1405289,99
9	366405,02	1405293,38
10	366405,33	1405296,34
11	366405,41	1405297,61
12	366405,72	1405300,38
13	366406,32	1405300,33
14	366407,00	1405307,72
15	366406,31	1405317,53
16	366406,75	1405314,85
17	366406,86	1405317,89
18	366408,24	1405332,20
19	366408,54	1405336,84
Участок № 11		
1	366384,06	1405018,98
2	366386,56	1405029,42
3	366386,72	1404990,43
4	366394,34	1405113,43
5	366396,15	1405134,35
6	366396,69	1405147,13
7	366398,60	1405171,53
8	366400,14	1405191,20
9	366401,76	1405212,76
10	366401,65	1405213,84
11	366397,73	1405214,23
12	366394,73	1405214,47
13	366384,81	1405215,27
Участок № 12		
1	366369,12	1404623,39
2	366369,60	1404623,38
3	366372,00	1404625,60

Итого: 16 листов

Приложение № 2

Каталог координат зоны планируемого размещения линейного объекта (полоса постоянного отвода автомобильной дороги)

№ точки	X	Y
44	366397,60	1404329,79
2	366398,52	1404341,93
3	366399,07	1404347,01
4	366399,55	1404346,99
5	366399,99	1404346,01
6	366400,38	1404371,96
7	366400,60	1404377,15
8	366400,71	1404380,40
9	366401,24	1404396,44
10	366401,31	1404405,99
11	366401,12	1404414,44
12	366401,13	1404415,38
13	366401,32	1404420,88
14	366401,54	1404427,23
15	366401,48	1404430,77
16	366401,53	1404431,81
17	366401,77	1404443,70
18	366401,76	1404444,17
19	366401,98	1404451,75
20	366402,37	1404456,78
21	366402,39	1404464,13
22	366402,60	1404466,12
23	366402,64	1404470,13
24	366402,31	1404470,33
25	366402,35	1404477,20
26	366402,39	1404479,06
27	366402,49	1404482,03
28	366402,64	1404486,67
29	366402,78	1404490,43
30	366403,00	1404500,17
31	366402,92	1404505,18
32	366403,28	1404511,67
33	366403,17	1404523,71
34	366403,00	1404530,68
35	366403,79	1404530,77
36	366403,74	1404543,11
37	366403,32	1404553,22
38	366403,24	1404558,69
39	366402,36	1404558,08
40	366402,29	1404560,58
41	366403,19	1404560,55
42	366403,11	1404565,65
43	366403,12	1404568,30
44	366402,99	1404574,96
45	366402,79	1404583,72
46	366402,74	1404586,87
47	366402,51	1404590,84
48	366402,99	1404600,44
49	366402,39	1404610,44
50	366402,17	1404622,44
51	366402,18	1404622,98
52	366402,02	1404632,57
53	366401,88	1404642,15
54	366401,43	1404642,14
55	366401,43	1404642,14
56	366401,34	1404653,88
57	366401,50	1404657,37
58	366401,51	1404657,68
59	366401,22	1404664,69
60	366401,09	1404672,38
61	366400,95	1404675,39
62	366400,80	1404684,33
63	366400,85	1404687,40
64	366400,79	1404688,19
65	366400,59	1404692,48
66	366400,44	1404698,07
67	366400,52	1404701,21
68	366400,30	1404707,36
69	366400,36	1404709,09
70	366400,47	1404719,80
71	366400,22	1404732,66
72	366400,23	1404736,05
73	366400,53	1404736,02
74	366401,13	1404742,40
75	366401,56	1404757,24
76	366402,24	1404757,73
77	366402,49	1404758,63
78	366402,39	1404760,60
79	366402,32	1404778,11
80	366402,94	1404788,04
81	366402,72	1404788,04
82	366402,36	1404792,50
83	366402,29	1404792,50
84	366400,28	1404793,44
85	366400,49	1404796,68
86	366400,51	1404797,65

Итого: 19 листов

Приложение № 1

Ведомость координат устанавливаемых красных линий

№ точки	X	Y
Участок № 1		
1	366397,60	1404329,79
2	366398,52	1404341,93
3	366399,07	1404347,01
4	366399,55	1404346,99
5	366399,99	1404346,01
6	366400,38	1404371,96
7	366400,60	1404377,15
8	366400,71	1404380,40
9	366401,24	1404396,44
10	366401,31	1404405,99
11	366401,12	1404414,44
12	366401,13	1404415,38
13	366401,32	1404420,88
14	366401,54	1404427,23
15	366401,48	1404430,77
16	366401,53	1404431,81
17	366401,77	1404443,70
18	366401,76	1404444,17
19	366401,98	1404451,75
20	366402,37	1404456,78
21	366402,39	1404464,13
22	366402,60	1404466,12
23	366402,64	1404470,13
24	366402,31	1404470,33
25	366402,35	1404477,20
26	366402,39	1404479,06
27	366402,49	1404482,03
28	366402,64	1404486,67
29	366402,78	1404490,43
30	366403,00	1404500,17
31	366402,92	1404505,18
32	366403,28	1404511,67
33	366403,17	1404523,71
34	366403,00	1404530,68
35	366403,79	1404530,77
36	366403,74	1404543,11
37	366403,32	1404553,22
38	366403,24	1404558,69
39	366402,36	1404558,08
40	366402,29	1404560,58
41	366403,19	1404560,55
42	366403,11	1404565,65
43	366403,12	1404568,30
Участок № 2		
1	366402,17	1404622,44
2	366402,18	1404622,98
3	366402,02	1404623,57
4	366401,49	1404633,70
5	366401,68	1404642,15
6	366401,43	1404642,14
7	366401,34	1404653,88
8	366401,50	1404657,37
9	366401,51	1404657,68
10	366401,22	1404664,69
11	366401,09	1404672,38
12	366400,95	1404675,39
13	366400,80	1404684,33
14	366400,85	1404687,40
15	366400,79	1404688,19
16	366400,59	1404692,48
17	366400,44	1404698,07
18	366400,52	1404701,21
19	366400,30	1404707,36
20	366400,36	1404709,09
21	366400,47	1404719,80
22	366400,22	1404732,66
23	366400,23	1404736,05
24	366400,53	1404736,02
25	366401,13	1404742,40
26	366401,56	1404757,24
27	366402,24	1404757,73
28	366402,49	1404758,63
Участок № 3		
1	366407,94	1404778,11
2	366408,72	1404788,04
3	366409,08	1404792,50
4	366409,23	1404792,50
5	366409,28	1404793,44
6	366409,49	1404796,68
7	366409,51	1404797,65
8	366410,34	1404808,84
Участок № 4		
1	366442,06	1405037,19
2	366435,67	1405038,05
3	366428,00	1405038,65
4	366415,13	1405042,31
5	366415,11	1405051,99
6	366415,09	1405062,46
7	366414,58	1405062,46
8	366416,14	1405080,09
9	366416,63	1405080,05
10	366419,00	1405115,03
11	366421,90	1405144,84
Участок № 5		
1	366455,23	1405242,53
2	366443,94	1405244,26
3	366438,95	1405250,81
4	366443,86	1405302,56
5	366445,15	1405326,07
6	366441,83	1405332,04
7	366442,68	1405341,36
8	366443,17	1405348,10
Участок № 6		
1	366448,18	1405385,45
2	366450,42	1405402,18
3	366452,47	1405423,41
4	366453,40	1405436,38
5	366453,60	1405439,22
Участок № 7		
1	366468,31	1405462,47
2	366465,70	1405462,63
3	366465,15	1405463,21
4	366465,78	1405473,29
5	366466,	

№ точки	X	Y
279	366386.56	1405029.42
280	366384.06	140518.98
281	366383.24	1405015.01
282	366382.55	1405005.97
283	366382.43	1405004.04
284	366381.63	1404993.45
285	366381.75	1404993.43
286	366381.32	1404988.44
287	366381.16	1404988.45
288	366380.34	1404977.96
289	366379.09	1404962.94
290	366378.69	1404956.02
291	366377.17	1404944.14
292	366377.00	1404941.16
293	366377.61	1404941.06
294	366377.58	1404940.33
295	366377.35	1404938.13
296	366376.92	1404932.75
297	366376.82	1404930.89
298	366376.61	1404930.37
299	366376.21	1404923.49
300	366375.68	1404921.96
301	366375.07	1404918.00
302	366375.41	1404915.35
303	366375.20	1404912.83
304	366375.07	1404910.83
305	366374.85	1404907.77
306	366375.06	1404907.75
307	366374.31	1404897.96
308	366374.15	1404894.85
309	366374.06	1404893.80
310	366373.33	1404883.40
311	366372.72	1404881.23
312	366372.72	1404876.88
313	366372.52	1404873.95
314	366372.42	1404872.20
315	366371.54	1404859.06
316	366371.39	1404857.07
317	366371.07	1404851.73
318	366369.51	1404832.04
319	366369.65	1404830.33
320	366369.99	1404783.97
321	366370.70	1404742.87
322	366370.65	1404715.56
323	366370.64	1404715.60
324	366370.85	1404689.26
325	366370.79	1404687.99
326	366370.81	1404683.21

№ точки	X	Y
85	366398.24	1404695.65
86	366398.23	1404713.18
87	366398.26	1404715.75
88	366398.90	1404715.85
89	366399.33	1404734.64
90	366398.50	1404734.66
91	366398.52	1404736.74
92	366401.92	1404736.71
93	366401.98	1404740.50
94	366398.57	1404740.53
95	366398.61	1404743.09
96	366399.14	1404750.65
97	366401.15	1404750.48
98	366401.47	1404763.27
99	366405.31	1404763.24
100	366409.64	1404767.50
101	366406.84	1404770.35
102	366404.46	1404776.92
103	366405.72	1404787.94
104	366409.00	1404788.91
105	366409.32	1404793.18
106	366406.00	1404792.20
107	366407.90	1404820.98
108	366411.46	1404820.85
109	366411.76	1404824.84
110	366409.57	1404824.92
111	366409.86	1404829.02
112	366408.52	1404829.13
113	366408.96	1404834.70
114	366414.08	1404834.29
115	366414.41	1404838.28
116	366407.81	1404838.83
117	366408.52	1404847.75
118	366414.82	1404847.43
119	366415.60	1404855.14
120	366409.01	1404853.86
121	366410.66	1404874.82
122	366413.32	1404874.56
123	366413.72	1404878.54
124	366407.00	1404879.22
125	366404.84	1404851.95
126	366389.75	1404853.14
127	366394.30	1404927.47
128	366394.44	1404931.69
129	366416.87	1404930.32
130	366419.68	1404926.93
131	366422.75	1404929.50
132	366420.77	1404931.87

№ точки	X	Y
373	366381.30	1404363.26
374	366380.31	1404334.41
375	366420.55	1404938.28
376	366377.16	1404360.50
377	366376.25	1404360.53
378	366374.05	1404337.48
379	366374.49	1404337.33
380	366374.38	1404334.59
381	366388.21	1404369.03
382	366388.19	1404369.96
383	366381.51	1404369.61
384	366381.50	1404369.26
385	366388.10	1404373.97
386	366387.53	1404398.43
387	366382.51	1404398.63
388	366381.65	1404373.62
389	366377.64	1404373.41
390	366377.90	1404381.34
391	366377.13	1404381.06
392	366376.88	1404373.37
393	366378.04	1404385.02
394	366378.51	1404398.80
395	366377.79	1404398.83
396	366377.67	1404378.33
397	366377.26	1404385.05
398	366378.67	1404402.78
399	366379.02	1404413.71
400	366378.59	1404413.72
401	366378.05	1404402.81
402	366387.43	1404402.43
403	366387.28	1404409.12
404	366388.03	1404413.58
405	366383.64	1404378.78
406	366382.64	1404402.99
407	366379.16	1404417.74
408	366379.51	1404428.17
409	366379.08	1404425.80
410	366378.80	1404417.75
411	366388.14	1404435.58
412	366388.25	1404438.00
413	366383.87	1404438.15
414	366383.72	1404435.71
415	366388.18	1404442.00
416	366388.82	1404455.04
417	366388.85	1404462.56
418	366382.49	1404462.56
419	366383.99	1404442.15
420	366388.87	1404466.56

№ точки	X	Y
375	366369.93	1404404.12
376	366369.64	1404394.86
377	366369.40	1404391.64
378	366369.07	1404377.25
379	366368.76	1404377.28
380	366368.75	1404373.65
381	366368.90	1404373.59
382	366368.62	1404362.78

№ точки	X	Y
181	366430.38	1405189.74
182	366431.48	1405201.61
183	366438.49	1405217.08
184	366447.72	1405216.05
185	366448.14	1405220.03
186	366441.71	1405220.72
187	366442.47	1405231.99
188	366444.21	1405245.09
189	366444.62	1405251.12
190	366449.21	1405238.31
191	366452.76	1405240.18
192	366444.10	1405256.32
193	366441.36	1405252.25
194	366444.45	1405295.83
195	366440.47	1405296.16
196	366437.09	1405256.40
197	366409.91	1405256.98
198	366416.41	1405334.62
199	366412.42	1405334.96
200	366411.24	1405320.76
201	366407.19	1405321.10
202	366402.10	1405261.21
203	366397.46	1405250.15
204	366373.94	1405249.68
205	366374.06	1405243.68
206	366396.40	1405244.13
207	366393.86	1405238.26
208	366352.27	1405241.88
209	366327.34	1405244.05
210	366306.97	1405245.83
211	366303.20	1405255.04
212	366299.49	1405253.54
213	366304.21	1405242.05
214	366325.28	1405240.19
215	366325.62	1405235.11
216	366329.61	1405235.38
217	366329.32	1405239.78
218	366350.22	1405238.04
219	366350.60	1405232.27
220	366354.59	1405232.53
221	366354.25	1405237.69
222	366392.19	1405234.40
223	366390.87	1405231.33
224	366387.56	1405231.47
225	366387.30	1405225.48
226	366392.70	1405225.24
227	366395.54	1405227.01
228	366398.49	1405233.84

№ точки	X	Y
469	366385.25	1404695.56
470	366376.27	1404675.50
471	366376.30	1404712.18
472	366375.79	1404712.09
473	366375.96	1404695.50
474	366392.50	1404718.83
475	366392.53	1404736.78
476	366385.31	1404736.84
477	366385.30	1404717.69
478	366376.31	1404716.23
479	366376.54	1404702.81
480	366375.63	1404736.72
481	366375.74	1404716.14
482	366392.57	1404740.58
483	366391.25	1404763.31
484	366385.77	1404763.30
485	366385.35	1404760.64
486	366376.60	1404740.71
487	366376.27	1404740.58
488	366377.23	1404763.46
489	366375.51	1404763.47
490	366375.62	1404740.72
491	366398.35	1404773.10
492	366404.53	1404838.04
493	366389.51	1404849.15
494	366386.44	1404799.10
495	366385.84	1404767.39
496	366393.38	1404767.45
497	366393.78	1404773.19
498	366377.37	1404767.48
499	366377.93	1404784.80
500	366382.12	1404784.64
501	366382.41	1404797.29
502	366376.31	1404797.66
503	366376.56	1404801.65
504	366382.57	1404801.29
505	366382.98	1404808.72
506	366379.21	1404808.92
507	366380.23	1404824.48
508	366375.10	1404824.75
509	366375.52	1404831.40
510	366376.81	1404828.67
511	366377.55	1404842.64
512	366375.56	1404842.75
513	366375.01	1404834.49
514	366375.07	1404828.76
515	366377.77	1404846.61
516	366377.97	1404850.00

Приложение № 3
Каталог координат на планируемом размещении линейных объектов, подлежащих переносу (перустроению)

№ точки	X	Y
1	366395.01	1404330.90
2	366392.38	1404333.68
3	366394.27	1404334.28
4	366395.83	1404335.32
5	366396.03	1404372.06
6	366396.26	1404372.06
7	366396.32	1404376.17
8	366396.16	1404376.17
9	366396.89	1404399.59
10	366401.27	1404404.14
11	366401.31	1404405.99
12	366400.40	1404409.02
13	366397.07	1404405.56
14	366397.64	1404423.58
15	366397.80	1404431.18
16	366400.06	1404431.09
17	366400.24	1404435.09
18	366397.89	1404435.18
19	366397.97	1404438.80
20	366401.86	1404442.97
21	366401.90	1404445.90
22	366400.73	1404447.61
23	366398.10	1404444.80
24	366398.27	1404452.94
25	366401.20	1404452.90
26	366401.24	1404456.90
27	366398.36	1404456.90
28	366398.48	1404462.37
29	366401.46	1404462.34
30	366401.54	1404466.34
31	366398.57	1404466.38
32	366398.69	1404472.33
33	366403.05	1404478.38
34	366403.31	1404488.68
35	366399.14	1404486.75
36	366399.22	1404499.26
37	366402.00	1404502.21
38	366399.09	1404504.95
39	366398.96	1404504.82
40	366399.04	1404518.08
41</		

СКГПС
ОБЩЕСТВО С ОГРАНИЧЕННОЙ ОТВЕТСТВЕННОСТЬЮ
САМКАТГОПРОЕКСТРОЙ

ISO

Документация по планировке территории
(проект планировки территории и проект межевания территории)
линейного объекта местного значения
«Строительство путепровода по ул. Мира в г. Пятигорске»

ПРОЕКТ МЕЖЕВАНИЯ ТЕРРИТОРИИ
«Основная часть»

Том 3
0121300035322000007-ПМТ

Изм. № вкл.д. Полном. и дата. Вкл. № вкл.д.

Изм.	Код	Лист	Изд.	Подпись	Дата
ГМП	Алексеев	1	01/024		
Разработ.	Малаева	1	01/024		
Проек.	Малаева	1	01/024		
Н. контр.	Алексеев	1	01/024		

0121300035322000007-СП

Состав проектной документации

Страницы	Лист	Листов
II	I	I

СКГПС

Состав проектной документации

Номер п/п	Наименование
Том 1. Проект планировки территории. Основная часть	
1	Раздел 1. Проект планировки территории. Графическая часть
2	Раздел 2. Проект планировки территории. Положение о размещении линейных объектов
Том 2. Материалы по обоснованию проекта планировки территории	
3	Раздел 3. Материалы по обоснованию проекта планировки территории. Графическая часть
4	Раздел 4. Материалы по обоснованию проекта планировки территории. Пояснительная записка
Том 3. Проект межевания территории. Основная часть	
5	Раздел 1. Проект межевания территории. Графическая часть
6	Раздел 2. Проект межевания территории. Текстовая часть
Том 4. Материалы по обоснованию проекта межевания территории	
7	Раздел 3. Материалы по обоснованию проекта межевания территории. Графическая часть
8	Раздел 4. Материалы по обоснованию проекта межевания территории. Пояснительная записка

Изм. № вкл.д. Полном. и дата. Вкл. № вкл.д.

Изм.	Код	Лист	Изд.	Подпись	Дата
ГМП	Алексеев	1	01/024		
Разработ.	Малаева	1	01/024		
Проек.	Малаева	1	01/024		
Н. контр.	Алексеев	1	01/024		

0121300035322000007-ПМТ-ГЧ

Содержание

Страницы	Лист	Листов
II	I	3

СКГПС

Содержание

0121300035322000007-ПМТ-ГЧ-1 Чертеж межевания территории 5-6

Изм. № вкл.д. Полном. и дата. Вкл. № вкл.д.

Изм.	Код	Лист	Изд.	Подпись	Дата
ГМП	Алексеев	1	01/024		
Разработ.	Малаева	1	01/024		
Проек.	Малаева	1	01/024		
Н. контр.	Алексеев	1	01/024		

0121300035322000007-ПМТ-ГЧ

Раздел 1
Основная часть
Графическая часть

Страницы	Лист	Листов
II	I	3

СКГПС

СКГПС
ОБЩЕСТВО С ОГРАНИЧЕННОЙ ОТВЕТСТВЕННОСТЬЮ
САМКАТГОПРОЕКСТРОЙ

ISO

Документация по планировке территории
(проект планировки территории и проект межевания территории)
линейного объекта местного значения
«Строительство путепровода по ул. Мира в г. Пятигорске»

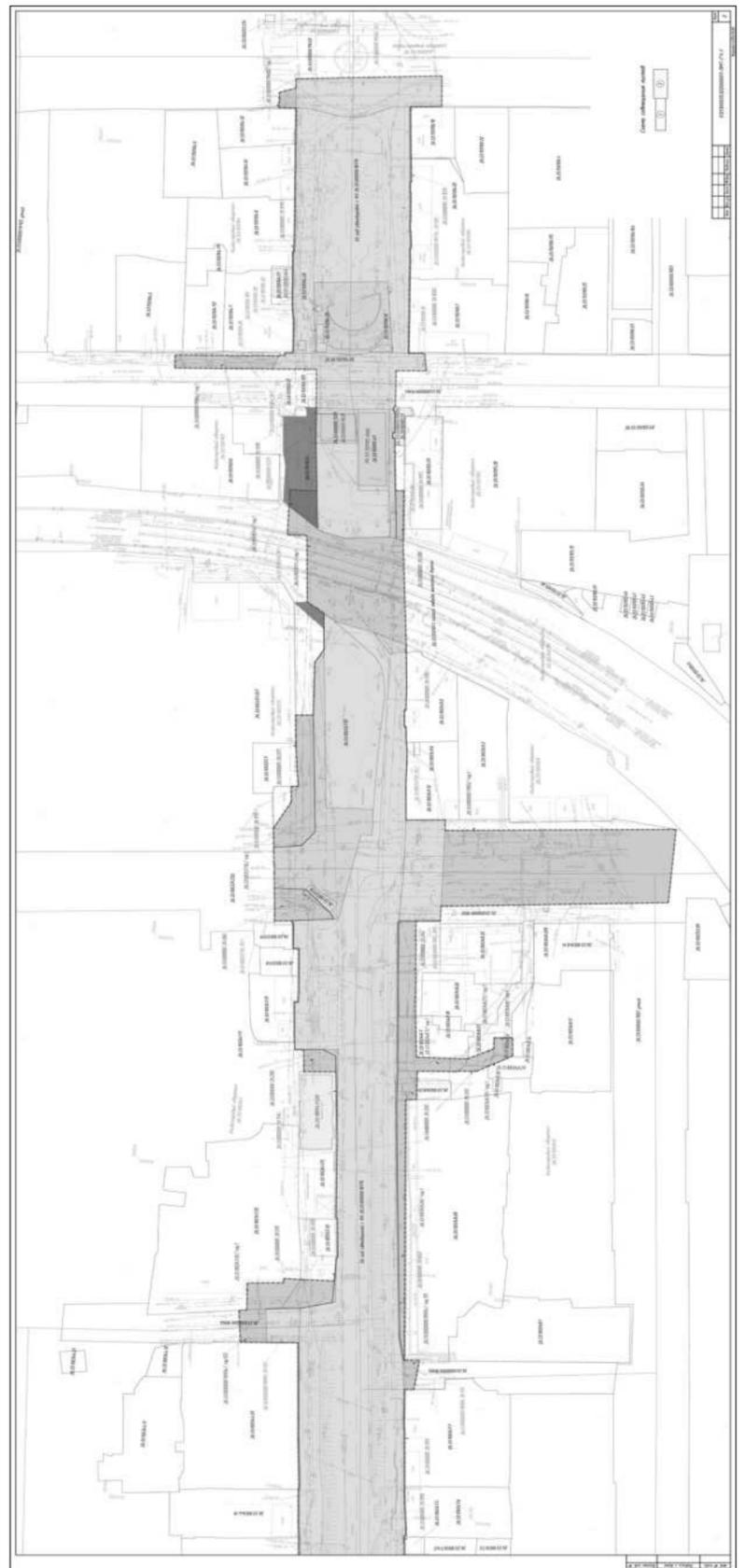
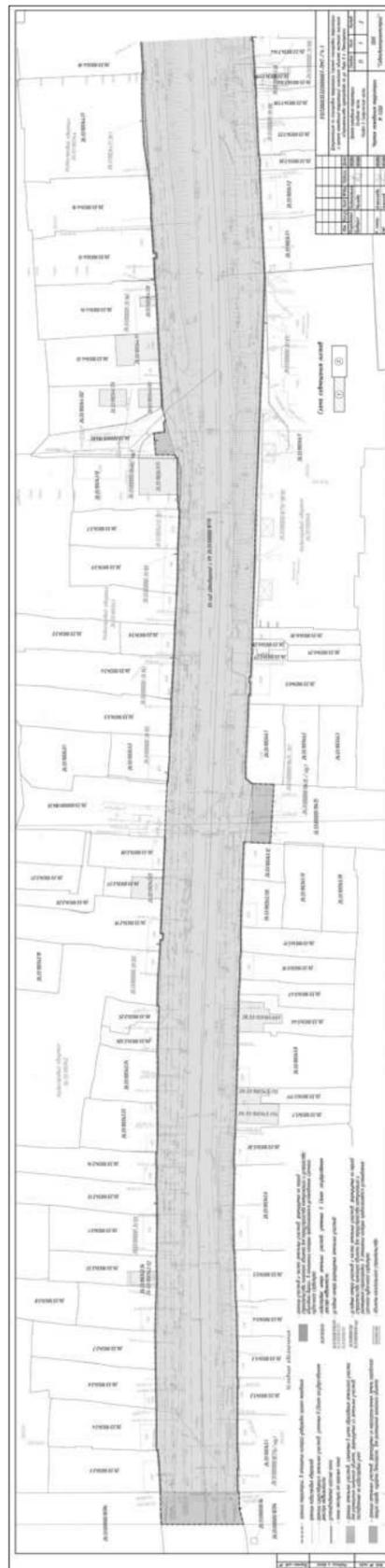
ПРОЕКТ МЕЖЕВАНИЯ ТЕРРИТОРИИ
«Основная часть»

Том 3
0121300035322000007-ПМТ

Изм. № вкл.д. Полном. и дата. Вкл. № вкл.д.

Главный инженер *Тонконогов* Е.А. Тонконогов

Главный инженер проекта *Алексеев* Е.В. Алексеев



Содержание тома

Обозначение	Наименование	Примечание
0121300035322000007-ПМТ-С	Содержание тома	л. 2
0121300035322000007-СП	Состав проектной документации	л. 3
0121300035322000007-ПМТ-ГЧ	Раздел 1. Проект межевания территории. Графическая часть	л. 4-6
0121300035322000007-ПМТ-ГЧ	Раздел 2. Проект межевания территории. Текстовая часть	л. 7-45

Изм. № вкл.д. Полном. и дата. Вкл. № вкл.д.

Изм.	Код	Лист	Изд.	Подпись	Дата
ГМП	Алексеев	1	01/024		
Разработ.	Малаева	1	01/024		
Проек.	Малаева	1	01/024		
Н. контр.	Алексеев	1	01/024		

0121300035322000007-ПМТ-С

Содержание тома

Страницы	Лист	Листов
II	I	I

СКГПС

Содержание		7
Справка ГИПа	2	
1. Основания для разработки проекта межевания	3	
2. Мероприятий по проекту межевания территории линейного объекта	4	
2.1. Исходно-разрешительная документация	4	
2.2. Опорно-межевая сеть на территории проектирования	4	
2.3. Рекомендации по порядку установления границ земельных участков на местности	4	
2.4. Перевод категории сельскохозяйственных земель	4	
3. Перечень и сведения о площади образуемых земельных участков, в том числе возможные способы их образования	5	
4. Перечень и сведения о площади образуемых земельных участков, которые будут отнесены к территории общего пользования или имуществу общего пользования, в том числе в отношении которых предполагаются резервирование и (или) изъятие для государственных или муниципальных нужд	5	
5. Вид разрешенного использования образуемых земельных участков	5	
6. Описание красных линий и линии отступа от красных линий в целях определения мест допустимого размещения зданий, строений, сооружений	6	
7. Действующие публичные сервитуты	6	
8. Обоснование определения границ публичного сервитута, подлежащего установлению в соответствии с законодательством Российской Федерации	6	
Приложение 1 – Ведомость земельных участков, формируемых для размещения линейного объекта (автомобильная дорога)	9	
Приложение 2 – Таблица координат и характеристика земельных участков, формируемых для размещения линейного объекта (автомобильной дороги). Система координат МСК-26	13	
Приложение 3 – Ведомость земельных участков, формируемых на период строительства линейного объекта для переустройства коммуникаций и устройства временного городского строительства (земельных участков, в отношении которых предполагается установление публичного сервитута)	36	
Приложение 4 – Таблица координат земельных участков, формируемых на период строительства линейного объекта для переустройства коммуникаций	39	
Приложение 5 – Ведомость координат поворотных точек границ территории межевания	40	

26:33:150103, 26:33:150106 и 26:33:150104, граница которых установлена в соответствии с кадастровым делением территории муниципального образования город-курорт Пятигорск Ставропольского края.

Данный объект расположен в границах населенного пункта город-курорт Пятигорск. Границы населенных пунктов в графической части показаны согласно сведений, внесенных в Единый государственный реестр недвижимости (ЕГРН) на момент разработки документации.

2. Мероприятий по проекту межевания территории линейного объекта

Подготовка проекта межевания территории осуществляется в целях:

- определения местоположения границ, образуемых и изменяемых земельных участков;
- установления, изменения, отмены красных линий для застроенных территорий, в границах которых не планируется размещение новых объектов капитального строительства;
- повышение эффективности использования территории элемента планировочной структуры.

Задачей подготовки проекта межевания территории является проведение анализа фактического землепользования и разработка проектных решений по образованию новых и корректировке существующих земельных участков в границах территории элемента планировочной структуры.

В проекте межевания территории сформированы границы земельных участков для:

- размещения объекта на период эксплуатации (постоянная полоса отвода автодороги);
- размещения объекта на период строительства (временная полоса отвода).

Площадь зоны планировочного размещения объекта на период эксплуатации (постоянная полоса отвода автодороги) составляет 45109,00 кв.м.

Площадь зоны планировочного размещения объекта на период строительства (временная полоса отвода) составляет 8711,00 кв.м.

2.1. Исходно-разрешительная документация

Подготовка проекта межевания территории осуществляется на основании следующей исходно-разрешительной документации:

- разработанный проект планировки территории;
- информация о расположении в границах территории земельных участков, в отношении которых проведен государственный кадастровый учет.

2.2. Опорно-межевая сеть на территории проектирования

На территории проектирования существует установленная система геодезической сети специального назначения для определения координат точек земной поверхности с использованием спутниковых систем.

Система координат МСК-26.

Действующая система геодезической сети удовлетворяет требованиям выполнения кадастровых работ для установления границ земельных участков на местности.

2.3. Рекомендации по порядку установления границ земельных участков на местности

Установление границ земельных участков на местности следует выполнять в соответствии с требованиями федерального законодательства, а также инструкции по проведению межевания.

При необходимости возможно использование земель и земельных участков, находящихся в государственной или муниципальной собственности и не предоставленных гражданам или юридическим лицам, на период строительства объекта в соответствии со статьей 39.33 Земельного кодекса Российской Федерации на основании разрешенного использования органа либо в соответствии со статьей 39.10 Земельного кодекса Российской Федерации с предоставлением земельных участков в безвозмездное пользование на срок до одного года.

Перечень земельных участков (частей земельных участков) необходимых для размещения линейных объектов (переустройства коммуникаций) на период строительства (временная полоса отвода), представлен в Приложении 3 «Ведомость земельных участков, формируемых на период строительства линейного объекта для переустройства коммуникаций и устройства временного городского строительства (земельных участков, в отношении которых предполагается установление публичного сервитута)».

Публичный сервитут может быть установлен для обеспечения государственных, муниципальных нужд, а также нужд местного населения, без изъятия земельных участков (пункт 2 статьи 23 Земельного кодекса Российской Федерации).

Публичный сервитут в специальном порядке устанавливается решением уполномоченного органа исполнительной власти или органа местного самоуправления (пункт 1 статьи 39.39 Земельного кодекса Российской Федерации).

Согласие правообладателей земельных участков для принятия решения об установлении публичного сервитута в порядке, предусмотренном главой V.7 Земельным кодексом, не требуется.

Размер убытков, вызванных временным занятием земельных участков, также убытки, причиненные правообладателю земельного участка в результате деятельности, осуществляемой обладателем публичного сервитута на земельном участке, включая убытки, причиненные повреждением имущества, определяются в соответствии с Федеральным законом «Об оценочной деятельности в Российской Федерации» и методическими рекомендациями, утвержденными федеральным органом исполнительной власти, осуществляющим функции по выработке государственной политики и нормативно-правовому регулированию в сфере земельных отношений.

Образование земельных участков (временная полоса отвода) и постановка на государственный кадастровый учет на период проведения строительства Объекта не производится.

В реестр границ Единого государственного реестра недвижимости на основании решения уполномоченного органа государственной власти вносятся сведения об установлении публичного сервитута. Публичный сервитут считается установленным со дня внесения сведений в Единый государственный реестр недвижимости (пункт 8 статьи 39.43 Земельного кодекса Российской Федерации).

Справка ГИПа

Технические решения, принятые в проекте, соответствуют требованиям строительных, санитарно-гигиенических, экологических и других нормативных документов и обеспечивают безопасную для жизни и здоровья людей эксплуатацию объекта при соблюдении предусмотренных проектом мероприятий.

Принятая технология и строительные решения, организация производства и труда соответствуют новейшим достижениям научно-технического прогресса.

Главный инженер проекта: *Александр Е. В.*

Внос межевых знаков на местность необходимо выполнить в комплексе землеустроительных работ с обеспечением мер по уведомлению заинтересованных лиц и согласованию с ними границ.

2.4. Перевод категории сельскохозяйственных земель

Проектом не предусматривается изъятие земель сельскохозяйственного назначения.

3. Перечень и сведения о площади образуемых земельных участков, в том числе возможные способы их образования

Перечень и сведения о площади образуемых земельных участков для размещения объекта на период эксплуатации (постоянная полоса отвода) и на период строительства (временная полоса отвода), в том числе земельных участков, которые будут отнесены к территории общего пользования, представлены в Приложении 1 «Ведомость земельных участков, формируемых для размещения линейного объекта (автомобильная дорога)» и Приложении 3 «Ведомость земельных участков, формируемых на период строительства линейного объекта для переустройства коммуникаций (земельных участков, в отношении которых предполагается установление публичного сервитута)».

Сведения о категории земель образуемых земельных участков представлены в Приложении 1 «Ведомость земельных участков, формируемых для размещения линейного объекта (автомобильная дорога)».

Возможные способы образования земельных участков, необходимых для размещения объекта, представлены в Приложениях 1 и 3.

Проект межевания выполнен в местной системе координат МСК-26 Ставропольского края.

Каталог координат поворотных точек образуемых земельных участков представлен в Приложении 2 «Таблица координат и характеристика земельных участков, формируемых для размещения линейного объекта (автомобильной дороги) и опор линий электропередач. Система координат МСК-26» и Приложении 4 «Таблица координат земельных участков, формируемых на период строительства линейного объекта для переустройства коммуникаций и устройства подъездных дорог (земельных участков, в отношении которых предполагается установление публичного сервитута). Система координат МСК-26».

4. Перечень и сведения о площади образуемых земельных участков, которые будут отнесены к территории общего пользования или имуществу общего пользования, в том числе в отношении которых предполагаются резервирование и (или) изъятие для государственных или муниципальных нужд

Сведения о площади образуемых земельных участков, которые будут отнесены к территории общего пользования, в том числе в отношении которых предполагается изъятие для государственных нужд, представлены в Приложении 1.

5. Вид разрешенного использования образуемых земельных участков

Разрешенное использование образуемых земельных участков, определено в соответствии с «Классификатором видов разрешенного использования земельных участков», утвержденного приказом Росреестра от 10.11.2020 г. № П/0412, и указана в Приложении 1.

Приложения

Имя	Кол.	Лист	Маск	Полный	Дата	Лист
Имя	Кол.	Лист	Маск	Полный	Дата	8

1. Основания для разработки проекта межевания

Проект межевания территории для размещения линейного объекта местного значения «Строительство путепровода по ул. Мира в г. Пятигорск» разработан в соответствии с нормативными документами:

Проект межевания территории разработан на основании документов территориального планирования и в соответствии с нормативными документами:

- Схема территориального планирования Ставропольского края;
- Генеральный план муниципального образования город-курорт Пятигорск;
- Градостроительный кодекс Российской Федерации;
- Земельный кодекс Российской Федерации;
- Гражданский кодекс Российской Федерации;
- Положение о составе и содержании проектной планировки территории, предусматривающих размещение одного или нескольких линейных объектов, утверждено Постановлением Правительства РФ от 12 мая 2017 г. № 564;
- Правила выполнения инженерных изысканий, необходимых для подготовки документации по планировке территории, утверждены Постановлением Правительства РФ от 31.03.2017 № 402;
- СП-42 13330.2016. Свод правил. Градостроительство. Планировка и застройка городских и сельских поселений. Актуализированная редакция СНиП 2.07.01-89*;
- Федеральный закон «О землеустройстве» № 78-ФЗ от 18 июля 2001 г.;
- Инструкция по межеванию земель, утвержденная Роскомземом 08.04.1996 г.;
- Письмо Росземкадастра от 28.02.2003 г. №АО/54 «О применении Инструкции по межеванию земель»;
- Федеральный закон от 24.07.2007 г. №221-ФЗ «О государственном кадастре недвижимости»;
- Постановление Правительства РФ от 20.08.2009г. №688 «Об утверждении Правил установления на местности границ объектов землеустройства»;
- Приказ Минюста России от 03.06.2011г. №267 «Об утверждении порядка описания местоположения границ объектов землеустройства»;
- Приказ Минюста России от 03.08.2011г. №388 «Об утверждении требований к проекту межевания земельных участков».

Местоположение границ образуемых земельных участков определено в соответствии с градостроительными регламентами и нормами отвода земельных участков, установленными в соответствии с федеральными законами, техническими регламентами.

Обоснование границ зоны планируемого размещения объекта (постоянная полоса отвода) и границ зон планируемого размещения объектов (временная полоса отвода) (далее – границы зоны планируемого размещения объекта), представлено в «Проекте планировки территории. Материалы по обоснованию» (см. Том 1.2).

Территория разработки проекта межевания территории расположена в муниципальном образовании город-курорт Пятигорск Ставропольского края, в границах кадастровых кварталов 26:33:100342, 26:33:100345, 26:33:100346, 26:33:100343, 26:33:100344, 26:33:100347, 26:33:100348, 26:33:100341, 26:33:100337, 26:33:100349, 26:33:350101, 26:33:150105.

6. Описание красных линий и линии отступа от красных линий в целях определения мест допустимого размещения зданий, строений, сооружений

В графической части проекта межевания красные линии отображены в соответствии с проектом планировки территории. При этом в проекте планировке территории красные линии отображены в соответствии с Градостроительным кодексом РФ, как границы территории общего пользования.

Линии отступа от красных линий устанавливаются в целях определения мест допустимого размещения зданий, строений, сооружений.

Согласно Градостроительному кодексу Российской Федерации предельные (минимальные и (или) максимальные) размеры земельных участков и предельные параметры разрешенного строительства, реконструкции объектов капитального строительства устанавливаются градостроительным регламентом в составе правил землепользования и застройки. При этом в соответствии с пунктом 4 статьи 36 Градостроительного кодекса Российской Федерации на земельные участки в границах территории общего пользования и предназначенные для размещения линейных объектов и (или) занятые линейными объектами действие градостроительного регламента не распространяется.

В состав линейного объекта не входят объекты капитального строительства, на которые распространяются градостроительные регламенты и для которых требуется установление предельных параметров разрешенного строительства. В связи с чем установление линии отступа от красных линий в целях определения мест допустимого размещения зданий, строений, сооружений входящих в состав линейного объекта не требуется.

При этом линия отступа от красных линий для размещения зданий, строений, сооружений, не входящих в состав линейного объекта, устанавливается в границах населенного пункта - 5 м от красных линий, т.к. в соответствии с пунктом 5.3.2 СП 30-102-99 Планировка и застройка территорий малоэтажного жилищного строительства усадебный, одно-двухквартирный дом должен отстоять от красной линии улиц не менее чем на 5 м, от красной линии проездов - не менее чем на 3 м, расстояние от хозяйственных построек до красных линий улиц и проездов должно быть не менее 5 м, в существующих кварталах индивидуальной жилой застройки допускается размещение жилых домов, строений и сооружений по сложившейся линии застройки.

Так как данный проект располагается в условиях сложившейся застройки, то линии регулирования застройки совпадают с красными линиями.

Красные линии представлены в Томе 1 «Проект планировки территории. Основная часть», ППТ-ГЧ-1.

7. Действующие публичные сервитуты

Согласно сведениям, содержащимся в Едином государственном реестре недвижимости в пределах границ зоны проектного размещения объекта публичные сервитуты отсутствуют.

8. Обоснование определения границ публичного сервитута, подлежащего установлению в соответствии с законодательством Российской Федерации

На проектируемой территории имеются существующие инженерные коммуникации: подземный водопровод, газопровод, канализация, воздушная и кабельная линия электропередачи, кабельная линия связи для которых устанавливаются охранные зоны.

В проекте межевания территории сформированы границы земельных участков для размещения линейных объектов (переустройства коммуникаций) на период строительства (временная полоса отвода). Использование вышеуказанных земельных участков будет осуществляться в соответствии со статьей 39.37 Земельного кодекса Российской Федерации путем установления публичного сервитута.

Приложение 1 - Ведомость земельных участков, формируемых для размещения линейного объекта (автомобильная дорога)

Идентификационный номер земельного участка	Категория земель	Вид разрешенного использования	Площадь земельного участка	Обременение	Дата кадастрового учета	Общая площадь образуемых земельных участков		Дата кадастрового учета
						Площадь	Дата кадастрового учета	
26:33:100342/001	земли населенных пунктов	для размещения объектов капитального строительства	1000	не обременен	2018.08.01	1000	2018.08.01	2018.08.01
26:33:100345/001	земли населенных пунктов	для размещения объектов капитального строительства	1000	не обременен	2018.08.01	1000	2018.08.01	2018.08.01
26:33:100346/001	земли населенных пунктов	для размещения объектов капитального строительства	1000	не обременен	2018.08.01	1000	2018.08.01	2018.08.01
26:33:100343/001	земли населенных пунктов	для размещения объектов капитального строительства	1000	не обременен	2018.08.01	1000	2018.08.01	2018.08.01
26:33:100344/001	земли населенных пунктов	для размещения объектов капитального строительства	1000	не обременен	2018.08.01	1000	2018.08.01	2018.08.01
26:33:100347/001	земли населенных пунктов	для размещения объектов капитального строительства	1000	не обременен	2018.08.01	1000	2018.08.01	2018.08.01
26:33:100348/001	земли населенных пунктов	для размещения объектов капитального строительства	1000	не обременен	2018.08.01	1000	2018.08.01	2018.08.01
26:33:100341/001	земли населенных пунктов	для размещения объектов капитального строительства	1000	не обременен	2018.08.01	1000	2018.08.01	2018.08.01
26:33:100337/001	земли населенных пунктов	для размещения объектов капитального строительства	1000	не обременен	2018.08.01	1000	2018.08.01	2018.08.01
26:33:100349/001	земли населенных пунктов	для размещения объектов капитального строительства	1000	не обременен	2018.08.01	1000	2018.08.01	2018.08.01
26:33:350101/001	земли населенных пунктов	для размещения объектов капитального строительства	1000	не обременен	2018.08.01	1000	2018.08.01	2018.08.01
26:33:150105/001	земли населенных пунктов	для размещения объектов капитального строительства	1000	не обременен	2018.08.01	1000	2018.08.01	2018.08.01

Приложение 2 - Таблица координат и характеристика земельных участков, формируемых для размещения линейного объекта (автомобильной дороги) и опор линий электропередач. Система координат МСК-26

Идентификационный номер земельного участка	Имя	Кол.	Лист	Маск	Полный	Дата	Лист
Имя	Кол.	Лист	Маск	Полный	Дата	Лист	6

№ п/п	Код	Имя	Инициалы	Дата	Подпись и дата	Имя №	Лист
41	366402.15	140470.14			26.33.000000.3У(12) Улицы-дорожная сеть	12.0.1	14
42	366402.11	140446.15					
43	366401.87	140446.13					
44	366401.88	140456.78					
45	366401.49	140451.79					
46	366401.28	140444.20					
47	366401.27	140443.71					
48	366401.03	140431.85					
49	366400.96	140430.78					
50	366401.03	140427.25					
51	366400.82	140420.92					
52	366400.59	140414.44					
53	366400.44	140409.72					
54	366400.52	140437.17					
55	366400.42	140437.50					
56	366400.19	140430.41					
57	366400.07	140437.16					
58	366399.88	140431.95					
59	366399.44	140435.52					
60	366399.75	140435.39					
61	366399.73	140435.39					
62	366399.26	140437.52					
63	366398.63	140437.58					
64	366398.57	140437.01					
65	366398.04	140431.99					
66	366397.11	140432.79					
1	366403.79	140432.79					
2	366403.74	140454.11					
3	366403.32	140453.22					
4	366403.24	140458.09					
5	366402.36	140458.08					
6	366402.29	140456.58					
7	366403.19	140456.55					
8	366403.11	140456.65					
9	366403.12	140458.30					
10	366402.99	140454.96					
11	366402.79	140458.72					
12	366402.74	140458.87					
13	366402.51	140459.83					
14	366402.09	140600.43					
15	366402.00	140458.84					
16	366402.02	140458.87					
17	366402.24	140458.87					
18	366402.20	140458.87					
19	366402.20	140458.87					
20	366402.62	140458.33					
21	366402.62	140456.64					
22	366402.67	140456.19					

№ п/п	Код	Имя	Инициалы	Дата	Подпись и дата	Имя №	Лист
11	366400.19	140474.56			26.33.000000.3У(16) Улицы-дорожная сеть	12.0.1	16
12	366400.34	140474.56					
13	366400.36	140475.21					
14	366401.56	140475.24					
15	366402.24	140475.73					
16	366401.17	140475.79					
17	366399.88	140475.22					
18	366399.72	140474.56					
19	366400.04	140476.02					
20	366399.72	140476.03					
21	366399.97	140479.81					
22	366399.85	140479.11					
23	366399.80	140470.38					
24	366399.91	140470.41					
25	366400.14	140470.21					
26	366400.44	140468.70					
1	366407.80	140477.60					
2	366407.94	140478.11					
3	366408.72	140478.04					
4	366409.08	140479.52					
5	366409.23	140479.50					
6	366409.28	140479.44					
7	366409.49	140479.68					
8	366409.51	140479.65					
9	366410.34	140480.84					
10	366410.39	140480.15					
11	366410.90	140481.70					
12	366410.95	140481.93					
13	366411.08	140481.64					
14	366411.14	140482.20					
15	366411.18	140482.21					
16	366412.05	140483.71					
17	366412.10	140483.16					
18	366412.44	140483.20					
19	366412.51	140483.96					
20	366412.69	140483.17					
21	366412.75	140483.76					
22	366411.85	140483.84					
23	366412.91	140481.72					
24	366413.77	140481.92					
25	366414.13	140485.07					
26	366414.35	140485.41					
27	366414.56	140485.41					
28	366415.46	140487.49					
29	366415.47	140487.49					
30	366415.47	140487.78					
31	366417.61	140489.72					
32	366417.90	140490.61					
33	366418.18	140490.16					

№ п/п	Код	Имя	Инициалы	Дата	Подпись и дата	Имя №	Лист
23	366401.79	140456.10			26.33.000000.3У(13) Улицы-дорожная сеть	12.0.1	15
24	366401.83	140457.59					
25	366402.74	140457.58					
26	366402.83	140453.22					
27	366403.09	140453.24					
28	366403.00	140453.08					
1	366403.79	140453.77					
2	366402.02	140462.98					
3	366401.49	140463.70					
4	366401.68	140462.98					
1	366402.18	140462.98					
1	366401.49	140463.70					
2	366401.68	140462.98					
3	366401.43	140462.14					
4	366401.34	140463.88					
5	366401.50	140463.37					
6	366401.51	140465.78					
7	366401.22	140464.69					
8	366401.09	140467.38					
9	366400.95	140467.39					
10	366400.80	140464.33					
11	366400.85	140467.40					
12	366400.79	140468.19					
13	366400.59	140462.48					
14	366400.28	140468.21					
15	366400.34	140467.41					
16	366400.30	140468.42					
17	366400.43	140467.38					
18	366400.97	140467.41					
19	366400.85	140465.90					
20	366400.87	140464.62					
21	366401.35	140464.63					
1	366401.49	140463.70					
1	366400.44	140468.70					
2	366400.52	140470.21					
3	366400.30	140470.36					
4	366400.36	140470.69					
5	366400.47	140471.80					
6	366400.22	140473.66					
7	366400.40	140473.65					
8	366400.43	140473.65					
9	366400.52	140473.58					
10	366400.37	140474.06					

№ п/п	Код	Имя	Инициалы	Дата	Подпись и дата	Имя №	Лист
34	366418.36	140490.05			26.33.000000.3У(17) Улицы-дорожная сеть	12.0.1	17
35	366418.72	140491.62					
36	366419.30	140492.94					
37	366420.16	140493.12					
38	366420.42	140496.75					
39	366421.26	140494.70					
40	366422.31	140493.15					
41	366422.11	140495.68					
42	366424.08	140497.33					
43	366424.13	140497.99					
44	366424.29	140498.11					
45	366427.08	140503.32					
46	366427.22	140503.88					
47	366427.80	140503.18					
48	366427.80	140489.71					
49	366427.79	140488.17					
50	366420.77	140494.78					
51	366419.91	140493.81					
52	366418.23	140491.07					
53	366417.86	140497.18					
54	366414.99	140487.81					
55	366413.88	140486.42					
56	366413.66	140485.10					
57	366412.49	140484.30					
58	366411.41	140484.42					
59	366411.13	140483.90					
60	366412.19	140483.30					
61	366412.02	140483.71					
62	366411.96	140484.23					
63	366410.68	140482.21					
64	366410.63	140482.27					
65	366409.87	140480.21					
66	366409.81	140480.85					
67	366409.94	140479.71					
68	366408.99	140479.73					
69	366408.78	140479.44					
70	366408.76	140479.02					
71	366408.62	140479.03					
72	366408.21	140478.07					
73	366407.48	140478.14					
74	366407.33	140477.81					
1	366407.80	140477.60					
2	366370.70	140474.87					
3	366370.16	140474.87					
4	366370.16	140484.31					
5	366370.00	140482.07					
6	366369.85	140483.15					
7	366369.97	140484.12					
8	366369.98	140484.58					

№	Код	Имя	Инициалы	Дата	Подпись и дата	Имя №	Лист
98	366417.86			1404007.18			
99	366418.23			1404016.07			
100	366419.91			1404016.81			
101	366420.77			1404043.78			
102	366421.79			1404058.71			
103	366421.69			1404059.71			
104	366423.81			1404081.43			
105	366423.22			1405022.88			
106	366427.25			1405031.03			
107	366428.03			1405031.03			
108	366428.03			1405042.31			
109	366413.84			1405042.31			
110	366414.58			1405062.46			
111	366414.58			1405062.46			
112	366416.63			1405080.05			
113	366416.63			1405080.05			
114	366419.00			1405115.03			
115	366421.70			1405154.98			
116	366427.98			1405154.40			
117	366435.85			1405153.70			
118	366439.82			1405156.72			
119	366439.82			1405165.89			
120	366440.58			1405165.89			
121	366441.28			1405174.45			
122	366439.74			1405174.59			
123	366441.31			1405178.80			
124	366441.31			1405198.45			
125	366443.66			1405198.26			
126	366444.49			1405208.76			
127	366444.50			1405209.28			
128	366445.01			1405209.22			
129	366445.03			1405210.58			
130	366428.29			1405212.62			
131	366426.24			1405212.87			
132	366420.23			1405211.07			
133	366415.76			1405211.00			
134	366415.76			1405211.00			
135	366415.76			1405211.00			
136	366416.11			1405262.61			
137	366416.12			1405262.87			
138	366416.25			1405291.88			
139	366415.39			1405313.83			
140	366416.63			1405322.09			
141	366417.95			1405326.34			
142	366430.52			1405330.27			
143	366438.57			1405344.98			
144	366422.25			1405341.24			
145	366414.92			1405332.37			
146	366410.92			1405333.13			

Имя №	Подпись и дата	Имя №	Лист	Имя №	Лист	Имя №	Лист

0121300035322000007-ПМТ-ГЧ

№	Код	Имя	Инициалы	Дата	Подпись и дата	Имя №	Лист
147	366408.24			1405333.20			
148	366406.86			1405317.89			
149	366406.75			1405314.85			
150	366406.31			1405307.73			
151	366407.00			1405307.72			
152	366406.32			1405300.33			
153	366405.72			1405300.38			
154	366405.41			1405297.61			
155	366405.33			1405296.34			
156	366405.02			1405293.38			
157	366404.41			1405289.99			
158	366404.06			1405284.29			
159	366403.83			1405283.68			
160	366403.83			1405283.68			
161	366403.58			1405273.97			
162	366402.26			1405283.66			
163	366401.47			1405235.17			
164	366401.65			1405233.84			
165	366402.30			1405233.28			
166	366400.63			1405191.20			
167	366399.08			1405171.50			
168	366397.17			1405147.15			
169	366396.62			1405134.36			
170	366394.83			1405113.39			
172	366387.06			1405029.43			
173	366384.54			1405018.95			
174	366384.48			1405018.44			
175	366383.10			1405006.42			
176	366383.05			1405005.92			
177	366382.16			1404993.92			
178	366382.28			1404993.88			
179	366381.79			1404987.93			
180	366380.81			1404987.95			
181	366379.57			1404950.02			
182	366378.09			1404950.02			
183	366377.17			1404944.14			
184	366377.00			1404941.16			
185	366377.01			1404941.06			
186	366377.58			1404940.33			
187	366377.97			1404940.28			
188	366377.16			1404938.07			
189	366377.17			1404937.15			
190	366376.93			1404932.75			
192	366377.42			1404932.72			
193	366377.28			1404930.34			
194	366376.61			1404930.37			
195	366376.21			1404923.49			

Имя №	Подпись и дата	Имя №	Лист	Имя №	Лист	Имя №	Лист

0121300035322000007-ПМТ-ГЧ

№	Код	Имя	Инициалы	Дата	Подпись и дата	Имя №	Лист
196	366375.97			1404921.96			
197	366375.68			1404918.00			
198	366376.23			1404917.94			
199	366376.01			1404915.29			
200	366375.41			1404915.55			
201	366375.20			1404912.20			
202	366375.85			1404912.73			
203	366375.66			1404907.71			
204	366375.66			1404907.71			
205	366374.31			1404897.96			
206	366374.15			1404894.85			
207	366374.06			1404893.80			
208	366373.33			1404883.40			
209	366372.77			1404881.23			
210	366372.72			1404876.88			
211	366372.53			1404873.95			
212	366372.42			1404872.20			
213	366371.54			1404859.06			
214	366371.39			1404857.07			
215	366371.07			1404851.73			
216	366370.06			1404835.52			
217	366369.98			1404834.58			
218	366369.97			1404834.12			
219	366370.00			1404832.07			
220	366370.16			1404804.33			
221	366370.49			1404783.97			
222	366370.70			1404742.87			
224	366370.65			1404717.56			
225	366370.64			1404715.60			
226	366370.85			1404689.26			
227	366370.79			1404683.29			
228	366370.81			1404678.90			
229	366370.68			1404677.83			
230	366370.86			1404674.69			
231	366370.96			1404671.99			
232	366371.51			1404667.64			
233	366371.50			1404665.22			
234	366371.01			1404665.23			
236	366371.02			1404660.13			
237	366371.67			1404660.33			
238	366371.74			1404656.36			
239	366372.09			1404649.67			
240	366372.00			1404631.99			
241	366372.00			1404625.60			
242	366369.60			1404623.38			
243	366369.12			1404623.39			
244	366369.12			1404623.39			

Имя №	Подпись и дата	Имя №	Лист	Имя №	Лист	Имя №	Лист

0121300035322000007-ПМТ-ГЧ

№	Код	Имя	Инициалы	Дата	Подпись и дата	Имя №	Лист
245	366376.56			1404608.21			
246	366371.51			1404599.22			
247	366372.00			1404589.24			
248	366371.15			1404583.83			
249	366371.05			1404579.32			
251	366372.21			1404573.55			
252	366372.31			1404564.01			
253	366372.01			1404553.89			
254	366372.23			1404551.26			
255	366372.20			1404542.42			
257	366372.41			1404536.24			
258	366372.39			1404531.89			
259	366372.42			1404520.65			
260	366372.19			1404511.89			
261	366372.30			1404508.94			
262	366372.40			1404508.01			
263	366372.28			1404497.63			
264	366372.41			1404477.35			
265	366372.52			1404477.35			
266	366372.61			1404465.03			
267	366372.34			1404465.00			
268	366372.32			1404450.37			
269	366372.27			1404443.50			
270	366371.71			1404429.96			
271	366371.50			1404429.96			
272	366371.15			1404422.39			
273	366370.92			1404419.98			
274	366370.77			1404419.98			
275	366370.70			1404409.02			
276	366370.25			1404406.24			
277	366369.93			1404404.12			
278	366369.64			1404394.86			
279	366369.40			1404391.64			
280	3						

№ п/п	№ документа	Наименование	Дата	Итого
36	0121300035322000007-ПМГ-ТЧ	Категория автомобильной дороги – магистральная улица общегородского значения 3-го класса – регулируемого движения		30
3	366465.72	1405478.19		
4	366466.14	1405481.80		
5	366466.57	1405484.11		
6	366466.86	1405487.28		
7	366468.29	1405507.15		
8	366467.84	1405507.07		
9	366467.93	1405508.38		
10	366468.00	1405511.70		
11	366468.06	1405512.37		
12	366469.76	1405536.80		
13	366470.36	1405545.85		
14	366470.90	1405552.74		
15	366471.14	1405555.75		
16	366472.13	1405571.65		
17	366467.09	1405571.80		
18	366465.68	1405569.54		
19	366452.64	1405569.20		
20	366448.66	1405569.41		
21	366438.57	1405572.70		
22	366433.84	1405575.01		
23	366426.45	1405575.88		
24	366425.73	1405567.08		
25	366425.61	1405554.35		
26	366424.09	1405552.80		
27	366424.18	1405495.03		
28	366423.73	1405495.03		
29	366423.19	1405495.03		
30	366422.62	1405495.03		
31	366422.52	1405495.03		
32	366422.37	1405537.40		
33	366422.39	1405525.60		
34	366422.54	1405525.54		
35	366422.14	1405520.12		
36	366421.93	1405520.22		
37	366421.27	1405512.24		
38	366421.53	1405512.24		
39	366420.99	1405509.30		
40	366420.91	1405504.50		
41	366419.96	1405489.81		
42	366419.43	1405482.74		
43	366418.43	1405466.32		
44	366418.30	1405466.10		
45	366424.92	1405469.63		
46	366427.53	1405487.03		
47	366428.37	1405492.93		
48	366429.04	1405497.53		
49	366443.90	1405496.18		
50	366443.90	1405496.18		
51	366458.76	1405494.84		
Итого				30

№ п/п	№ документа	Наименование	Дата	Итого
38	0121300035322000007-ПМГ-ТЧ	Категория автомобильной дороги – магистральная улица общегородского значения 3-го класса – регулируемого движения		32
21	366422.49	1405458.32		
22	366421.47	1405442.28		
23	366422.34	1405441.31		
24	366423.99	1405440.96		
25	366436.44	1405439.97		
1	366453.60	1405439.22		
1	366383.10	1405006.42		
2	366384.48	1405018.44		
3	366384.96	1405018.98		
4	366383.24	1405015.01		
5	366382.55	1405005.97		
1	366383.10	1405006.42		
1	366440.33	1405022.43		
2	366442.06	1405037.19		
3	366435.67	1405038.05		
4	366428.00	1405038.65		
5	366427.55	1405031.65		
6	366427.22	1405023.88		
7	366427.68	1405023.32		
1	366440.33	1405022.43		
1	366401.65	1405213.84		
2	366401.47	1405215.17		
3	366402.16	1405258.96		
4	366389.26	1405260.07		
5	366386.32	1405260.41		
6	366386.16	1405255.62		
7	366385.03	1405212.87		
8	366384.81	1405214.47		
9	366394.73	1405214.47		
10	366397.73	1405214.23		
1	366401.65	1405213.84		
1	366371.51	1404599.22		
2	366370.56	1404608.21		
3	366369.12	1404623.39		
4	366369.01	1404599.16		
1	366371.51	1404599.22		
Итого				32

№ п/п	№ документа	Наименование	Дата	Итого
37	0121300035322000007-ПМГ-ТЧ	Категория автомобильной дороги – магистральная улица общегородского значения 3-го класса – регулируемого движения		31
52	366458.48	1405400.20		
53	366458.14	1405484.29		
54	366457.89	1405481.90		
55	366457.27	1405476.06		
56	366456.38	1405467.91		
57	366456.30	1405466.88		
58	366456.00	1405463.41		
1	366464.63	1405462.70		
59	366463.07	1405464.33		
60	366463.32	1405468.34		
61	366460.33	1405468.52		
62	366460.08	1405464.52		
59	366463.07	1405464.33		
1	366472.67	1405571.62		
2	366473.33	1405580.44		
3	366473.65	1405584.60		
4	366474.35	1405590.58		
5	366473.97	1405577.12		
6	366475.97	1405575.93		
7	366476.45	1405575.88		
8	366475.84	1405575.01		
9	366475.87	1405572.70		
10	366475.60	1405572.70		
11	366474.66	1405569.41		
12	366475.64	1405569.20		
13	366475.68	1405569.54		
14	366472.09	1405571.80		
15	366472.13	1405571.65		
1	366472.67	1405571.62		
1	366453.60	1405439.22		
2	366454.94	1405456.27		
3	366472.87	1405454.89		
4	366470.64	1405461.31		
5	366468.22	1405461.02		
6	366468.31	1405462.47		
7	366465.70	1405462.63		
8	366464.63	1405462.05		
9	366456.00	1405463.41		
10	366451.70	1405463.78		
11	366441.70	1405464.09		
12	366437.58	1405464.24		
13	366434.03	1405465.32		
14	366424.30	1405466.10		
15	366418.43	1405466.32		
16	366417.96	1405466.35		
17	366415.80	1405466.44		
18	366412.67	1405466.78		
19	366411.42	1405466.66		
20	366410.16	1405495.19		
Итого				31

№ п/п	№ документа	Наименование	Дата	Итого
39	0121300035322000007-ПМГ-ТЧ	Категория автомобильной дороги – магистральная улица общегородского значения 3-го класса – регулируемого движения		33
1	366415.47	1404873.78		
2	366417.64	1404886.84		
3	366418.87	1404905.34		
4	366419.11	1404915.98		
5	366418.72	1404916.02		
6	366418.36	1404907.05		
7	366418.18	1404905.16		
8	366417.99	1404902.61		
9	366417.61	1404897.92		
1	366415.47	1404873.78		
1	366440.58	1405224.85		
2	366439.11	1405227.16		
3	366427.31	1405219.63		
4	366430.00	1405215.41		
1	366440.58	1405224.85		
1	366455.53	1405463.93		
2	366455.80	1405465.92		
3	366455.88	1405467.93		
4	366455.89	1405468.28		
5	366455.88	1405468.28		
6	366451.51	1405464.58		
7	366452.62	1405464.19		
1	366455.53	1405463.93		
1	366457.38	1405481.95		
2	366457.63	1405484.33		
3	366455.23	1405484.59		
4	366454.95	1405482.23		
1	366457.38	1405481.95		
1	366400.53	1404736.02		
2	366401.13	1404742.10		
3	366401.56	1404757.24		
4	366400.36	1404752.21		
5	366400.34	1404744.56		
6	366400.19	1404744.56		
7	366400.37	1404740.06		
Итого				33

№ п/п	Классификационный номер земельного участка/кадастра	Местоположение	Вид права: принадлежность	Категория земель	Разрешение на использование по данным ЕГРН, кв.м	Площадь ЗУ по данным ЕГРН, кв.м	Условный номер образуемого ЗУ (кв.м)	Категория образуемого ЗУ (кв.м)	Разрешение на использование образуемого ЗУ (кв.м)	Площадь образуемого ЗУ (кв.м)	Способ образования земельного участка
8	366400.52	1404736.58									
1	366400.53	1404736.02									
2	366435.40	1405261.76									
3	366441.83	1405332.04									
4	366442.08	1405341.36									
5	366443.17	1405348.10									
6	366438.57	1405344.98									
7	366438.52	1405330.27									
8	366417.93	1405332.04									
9	366415.99	1405311.83									
10	366416.25	1405291.68									
11	366416.12	1405262.87									
12	366416.11	1405262.61									
13	366425.70	1405262.10									
14	366430.16	1405262.10									
15	366432.74	1405261.86									
1	366435.40	1405261.76									
2	366448.81	1405385.45									
3	366450.42	1405402.18									
4	366452.47	1405423.41									
5	366436.21	1405424.58									
6	366435.24	1405424.65									
7	366433.75	1405405.93									
8	366433.59	1405403.84									
9	366421.13	1405404.82									
10	366418.88	1405387.28									
11	366419.17	1405384.00									
12	366437.59	1405381.98									
1	366447.51	1405384.49									
2	366452.47	1405423.41									
3	366453.40	1405436.38									
4	366437.14	1405437.55									
4	366436.21	1405424.58									
1	366452.47	1405423.41									
1	366433.59	1405403.84									
2	366433.75	1405405.93									
3	366435.24	1405424.65									
4	366436.31	1405438.14									
5	366436.44	1405439.97									

№ п/п	Классификационный номер земельного участка/кадастра	Местоположение	Вид права: принадлежность	Категория земель	Разрешение на использование по данным ЕГРН, кв.м	Площадь ЗУ по данным ЕГРН, кв.м	Условный номер образуемого ЗУ (кв.м)	Категория образуемого ЗУ (кв.м)	Разрешение на использование образуемого ЗУ (кв.м)	Площадь образуемого ЗУ (кв.м)	Способ образования земельного участка
6	366423.99	1405440.96									
7	366421.13	1405404.84									
1	366433.59	1405403.84									
1	366434.04	1405465.83									
2	366430.12	1405468.58									
3	366429.73	1405469.17									
4	366425.43	1405469.59									
5	366424.88	1405466.54									
1	366434.04	1405465.83									
1	366456.78	1405476.07									
2	366453.38	1405476.31									
3	366453.78	1405476.38									
4	366452.89	1405468.19									
5	366453.88	1405467.93									
1	366456.78	1405476.07									
1	366463.07	1405464.33									
2	366463.32	1405468.24									
3	366460.33	1405468.52									
4	366460.08	1405464.52									
1	366463.07	1405464.33									

Приложение 3 – Взаимность земельных участков, формируемых на период строительства линейного объекта для перестройки коммуникаций и устройства временного городского строительства (земельных участков, в отношении которых предоставляется установление публичного сервитута)

№ п/п	Классификационный номер земельного участка/кадастра	Местоположение	Вид права: принадлежность	Категория земель	Разрешение на использование по данным ЕГРН, кв.м	Площадь ЗУ по данным ЕГРН, кв.м	Условный номер образуемого ЗУ (кв.м)	Категория образуемого ЗУ (кв.м)	Разрешение на использование образуемого ЗУ (кв.м)	Площадь образуемого ЗУ (кв.м)	Способ образования земельного участка
1	26.33.000000	Саратовский край, г. Питерск, ул. Арт-гидроурарт Питерск	Собственность МО городского округа Питерск	Земли населенных пунктов	-	-	-	Земли населенных пунктов	Коммунальное обслуживание	200	Образование ЗУ
2	26.33.000000 18776	Саратовский край, г. Питерск, ул. Миря	МО городского округа Питерск	Земли населенных пунктов	95 094	26.33.000000 18776 кв.м 1	26.33.000000 39 2(1)	Земли населенных пунктов	-	409	-
3	26.33.000000 18435	Саратовский край, г. Питерск, ул. Миря, дом №39	МО городского округа Питерск	Земли населенных пунктов	3 699	26.33.000000 18435 кв.м 1	26.33.000000 39 2(3)	Земли населенных пунктов	-	188	-
4	26.33.000000 18480	Саратовский край, г. Питерск, ул. Миря, дом №39	МО городского округа Питерск	Земли населенных пунктов	2 636	26.33.000000 18480 кв.м 1	26.33.000000 39 2(4)	Земли населенных пунктов	-	67	-
5	26.33.000000 18904	Саратовский край, г. Питерск, ул. Миря, дом №37	МО городского округа Питерск	Земли населенных пунктов	7 170	26.33.000000 18904 кв.м 1(1)	26.33.000000 39 2(5)	Земли населенных пунктов	-	64	-
6	26.33.00041.35	Саратовский край, г. Питерск, ул. Миря, дом №46	-	Земли населенных пунктов	4 168	26.33.00041.35 кв.м 1	26.33.000000 39 2(6)	Земли населенных пунктов	-	215	-
7	26.33.00048.28	Саратовский край, г. Питерск, ул. Миря, дом №39	-	Земли населенных пунктов	4 662	26.33.00048.28 кв.м 1	26.33.000000 39 2(7)	Земли населенных пунктов	-	313	-
8	26.33.00048.7	Саратовский край, г. Питерск, ул. Миря, дом №37	-	Земли населенных пунктов	616,86	26.33.00048.7 кв.м 1	26.33.000000 39 2(8)	Земли населенных пунктов	-	296	-

№ п/п	Классификационный номер земельного участка/кадастра	Местоположение	Вид права: принадлежность	Категория земель	Разрешение на использование по данным ЕГРН, кв.м	Площадь ЗУ по данным ЕГРН, кв.м	Условный номер образуемого ЗУ (кв.м)	Категория образуемого ЗУ (кв.м)	Разрешение на использование образуемого ЗУ (кв.м)	Площадь образуемого ЗУ (кв.м)	Способ образования земельного участка
9	26.33.000348.27	Саратовский край, г. Питерск, ул. Миря, дом №37	-	Земли населенных пунктов	Под явку застройку	363	26.33.000348.27 кв.м 1	Земли населенных пунктов	-	54	-
10	26.33.000348.8	Саратовский край, г. у.з. Миря, дом №37	Собственность публично-образовательной организации	Земли населенных пунктов	Под трансформаторную подстанцию	62	26.33.000348.8 кв.м 1	Земли населенных пунктов	-	62	-
11	26.33.000348.29	Саратовский край, г. Питерск, ул. Миря, дом №37	-	Земли населенных пунктов	Под явку застройку	168,63	26.33.000348.29 кв.м 1	Земли населенных пунктов	-	18	-
12	26.33.000000 7855	Саратовский край, г. Питерск, ул. Миря	МО городского округа Питерск	Земли населенных пунктов	Под объект в границах территории населенного пункта - ул. Миря	15 505	26.33.000000 7855 кв.м 1	Земли населенных пунктов	-	3105	-
13	26.33.00037.16	Саратовский край, г. Питерск, ул. Миря, дом №37	Собственность муниципального образования городского округа Питерск	Земли населенных пунктов	Для размещения группировки объектов в границах территории населенного пункта - ул. Миря	70	26.33.00037.16 кв.м 1	Земли населенных пунктов	-	16	-
14	26.33.330101.1	Саратовский край, г. Питерск, ул. Миря, дом №37	Собственность Российской Федерации	Земли населенных пунктов	Под полосу отчуждения железной дороги	1 165 800	26.33.330101.1 кв.м 1	Земли населенных пунктов	-	1682	-
15	26.33.150103.4	Саратовский край, г. Питерск, ул. Миря, дом №37	Частная собственность	Земли населенных пунктов	Под объект в границах территории населенного пункта - ул. Миря	1 571	26.33.150103.4 кв.м 1	Земли населенных пунктов	-	137	-
16	26.33.000000 19564	Саратовский край, г. Питерск, ул. Миря, дом №37	МО городского округа Питерск	Земли населенных пунктов	Под объект в границах территории населенного пункта - ул. Миря	53 497	26.33.000000 19564 кв.м 1	Земли населенных пунктов	-	240	-

44

№ кадастровый номер земельного участка/выдел	Местоположение	Вид права: правообладатель	Категория земель	Разрешение на использование по данным ЕГРН	Площадь ЗУ по данным ЕГРН, кв.м	Условный номер образованного ЗУ(чу)	Категория земель образованного ЗУ(чу)	Разрешение на использование образованного ЗУ(чу)	Площадь образованного ЗУ(чу), кв.м	Список образованного земельного участка
17	26.33.000000.19450	Среднеазиатский Климатический №1 в.л.кв.№133 (бесхозяйственный объект №2, здание Лобби-бар (сервис))	Земли населенных пунктов	Под объектом земельной собственности Капитана	150,076	26.33.000000.19450(чу)1	Земли населенных пунктов	-	53	-

0121300035322000007-ПМТ-ГЧ

Лист № 38

46

Приложение 5 – Верность координат поворотных точек границ территории мексалина

№ точки	X	Y	№ точки	X	Y	№ точки	X	Y	№ точки	X	Y
1	366402.39	404602.22	101	366412.26	404602.22	201	366412.26	404602.22	301	366412.26	404602.22
2	366402.39	404602.22	102	366412.26	404602.22	202	366412.26	404602.22	302	366412.26	404602.22
3	366402.39	404602.22	103	366412.26	404602.22	203	366412.26	404602.22	303	366412.26	404602.22
4	366402.39	404602.22	104	366412.26	404602.22	204	366412.26	404602.22	304	366412.26	404602.22
5	366402.39	404602.22	105	366412.26	404602.22	205	366412.26	404602.22	305	366412.26	404602.22
6	366402.39	404602.22	106	366412.26	404602.22	206	366412.26	404602.22	306	366412.26	404602.22
7	366402.39	404602.22	107	366412.26	404602.22	207	366412.26	404602.22	307	366412.26	404602.22
8	366402.39	404602.22	108	366412.26	404602.22	208	366412.26	404602.22	308	366412.26	404602.22
9	366402.39	404602.22	109	366412.26	404602.22	209	366412.26	404602.22	309	366412.26	404602.22
10	366402.39	404602.22	110	366412.26	404602.22	210	366412.26	404602.22	310	366412.26	404602.22
11	366402.39	404602.22	111	366412.26	404602.22	211	366412.26	404602.22	311	366412.26	404602.22
12	366402.39	404602.22	112	366412.26	404602.22	212	366412.26	404602.22	312	366412.26	404602.22
13	366402.39	404602.22	113	366412.26	404602.22	213	366412.26	404602.22	313	366412.26	404602.22
14	366402.39	404602.22	114	366412.26	404602.22	214	366412.26	404602.22	314	366412.26	404602.22
15	366402.39	404602.22	115	366412.26	404602.22	215	366412.26	404602.22	315	366412.26	404602.22
16	366402.39	404602.22	116	366412.26	404602.22	216	366412.26	404602.22	316	366412.26	404602.22
17	366402.39	404602.22	117	366412.26	404602.22	217	366412.26	404602.22	317	366412.26	404602.22
18	366402.39	404602.22	118	366412.26	404602.22	218	366412.26	404602.22	318	366412.26	404602.22
19	366402.39	404602.22	119	366412.26	404602.22	219	366412.26	404602.22	319	366412.26	404602.22
20	366402.39	404602.22	120	366412.26	404602.22	220	366412.26	404602.22	320	366412.26	404602.22
21	366402.39	404602.22	121	366412.26	404602.22	221	366412.26	404602.22	321	366412.26	404602.22
22	366402.39	404602.22	122	366412.26	404602.22	222	366412.26	404602.22	322	366412.26	404602.22
23	366402.39	404602.22	123	366412.26	404602.22	223	366412.26	404602.22	323	366412.26	404602.22
24	366402.39	404602.22	124	366412.26	404602.22	224	366412.26	404602.22	324	366412.26	404602.22
25	366402.39	404602.22	125	366412.26	404602.22	225	366412.26	404602.22	325	366412.26	404602.22
26	366402.39	404602.22	126	366412.26	404602.22	226	366412.26	404602.22	326	366412.26	404602.22
27	366402.39	404602.22	127	366412.26	404602.22	227	366412.26	404602.22	327	366412.26	404602.22
28	366402.39	404602.22	128	366412.26	404602.22	228	366412.26	404602.22	328	366412.26	404602.22
29	366402.39	404602.22	129	366412.26	404602.22	229	366412.26	404602.22	329	366412.26	404602.22
30	366402.39	404602.22	130	366412.26	404602.22	230	366412.26	404602.22	330	366412.26	404602.22
31	366402.39	404602.22	131	366412.26	404602.22	231	366412.26	404602.22	331	366412.26	404602.22
32	366402.39	404602.22	132	366412.26	404602.22	232	366412.26	404602.22	332	366412.26	404602.22
33	366402.39	404602.22	133	366412.26	404602.22	233	366412.26	404602.22	333	366412.26	404602.22
34	366402.39	404602.22	134	366412.26	404602.22	234	366412.26	404602.22	334	366412.26	404602.22
35	366402.39	404602.22	135	366412.26	404602.22	235	366412.26	404602.22	335	366412.26	404602.22
36	366402.39	404602.22	136	366412.26	404602.22	236	366412.26	404602.22	336	366412.26	404602.22
37	366402.39	404602.22	137	366412.26	404602.22	237	366412.26	404602.22	337	366412.26	404602.22
38	366402.39	404602.22	138	366412.26	404602.22	238	366412.26	404602.22	338	366412.26	404602.22
39	366402.39	404602.22	139	366412.26	404602.22	239	366412.26	404602.22	339	366412.26	404602.22
40	366402.39	404602.22	140	366412.26	404602.22	240	366412.26	404602.22	340	366412.26	404602.22
41	366402.39	404602.22	141	366412.26	404602.22	241	366412.26	404602.22	341	366412.26	404602.22
42	366402.39	404602.22	142	366412.26	404602.22	242	366412.26	404602.22	342	366412.26	404602.22
43	366402.39	404602.22	143	366412.26	404602.22	243	366412.26	404602.22	343	366412.26	404602.22
44	366402.39	404602.22	144	366412.26	404602.22	244	366412.26	404602.22	344	366412.26	404602.22
45	366402.39	404602.22	145	366412.26	404602.22	245	366412.26	404602.22	345	366412.26	404602.22
46	366402.39	404602.22	146	366412.26	404602.22	246	366412.26	404602.22	346	366412.26	404602.22
47	366402.39	404602.22	147	366412.26	404602.22	247	366412.26	404602.22	347	366412.26	404602.22
48	366402.39	404602.22	148	366412.26	404602.22	248	366412.26	404602.22	348	366412.26	404602.22
49	366402.39	404602.22	149	366412.26	404602.22	249	366412.26	404602.22	349	366412.26	404602.22
50	366402.39	404602.22	150	366412.26	404602.22	250	366412.26	404602.22	350	366412.26	404602.22

0121300035322000007-ПМТ-ГЧ

Лист № 40

45

Приложение 4 – Таблица координат земельных участков, формируемых на период строительства линейного объекта для устройства коммуникаций в устройстве подземных сетей, в отношении которых предполагается установление публичного сервитута

№ точки	X	Y	№ точки	X	Y	№ точки	X	Y	№ точки	X	Y
1	366402.39	404602.22	101	366412.26	404602.22	201	366412.26	404602.22	301	366412.26	404602.22
2	366402.39	404602.22	102	366412.26	404602.22	202	366412.26	404602.22	302	366412.26	404602.22
3	366402.39	404602.22	103	366412.26	404602.22	203	366412.26	404602.22	303	366412.26	404602.22
4	366402.39	404602.22	104	366412.26	404602.22	204	366412.26	404602.22	304	366412.26	404602.22
5	366402.39	404602.22	105	366412.26	404602.22	205	366412.26	404602.22	305	366412.26	404602.22
6	366402.39	404602.22	106	366412.26	404602.22	206	366412.26	404602.22	306	366412.26	404602.22
7	366402.39	404602.22	107	366412.26	404602.22	207	366412.26	404602.22	307	366412.26	404602.22
8	366402.39	404602.22	108	366412.26	404602.22	208	366412.26	404602.22	308	366412.26	404602.22
9	366402.39	404602.22	109	366412.26	404602.22	209	366412.26	404602.22	309	366412.26	404602.22
10	366402.39	404602.22	110	366412.26	404602.22	210	366412.26	404602.22	310	366412.26	404602.22
11	366402.39	404602.22	111	366412.26	404602.22	211	366412.26	404602.22	311	366412.26	404602.22
12	366402.39	404602.22	112	366412.26	404602.22	212	366412.26	404602.22	312	366412.26	404602.22
13	366402.39	404602.22	113	366412.26	404602.22	213	366412.26	404602.22	313	366412.26	404602.22
14	366402.39	404602.22	114	366412.26	404602.22	214	366412.26	404602.22	314	366412.26	404602.22
15	366402.39	404602.22	115	366412.26	404602.22	215	366412.26	404602.22	315	366412.26	404602.22
16	366402.39	404602.22	116	366412.26	404602.22	216	366412.26	404602.22	316	366412.26	404602.22
17	366402.39	404602.22	117	366412.26	404602.22	217	366412.26	404602.22	317	366412.26	404602.22
18	366402.39	404602.22	118	366412.26	404602.22	218	366412.26	404602.22	318	366412.26	404602.22
19	366402.39	404602.22	119	366412.26	404602.22	219	366412.26	404602.22	319	366412.26	404602.22
20	366402.39	404602.22	120								

Приложение 5 к постановлению администрации города Пятигорска от 12.07.2024 № 2552

ПОСТАНОВЛЕНИЕ
администрации города Пятигорска Ставропольского края

12.07.2024 г. Пятигорск № 2552
О внесении изменений в схему размещения мест (площадок) накопления твердых коммунальных отходов на территории муниципального образования города-курорта Пятигорска, утвержденную постановлением администрации города Пятигорска от 21.12.2018 № 5082

В соответствии с Федеральным законом от 6 октября 2003 года № 131-ФЗ «Об общих принципах организации местного самоуправления в Российской Федерации», постановлением Правительства Российской Федерации от 31 августа 2018 г. № 1039 «Об утверждении Правил обустройства мест (площадок) накопления твердых коммунальных отходов и ведения их реестра», Законом Ставропольского края от 16 ноября 2009 г. № 81-кз «Об отдельных вопросах регулирования в области обращения с отходами производства и потребления», Уставом муниципального образования города-курорта Пятигорска, —

ПОСТАНОВЛЯЮ:

1. Внести в схему размещения мест (площадок) накопления твердых коммунальных отходов на территории муниципального образования города-курорта Пятигорска, утвержденную постановлением администрации города Пятигорска от 21.12.2018 № 5082, с учетом изменений, внесенных постановлениями администрации города Пятигорска от 11.02.2019 № 376, от 12.08.2022 № 3125, от 25.07.2023 № 2724, от 09.08.2023 № 2990 следующие изменения:

- 1.1. Дополнить раздел «Места (площадки) сбора и накопления ТКО. МКД» пунктами 1197 — 1200 согласно приложению 1 к настоящему постановлению;
 - 1.2. Пункт 30 раздела «Места (площадки) сбора и накопления ТКО. МКД» изложить в редакции согласно приложению 2 к настоящему постановлению;
 - 1.3. Дополнить раздел «Места (площадки) сбора и накопления ТКО. Садовые товарищества» пунктами 23-25 согласно приложению 3 к настоящему постановлению;
 - 1.4. Пункты 79, 80, 179, 185 раздела «Места (площадки) сбора и накопления ТКО. Юридические лица и индивидуальные предприниматели» изложить в редакции согласно приложению 4 к настоящему постановлению;
 - 1.5. Дополнить раздел «Места (площадки) сбора и накопления ТКО. Юридические лица и индивидуальные предприниматели» пунктами 197 — 225 согласно приложению 5 к настоящему постановлению;
 - 1.6. Дополнить раздел «Места (площадки) сбора и накопления ТКО. Физические лица» пунктами 15-17 согласно приложению 6 к настоящему постановлению.
2. Контроль за выполнением настоящего постановления возложить на заместителя главы администрации города Пятигорска — начальника Муниципального учреждения «Управление городского хозяйства, транспорта и связи администрации города Пятигорска» Андриянова И.А.
3. Настоящее постановление вступает в силу со дня его официального опубликования и подлежит размещению на официальном сайте муниципального образования города-курорта Пятигорска.

Глава города Пятигорска

Д. Ю. ВОРОШИЛОВ

Приложение 1 к постановлению администрации города Пятигорска от 12.07.2024 № 2552

Места (площадки) сбора и накопления ТКО. МКД				
1197.	пер. Березовый, д. 13, к. 3,4,5 44.037314, 43.020353 схема размещения мест (площадок) накопления ТКО выполнена на карте	покрытие: асфальт площадь: 4 м ² количество: 2 x 1,1 м ³	Общая долевая собственность. Управляющая компания ИП Силантиева Марина Александровна ОГРНИП 316265100108567 г. Пятигорск, ул. Пальмиро Тольятти, д. 45, офис 15	Объект: многоквартирный дом
1198.	ул. Кооперативная, д. 36 44.03924, 43.00886 схема размещения мест (площадок) накопления ТКО выполнена на карте	покрытие: асфальт площадь: 12 м ² количество: 4 x 1,1 м ³	Общая долевая собственность. Общество с ограниченной ответственностью УК «Гармония» ОГРН 120260008940 г. Пятигорск, ул. Оранжерейная, 17, кв. 97	Объект: многоквартирный дом
1199.	ул. Пестова, д. 5, к. 1, 2, 3 44.029008, 43.070996 схема размещения мест (площадок) накопления ТКО выполнена на карте	покрытие: асфальтобетон площадь: 6 м ² количество: 2 x 1,1 м ³	Общая долевая собственность. Общество с ограниченной ответственностью УК «ДОМ-С» ОГРН 1162651063860 г. Пятигорск, ул. Бунимовича, д. 15, к. 2	Объект: многоквартирный дом
1200.	ул. Козлова, д. 35, 44.03782, 43.05453 схема размещения мест (площадок) накопления ТКО выполнена на карте	покрытие: асфальт площадь: 12 м ² количество: 4 x 1,1 м ³	Общая долевая собственность. Общество с ограниченной ответственностью УК «Гармония» ОГРН 120260008940 г. Пятигорск, ул. Оранжерейная, 17, кв. 97	Объект: многоквартирный дом

Заместитель главы администрации города Пятигорска,
управляющий делами администрации города Пятигорска

А. А. МАЛЫГИНА

Приложение 2 к постановлению администрации города Пятигорска от 12.07.2024 № 2552

Места (площадки) сбора и накопления ТКО. МКД				
30.	ул. 1-я Набережная, д. 28 44.026624, 43.059395 схема размещения мест (площадок) накопления ТКО выполнена на карте	покрытие: асфальт площадь: 4 м ² количество: 1 x 1,1 м ³	Общая долевая собственность. Товарищество собственников жилья «Водник» ОГРН 1132651015254 г. Пятигорск, ул. 1-я Набережная, д. 28	Объект: многоквартирный дом

Заместитель главы администрации города Пятигорска,
управляющий делами администрации города Пятигорска

А. А. МАЛЫГИНА

Приложение 3 к постановлению администрации города Пятигорска от 12.07.2024 № 2552

Места (площадки) сбора и накопления ТКО. Садовые товарищества				
23.	ул. Удачная, участок № 22, СНТ «Заря» (массив № 9) 44.072634, 43.040674 схема размещения мест (площадок) накопления ТКО выполнена на карте	покрытие: бетон площадь: 2 м ² количество: 2 x 0,36 м ³	Общая долевая собственность СНТ «Заря» (массив № 9) ОГРН 1162651060967 г. Пятигорск, ул. Московская, дом 82, кор. 2, кв. 58	Объект: садовые участки
24.	СНТ СН «Дорожник» СКАД (массив № 9) 44.062809, 43.036892 схема размещения мест (площадок) накопления ТКО выполнена на карте	покрытие: бетон площадь: 3 м ² количество: 1 x 0,6 м ³	Общая долевая собственность СНТ СН «Дорожник» СКАД (массив № 9) ОГРН 1132651022404 г. Пятигорск, ул. 1-я Бульварная, дом 27, кв. 11	Объект: садовые участки
25.	СНТ СН «Дорожник» СКАД (массив № 9) 44.063126, 43.036895 схема размещения мест (площадок) накопления ТКО выполнена на карте	покрытие: бетон площадь: 3 м ² количество: 1 x 1,1 м ³	Общая долевая собственность СНТ СН «Дорожник» СКАД (массив № 9) ОГРН 1132651022404 г. Пятигорск, ул. 1-я Бульварная, дом 27, кв. 11	Объект: садовые участки

Заместитель главы администрации города Пятигорска,
управляющий делами администрации города Пятигорска

А. А. МАЛЫГИНА

Приложение 4 к постановлению администрации города Пятигорска от 12.07.2024 № 2552

Места (площадки) сбора и накопления ТКО. Юридические лица и индивидуальные предприниматели				
79.	ул. Пионерлагерная, д. 30 44.067638, 43.102310 схема размещения мест (площадок) накопления ТКО — выполнена на карте	покрытие: бетонное площадь: 2,25 м ² количество: 1 x 0,75 м ³	Акционерное общество «СО ЕЭС» ОГРН 1027700201352 г. Москва, Китайгородский пр-д, д. 7, стр. 3	Объект: административное здание
80.	ул. Подстанционная, д. 26 44.074921, 43.085964 схема размещения мест (площадок) накопления ТКО — выполнена на карте	покрытие: бетонное площадь: 13,5 м ² количество: 2 x 0,75 м ³	Акционерное общество «СО ЕЭС» ОГРН 1027700201352 г. Москва, Китайгородский пр-д, д. 7, стр. 3	Объект: административное здание
179.	ул. Фрунзе/ул. Леваневского 44.042454, 43.067725 схема размещения мест (площадок) накопления ТКО — выполнена на карте	покрытие: асфальт площадь: 40 м ² количество: 2 x 8 м ³	Общество с ограниченной ответственностью «ЛАПА» ОГРН 1162651062364 г. Пятигорск, ул. Пастухова, д. 25	Объект: универсальный розничный рынок
185.	ул. Производственная, д. 2 44.059029, 43.021465 схема размещения мест (площадок) накопления ТКО — выполнена на карте	покрытие: асфальт площадь: 3,75 м ² количество: 1 x 1,1 м ³	ИП Дойников Алексей Александрович ОГРНИП 309262820400032 г. Ессентуки, ул. Новопятигорск, д. 1/2	Объект: складские и офисные помещения

Заместитель главы администрации города Пятигорска,
управляющий делами администрации города Пятигорска

А. А. МАЛЫГИНА

Места (площадки) сбора и накопления ТКО. Юридические лица и индивидуальные предприниматели				
197.	ул. Адмиральского, д. 35, к. 1 44.053367, 43.041618 схема размещения мест (площадок) накопления ТКО выполнена на карте	покрытие: асфальт площадь: 7,2 м ² количество: 2 x 1,1 м ³	АО «Тандер» ОГРН: 1022301598549 Краснодарский край, г. Краснодар, ул. им. Леваневского, д. 185	Объект: магазин
198.	ул. Беговая, 27 44.058138, 43.008111 схема размещения мест (площадок) накопления ТКО выполнена на карте	покрытие: асфальт площадь: 1 м ² количество: 1 x 0,24 м ³	ИП Агаджанян Арам Викторович ОГРНИП 304263201600064 г. Пятигорск, ул. Маршала Баграмяна, 8	Объект: металлобаза
199.	Бештаугорское шоссе, д. 71, помещение 2 44.059065, 43.036479 схема размещения мест (площадок) накопления ТКО выполнена на карте	покрытие: асфальт площадь: 7,2 м ² количество: 2 x 1,1 м ³	АО «Тандер» ОГРН: 1022301598549 Краснодарский край, г. Краснодар, ул. им. Леваневского, д. 185	Объект: магазин
200.	Ул. Эссенцукская, 31 А 44.0503, 43.0339 схема размещения мест (площадок) накопления ТКО выполнена на карте	покрытие: асфальт площадь: 15 м ² количество: 2 x 1,1 м ³	Общество с ограниченной ответственностью «КАВКАЗ-ТОРГ» ОГРН 1022601627069 г. Пятигорск, ул. Пальмиро Тольятти, д. 178	Объект: торговый центр
201.	Ул. Эссенцукская, 31 А 44.0506, 43.0336 схема размещения мест (площадок) накопления ТКО выполнена на карте	покрытие: асфальт площадь: 15 м ² количество: 7 x 1,1 м ³ для раздельного сбора 1 x 1,1 м ³	Общество с ограниченной ответственностью «КАВКАЗ-ТОРГ» ОГРН 1022601627069 г. Пятигорск, ул. Пальмиро Тольятти, д. 178	Объект: торговый центр
202.	Ул. Эссенцукская, 31 А 44.0502, 43.0339 схема размещения мест (площадок) накопления ТКО выполнена на карте	покрытие: асфальт площадь: 15 м ² количество: 8 x 1,1 м ³	Общество с ограниченной ответственностью «КАВКАЗ-ТОРГ» ОГРН 1022601627069 г. Пятигорск, ул. Пальмиро Тольятти, д. 178	Объект: торговый центр
203.	ул. Заречная, д. 2 Д 44.027297, 43.056765 схема размещения мест (площадок) накопления ТКО выполнена на карте	покрытие: асфальт площадь: 7,2 м ² количество: 2 x 1,1 м ³	АО «Тандер» ОГРН: 1022301598549 Краснодарский край, г. Краснодар, ул. им. Леваневского, д. 185	Объект: магазин
204.	пр-т Калинина, д. 2 В 44.060088, 43.070140 схема размещения мест (площадок) накопления ТКО выполнена на карте	покрытие: асфальт площадь: 8 м ² количество: 3 x 0,24 м ³ , 1 x 0,5 м ³ , 1 x 0,36 м ³	ИП Макеев Сергей Анатольевич ОГРНИП 21508100180205 Московская область, г. Одинцово, п. Сосны, д. 12, кв. 37	Объект: торговый центр
205.	пр-т Калинина, д. 5 44.057120, 43.068458 схема размещения мест (площадок) накопления ТКО выполнена на карте	покрытие: бетонное площадь: 5,0 м ² количество: 1 x 1,1 м ³	ИП Романова Мина Романовна ОГРНИП 316265100141673 с. Учкеево, ул. Бостанова, д. 107Б	Объект: магазин
206.	пл. Кирова, д. 1а 44.037416, 43.055890 схема размещения мест (площадок) накопления ТКО выполнена на карте	покрытие: бетонное площадь: 4,125 м ² количество: 1 x 1,1 м ³	Открытое акционерное общество «Российские железные дороги» ОГРН 1037739877295 г. Москва, ул. Новая Басманная, д.2/1, стр. 1	Объект: железнодорожная станция
207.	ул. Коллективная, д. 55 44.032758, 43.037136 схема размещения мест (площадок) накопления ТКО выполнена на карте	покрытие: асфальт площадь: 7,2 м ² количество: 2 x 1,1 м ³	АО «Тандер» ОГРН: 1022301598549 Краснодарский край, г. Краснодар, ул. им. Леваневского, д. 185	Объект: магазин
208.	ул. Крайнего, д. 47 44.037571, 43.071777 схема размещения мест (площадок) накопления ТКО выполнена на карте	покрытие: асфальт площадь: 7,2 м ² количество: 2 x 1,1 м ³	АО «Тандер» ОГРН: 1022301598549 Краснодарский край, г. Краснодар, ул. им. Леваневского, д. 185	Объект: магазин
209.	ул. Красноармейская, д. 6 44.037418, 43.079464 схема размещения мест (площадок) накопления ТКО выполнена на карте	покрытие: тротуарная плитка площадь: 5 м ² количество: 1 x 0,36 м ³	ИП Пахунов Борис Григорьевич ОГРНИП 318265100051785 г. Буденновск, ул. Пушкинская, д. 236	Объект: торговые и офисные помещения
210.	ул. Леваневского, д. 5а 44.043592, 43.069881 схема размещения мест (площадок) накопления ТКО выполнена на карте	покрытие: бетонное площадь: 3,92 м ² количество: 1 x 0,36 м ³	ИП Романов Давид Романович ОГРНИП 318774600426100 г. Москва, ул. 3-я Тверская-Ямская, д. 10, кв. 5	Объект: магазин
211.	ул. Мира, д. 44 А 44.041136, 43.060472 схема размещения мест (площадок) накопления ТКО выполнена на карте	покрытие: асфальт площадь: 6 м ² количество: 2 x 1,1 м ³	ИП Давыдова Мария Александровна ОГРНИП 321265100140065 г. Железноводск, жилой район Капельница, ул. Ботаническая, 22	Объект: магазин
212.	ул. Московская, д. 93, помещение 3 44.061665, 43.056417 схема размещения мест (площадок) накопления ТКО выполнена на карте	покрытие: асфальт площадь: 7,2 м ² количество: 2 x 1,1 м ³	АО «Тандер» ОГРН: 1022301598549 Краснодарский край, г. Краснодар, ул. им. Леваневского, д. 185	Объект: магазин
213.	ул. Нежнова, д. 65 А 44.029195, 43.046088 схема размещения мест (площадок) накопления ТКО выполнена на карте	покрытие: асфальт площадь: 7,2 м ² количество: 2 x 1,1 м ³	АО «Тандер» ОГРН: 1022301598549 Краснодарский край, г. Краснодар, ул. им. Леваневского, д. 185	Объект: магазин
214.	ул. Октябрьская, д. 41 А, 44.03660, 43.06380 схема размещения мест (площадок) накопления ТКО выполнена на карте	покрытие: асфальт площадь: 6 м ² количество: 2 x 1,1 м ³ 1 x 0,24 м ³	ИП Данилова Милена Александровна ОГРНИП: 320265100015762 г. Пятигорск, ул. Нежнова, д. 51/1, кв. 2	Объект: кафе
215.	просп. 40 лет Октября, д. 54 А 44.041129, 43.063752 схема размещения мест (площадок) накопления ТКО выполнена на карте	покрытие: асфальт площадь: 7,2 м ² количество: 2 x 1,1 м ³	АО «Тандер» ОГРН: 1022301598549 Краснодарский край, г. Краснодар, ул. им. Леваневского, д. 185	Объект: магазин
216.	ул. Пальмиро Тольятти, д. 42 44.040218, 43.015039 схема размещения мест (площадок) накопления ТКО выполнена на карте	покрытие: асфальт площадь: 7,2 м ² количество: 2 x 1,1 м ³	АО «Тандер» ОГРН: 1022301598549 Краснодарский край, г. Краснодар, ул. им. Леваневского, д. 185	Объект: магазин
217.	ул. Пальмиро Тольятти, д. 42 а 44.039882, 43.016043 схема размещения мест (площадок) накопления ТКО выполнена на карте	покрытие: асфальт площадь: 1,44 м ² количество: 1 x 1,1 м ³	ИП Багдасаров Сергей Суменович ОГРНИП 318265100109364 г. Пятигорск, ул. Пальмиро Тольятти, 95	Объект: магазин
218.	ул. Пальмиро Тольятти, 178 44.0524, 42.9766 схема размещения мест (площадок) накопления ТКО выполнена на карте	покрытие: асфальт площадь: 20 м ² количество: 8 x 1,1 м ³	Общество с ограниченной ответственностью фирма «ОП-ТОРГ» ОГРН 1022601627069 г. Пятигорск, ул. Пальмиро Тольятти, д. 178	Объект: складские и офисные помещения
219.	ул. Пожарского, д. 1 44.018067, 43.069706 схема размещения мест (площадок) накопления ТКО выполнена на карте	покрытие: асфальт площадь: 7,2 м ² количество: 2 x 1,1 м ³	АО «Тандер» ОГРН: 1022301598549 Краснодарский край, г. Краснодар, ул. им. Леваневского, д. 185	Объект: магазин
220.	ул. Советская, д. 36 44.029323, 43.100591 схема размещения мест (площадок) накопления ТКО выполнена на карте	покрытие: асфальт площадь: 7,2 м ² количество: 2 x 1,1 м ³	АО «Тандер» ОГРН: 1022301598549 Краснодарский край, г. Краснодар, ул. им. Леваневского, д. 185	Объект: магазин
221.	ул. Фабричная, д. 9, 44.045449, 43.113787 схема размещения мест (площадок) накопления ТКО выполнена на карте	покрытие: асфальт площадь: 6 м ² количество: 2 x 1,1 м ³	Общество с ограниченной ответственностью «МСКР» ОГРН 1177746424118 г. Пятигорск, ул. Фабричная, д. 9	Объект: магазин
222.	ул. Февральская, д. 54 44.039001, 43.035802 схема размещения мест (площадок) накопления ТКО — выполнена на карте	покрытие: бетонное площадь: 13 м ² количество: 2 x 1,1 м ³ , для раздельного сбора 1 x 1,1 м ³	Акционерное общество «Машук» ОГРН 1022601610756 г. Пятигорск, ул. Февральская, д. 54	Объект: торгово-офисный комплекс
223.	ул. Февральская, д. 195, к. 1 44.038739, 43.027726 схема размещения мест (площадок) накопления ТКО выполнена на карте	покрытие: асфальт площадь: 7,2 м ² количество: 2 x 1,1 м ³	АО «Тандер» ОГРН: 1022301598549 Краснодарский край, г. Краснодар, ул. им. Леваневского, д. 185	Объект: магазин
224.	Черкесское шоссе, д. 41 А 44.060522, 42.985392 схема размещения мест (площадок) накопления ТКО выполнена на карте	покрытие: асфальт площадь: 1 м ² количество: 1 x 0,36 м ³	ИП Агаджанян Арам Викторович ОГРНИП 304263201600064 г. Пятигорск, ул. Маршала Баграмяна, 8	Объект: склад
225.	ст. Константиновская, ул. Шоссейная, д. 65 44.048312, 43.154430 схема размещения мест (площадок) накопления ТКО выполнена на карте	покрытие: асфальт площадь: 7,2 м ² количество: 2 x 1,1 м ³	АО «Тандер» ОГРН: 1022301598549 Краснодарский край, г. Краснодар, ул. им. Леваневского, д. 185	Объект: магазин

Заместитель главы администрации города Пятигорска,
управляющий делами администрации города Пятигорска

А. А. МАЛЫГИНА

Приложение 6 к постановлению администрации города Пятигорска от 12.07.2024 № 2552

Места (площадки) сбора и накопления ТКО. Физические лица				
15.	ул. Ермолова, 33, 44.0394552, 43.0350831 схема размещения мест (площадок) накопления ТКО выполнена на карте	покрытие: асфальт площадь: 6 м ² количество: 2 x 0,24 м ³	Обезличивание персональных данных согласно ФЗ от 27.07.2006 № 152-ФЗ «О персональных данных»	Объект: кафе
16.	ул. 6-я Линия, 116, 44.00994, 43.08246 схема размещения мест (площадок) накопления ТКО выполнена на карте	покрытие: асфальт площадь: 4 м ² количество: 2 x 0,7 м ³	Обезличивание персональных данных согласно ФЗ от 27.07.2006 № 152-ФЗ «О персональных данных»	Объект: магазин
17.	ул. Новая, д. 4 Б 44.02763, 43.02114 схема размещения мест (площадок) накопления ТКО выполнена на карте	покрытие: бетон площадь: 8 м ² количество: 2 x 1,1 м ³	Обезличивание персональных данных согласно ФЗ от 27.07.2006 № 152-ФЗ «О персональных данных»	Объект: магазин

Заместитель главы администрации города Пятигорска,
управляющий делами администрации города Пятигорска

А. А. МАЛЫГИНА

ПОСТАНОВЛЕНИЕ администрации города Пятигорска Ставропольского края

12.07.2024 г. Пятигорск № 2548

О проведении общественных обсуждений (в форме опроса) по оценке воздействия на окружающую среду рекультивацией объекта «Рекультивация полигона ТБО в городе-курорте Пятигорске по ул. Маршала Жукова. Корректировка»

В соответствии с Федеральным законом от 23 ноября 1995 года № 174-ФЗ «Об экологической экспертизе», Федеральным законом от 6 октября 2003 года № 131-ФЗ «Об общих принципах организации местного самоуправления в Российской Федерации», приказом Минприроды России от 1 декабря 2020 г. №999 «Об утверждении требований к материалам оценки воздействия на окружающую среду», Уставом муниципального образования города-курорта Пятигорска, Решением Думы города Пятигорска от 19 декабря 2023 года № 49-35 РД «Об утверждении порядка организации и проведения общественных обсуждений о намечаемой хозяйственной и иной деятельности, подлежащей экологической экспертизе, на территории города-курорта Пятигорска», принимая во внимание письмо МКУ «Управление капитально-строительством» от 08.07.2024 исх. № 2024/1, -

ПОСТАНОВЛЯЮ:

- Провести общественные обсуждения (в форме опроса) по оценке воздействия на окружающую среду рекультивацией объекта «Рекультивация полигона ТБО в городе-курорте Пятигорске по ул. Маршала Жукова. Корректировка» на официальном сайте муниципальной образования города-курорта Пятигорска в информационно-телекоммуникационной сети «Интернет» в период с 19.07.2024 г. по 20.08.2024 г.
- С материалами оценки воздействия на окружающую среду можно ознако-

миться на официальном сайте города-курорта Пятигорска <https://pyatigorsk.org> в разделе – Общественное голосование на портале Госуслуг – Общественные обсуждения и публичные слушания и федеральной государственной информационной системы «Единый портал государственных и муниципальных услуг (функций)», а также в разделе – Официально – Городское хозяйство – Публичные слушания и общественные обсуждения по ссылке: <https://cloud.mail.ru/public/KqGk/8JpJEKxKY>.

3. Прием замечаний, предложений и комментариев по представленной МКУ «Управление капитального строительства» документации осуществляется в электронном виде на адрес электронной почты: uasgkh@pyatigorsk.org или на бумажном носителе в кабинет № 607 здание администрации города Пятигорска, по адресу: г. Пятигорск, пл. Ленина, д. 2 6 этаж, в период с 19.07.2024 г. по 02.09.2024 г.

4. Утвердить состав комиссии по проведению общественных обсуждений о намечаемой хозяйственной и иной деятельности (далее – Комиссия) согласно приложению, к настоящему постановлению.

4.1. Комиссии рассмотреть опросные листы на предмет признания действительными или недействительными в соответствии с пп. 7.9.5.4. требований к материалам оценки воздействия на окружающую среду, утвержденным приказом Минприроды России от 01 декабря 2020 г. № 999 «Об утверждении требований к материалам оценки воздействия на окружающую среду».

5. Уполномоченным органом по организации общественных обсуждений о намечаемой хозяйственной и иной деятельности является МУ «Управление городского хозяйства, транспорта и связи администрации города Пятигорска».

6. Контроль за выполнением настоящего постановления возложить на заместителя главы администрации города Пятигорска – начальника Муниципального учреждения «Управление городского хозяйства, транспорта и связи администрации города Пятигорска» Андриянова И. А.

7. Настоящее постановление вступает в силу со дня его подписания и подлежит официальному опубликованию в газете «Пятигорская правда» и на официальном сайте муниципального образования города-курорта Пятигорска (pyatigorsk.org) в информационно-телекоммуникационной сети «Интернет».

Глава города Пятигорска

Д. Ю. ВОРОШИЛОВ

Приложение к постановлению администрации города Пятигорска от 12.07.2024 № 2548

Состав

комиссии по проведению общественных слушаний о намечаемой хозяйственной и иной деятельности, которая подлежит экологической экспертизе

Андриянов Иван Андреевич	заместитель главы администрации города Пятигорска – начальник Муниципального учреждения «Управление городского хозяйства, транспорта и связи администрации города Пятигорска», председатель комиссии;
Цымбал Алексей Юрьевич	заместитель начальника Муниципального учреждения «Управление городского хозяйства, транспорта и связи администрации города Пятигорска», заместитель председателя комиссии;
Жидков Валерий Валерьевич	консультант отдела муниципальной службы и делопроизводства Муниципального учреждения «Управление городского хозяйства, транспорта и связи администрации города Пятигорска», секретарь комиссии;
Члены рабочей группы:	
Белов Виталий Павлович	заместитель начальника Управления экономического развития администрации города Пятигорска;
Бельчиков Олег Владимирович	заместитель начальника Муниципального учреждения «Управление городского хозяйства, транспорта и связи администрации города Пятигорска»;
Габуев Александр Георгиевич	заведующий Отделом муниципального контроля администрации города Пятигорска;
Стародубов Даниил Сергеевич	главный специалист отдела городского хозяйства Муниципального учреждения «Управление городского хозяйства, транспорта и связи администрации города Пятигорска»;
Келлер Мария Александровна	начальник Правового управления администрации города Пятигорска;
Приленский Константин Валерьевич	депутат Думы города Пятигорска (по согласованию).

Заместитель главы администрации города Пятигорска, управляющий делами администрации города Пятигорска

А. А. МАЛЫГИНА

Конкурсная комиссия по проведению открытого конкурса на право заключения концессионного соглашения в отношении объекта – гидротехническое сооружение, кадастровый номер: 26:33:150313:213, местоположение Ставропольский край, г. Пятигорск, ул. Дунаевского, находящегося в собственности муниципального образования города-курорта Пятигорска (далее – Комиссия)

ПРОТОКОЛ № 2

от «8» июля 2024 г. г. Пятигорск

Комиссия в составе:

Председатель комиссии: заместитель главы администрации города Пятигорска – начальник МУ «УГХТиС администрации города Пятигорска» – Андриянов Иван Андреевич;

Заместитель председателя комиссии: заместитель начальника МУ «УГХТиС администрации города Пятигорска» Цымбал Алексей Юрьевич;

Секретарь комиссии: инженер-проектировщик 2 категории отдела капитального строительства МКУ «Управление капитального строительства» Байбулатов Эмир Замирович;

Члены комиссии:

- Заместитель главы администрации города Пятигорска – начальник МУ «Управление общественной безопасности администрации города Пятигорска» Бородаев Александр Юрьевич;
 - Заведующий отделом капитального строительства – главный инженер МКУ «Управление капитального строительства» Громаков Дмитрий Сергеевич;
 - Начальник Правового управления администрации города Пятигорска Келлер Мария Александровна;
 - Заместитель начальника Управления архитектуры и градостроительства администрации города Пятигорска Уклеин Дмитрий Игоревич;
- Всего членов комиссии – 9.
Присутствовали – 7 членов комиссии.
Кворум имеется.

Повестка дня:

Признание несостоявшимся открытого конкурса на право заключения концессионного соглашения в отношении объекта – гидротехническое сооружение, кадастровый номер: 26:33:150313:213, местоположение Ставропольский край, г. Пятигорск, ул. Дунаевского, находящегося в собственности муниципального образования города-курорта Пятигорска

Выступил Андриянов Иван Андреевич:

Постановлением администрации города Пятигорска от 03.05.2024 № 1513 «О проведении открытого конкурса на право заключения концессионного соглашения в отношении объекта – Гидротехническое сооружение, кадастровый номер: 26:33:150313:213, местоположение Ставропольский край, г. Пятигорск, ул. Дунаевского, находящегося в собственности муниципального образования города-курорта Пятигорска (далее-Объект)», утверждены состав конкурсной комиссии по проведению открытого конкурса на право заключения концессионного соглашения в отношении Объекта, положение о конкурсной комиссии по проведению открытого конкурса на право заключения концессионного соглашения в отношении Объекта, а также конкурсная документация для проведения открытого конкурса на право заключения концессионного соглашения в отношении Объекта. Муниципальным учреждением «Управление городского хозяйства, транспорта и связи администрации города Пятигорска» размещено сообщение о проведении открытого конкурса на право заключения концессионного соглашения в отношении Объекта на официальном сайте торгов www.torgi.gov.ru (номер извещения 2200007431000000009), в газете «Пятигорская правда», а также на официальном сайте муниципального образования города-курорта Пятигорска в информационно-телекоммуникационной сети «Интернет».

Дата начала приема заявок на участие в открытом конкурсе: 13 мая 2024 г. с 09 ч. 00 мин. Дата окончания приема заявок на участие в открытом конкурсе: 05 июля 2024 г. до 16 ч. 00 мин.

Обращений в конкурсную комиссию за разъяснениями положений конкурсной документации согласно приложению 8 к настоящей конкурсной документации не поступало.

За указанный период в конкурсную комиссию поступила лишь одна заявка на участие в открытом конкурсе на право заключения концессионного соглашения для проведения открытого конкурса по реконструкции Объекта, которая была зарегистрирована в журнале приема заявок (порядковый номер: 1, дата регистрации заявки: 11.06.2024 г., 14 ч. 32 мин.), утвержденном протоколом конкурсной комиссии от 11 мая 2024 г. № 1.

На основании вышеизложенного, по истечении срока представления заявок на участие в конкурсе представлено менее двух заявок на участие в конкурсе, в связи с чем, в соответствии с частью 6 статьи 27 Федерального закона от 21.07.2005 № 115-ФЗ «О концессионных соглашениях» открытый конкурс на право заключения концессионного соглашения в отношении Объекта объявляется несостоявшимся.

Решили:

Объявить несостоявшимся открытый конкурс на право заключения концессионного соглашения в отношении Объекта в соответствии с частью 6 статьи 27 Федерального закона от 21.07.2005 № 115-ФЗ «О концессионных соглашениях».

Голосовали: «за» – 7 чел., «против» – 0 чел., «воздержались» – 0 чел.

Подписи Комиссии:

И. А. Андриянов _____ А. Ю. Цымбал _____
Э. З. Байбулатов _____ А. Ю. Бородаев _____
Д. С. Громаков _____ М. А. Келлер _____
Д. И. Уклеин _____

Конкурсная комиссия по проведению открытого конкурса на право заключения концессионного соглашения в отношении объекта – гидротехническое сооружение, кадастровый номер: 26:33:150313:213, местоположение Ставропольский край, г. Пятигорск, ул. Дунаевского, находящегося в собственности муниципального образования города-курорта Пятигорска (далее – Комиссия)

ПРОТОКОЛ № 3

вскрытия конвертов с заявками на участие в открытом конкурсе

от «8» июля 2024 г. г. Пятигорск

12 ч. 00 мин.

Комиссия в составе:

Председатель комиссии: заместитель главы администрации города Пятигорска – начальник МУ «УГХТиС администрации города Пятигорска» – Андриянов Иван Андреевич;

Заместитель председателя комиссии: заместитель начальника МУ «УГХТиС администрации города Пятигорска» Цымбал Алексей Юрьевич;

Секретарь комиссии: инженер-проектировщик 2 категории отдела капитального строительства МКУ «Управление капитального строительства» Байбулатов Эмир Замирович;

Члены комиссии:

- Заместитель главы администрации города Пятигорска – начальник МУ «Управление общественной безопасности администрации города Пятигорска» Бородаев Александр Юрьевич;
 - Заведующий отделом капитального строительства – главный инженер МКУ «Управление капитального строительства» Громаков Дмитрий Сергеевич;
 - Начальник Правового управления администрации города Пятигорска Келлер Мария Александровна;
 - Заместитель начальника Управления архитектуры и градостроительства администрации города Пятигорска Уклеин Дмитрий Игоревич;
- Всего членов комиссии – 9.
Присутствовали – 7 членов комиссии.
Кворум имеется.

Повестка дня:

Вскрытие конвертов с заявками на участие в открытом конкурсе на право заключения концессионного соглашения в отношении объекта – гидротехническое сооружение, кадастровый номер: 26:33:150313:213, местоположение Ставропольский край, г. Пятигорск, ул. Дунаевского, находящегося в собственности муниципального образования города-курорта Пятигорска (далее-Объект);

Выступил Андриянов Иван Андреевич:

Всего поступивших в конкурсную комиссию заявок на участие в открытом конкурсе на право заключения концессионного соглашения в отношении Объекта – 1.

Целостность конверта с заявкой на участие в открытом конкурсе не нарушена.

Заявка № 1 от 11.06.2024 г.:

ООО «Парк Кирова», ул. Дунаевского, 5 (наименование и место нахождения (для юридического лица) или фамилия, имя, отчество и место жительства (для индивидуального предпринимателя))

Целостность конверта с заявкой на участие в открытом конкурсе не нарушена.

ООО «Парк Кирова» представлены следующие документы:

- Заверенная заявка на участие в открытом конкурсе в двух экземплярах (оригинал и копия);
 - Оригинал выписки из Единого государственного реестра юридических лиц;
 - Анкета участника открытого конкурса;
 - Документ, подтверждающий полномочия лица на осуществление действий от имени участника открытого конкурса;
 - Копии учредительных и регистрационных документов (устав юридического лица, учредительный договор с изменениями, свидетельство о государственной регистрации, свидетельство о постановке на учет в налоговых органах, свидетельство о внесении записи в Единый государственный реестр юридических лиц);
 - Справка о состоянии расчетов с бюджетами всех уровней и внебюджетными фондами за последний отчетный период.
- Конверт с заявкой ООО «Парк Кирова» содержит все необходимые документы и материалы, представление которых предусмотрено конкурсной документацией.

Решили:

Принять на рассмотрение заявку ООО «Парк Кирова» на участие в открытом конкурсе на право заключения концессионного соглашения в отношении Объекта.

Голосовали: «за» – 7 чел., «против» – 0 чел., «воздержались» – 0 чел.

Подписи Комиссии:

И. А. Андриянов _____ А. Ю. Цымбал _____
Э. З. Байбулатов _____ А. Ю. Бородаев _____
Д. С. Громаков _____ М. А. Келлер _____
Д. И. Уклеин _____

Конкурсная комиссия по проведению открытого конкурса на право заключения концессионного соглашения в отношении объекта – гидротехническое сооружение, кадастровый номер: 26:33:150313:213, местоположение Ставропольский край, г. Пятигорск, ул. Дунаевского, находящегося в собственности муниципального образования города-курорта Пятигорска (далее – Комиссия)

ПРОТОКОЛ № 4

рассмотрения единственной заявки на участие в открытом конкурсе

от «8» июля 2024 г. г. Пятигорск

12 ч. 00 мин.

Комиссия в составе:

Председатель комиссии: заместитель главы администрации города Пятигорска – начальник МУ «УГХТиС администрации города Пятигорска» – Андриянов Иван Андреевич;

Заместитель председателя комиссии: заместитель начальника МУ «УГХТиС администрации города Пятигорска» Цымбал Алексей Юрьевич;

Секретарь комиссии: инженер-проектировщик 2 категории отдела капитального строительства МКУ «Управление капитального строительства» Байбулатов Эмир Замирович;

Члены комиссии:

- Заместитель главы администрации города Пятигорска – начальник МУ «Управление общественной безопасности администрации города Пятигорска» Бородаев Александр Юрьевич;
 - Заведующий отделом капитального строительства – главный инженер МКУ «Управление капитального строительства» Громаков Дмитрий Сергеевич;
 - Начальник Правового управления администрации города Пятигорска Келлер Мария Александровна;
 - Заместитель начальника Управления архитектуры и градостроительства администрации города Пятигорска Уклеин Дмитрий Игоревич;
- Всего членов комиссии – 9.
Присутствовали – 7 членов комиссии.
Кворум имеется.

Повестка дня:

Рассмотрение единственной заявки на участие в открытом конкурсе на право заключения концессионного соглашения в отношении объекта – гидротехническое сооружение, кадастровый номер: 26:33:150313:213, местоположение Ставропольский край, г. Пятигорск, ул. Дунаевского, находящегося в собственности муниципального образования города-курорта Пятигорска;

Выступил Андриянов Иван Андреевич:

Заявка № 1 от 11.06.2024 г.:

ООО «Парк Кирова», ул. Дунаевского, 5 (наименование и место нахождения (для юридического лица) или фамилия, имя, отчество и место жительства (для индивидуального предпринимателя))

Целостность конверта с заявкой на участие в открытом конкурсе не нарушена.

ООО «Парк Кирова» представлены следующие документы:

- Заверенная заявка на участие в открытом конкурсе в двух экземплярах (оригинал и копия);
 - Оригинал выписки из Единого государственного реестра юридических лиц;
 - Анкета участника открытого конкурса;
 - Документ, подтверждающий полномочия лица на осуществление действий от имени участника открытого конкурса;
 - Копии учредительных и регистрационных документов (устав юридического лица, учредительный договор с изменениями, свидетельство о государственной регистрации, свидетельство о постановке на учет в налоговых органах, свидетельство о внесении записи в Единый государственный реестр юридических лиц);
 - Справка о состоянии расчетов с бюджетами всех уровней и внебюджетными фондами за последний отчетный период.
- По результатам рассмотрения заявки ООО «Парк Кирова» на участие в открытом конкурсе на право заключения концессионного соглашения для проведения открытого конкурса по реконструкции Объекта установлено, что заявитель и представленная им заявка на участие в конкурсе соответствуют требованиям, установленным Федеральным законом от 21.07.2005 № 115-ФЗ «О концессионных соглашениях» (далее – ФЗ № 115) и конкурсной документацией, утвержденной Постановлением № 1513. Заявитель соответствует требованиям, предъявляемым к концессионеру ч. 1.9. ст. 5 ФЗ № 115

Решили:

- Предложить ООО «Парк Кирова» представить предложение о заключении концессионного соглашения на условиях, соответствующих конкурсной документации.
- Секретарю конкурсной комиссии направить в адрес ООО «Парк Кирова» уведомление о необходимости представления предложения о заключении концессионного соглашения на условиях, соответствующих конкурсной документации.

Голосовали: «за» – 7 чел., «против» – 0 чел., «воздержались» – 0 чел.

Подписи Комиссии:

И. А. Андриянов _____ А. Ю. Цымбал _____
Э. З. Байбулатов _____ А. Ю. Бородаев _____
Д. С. Громаков _____ М. А. Келлер _____
Д. И. Уклеин _____

ПОСТАНОВЛЕНИЕ администрации города Пятигорска Ставропольского края

12.07.2024 г. Пятигорск № 2551
О внесении изменений в муниципальную программу города-курорта Пятигорска «Молодежная политика», утвержденную постановлением администрации города Пятигорска от 21.08.2017 № 3524

В соответствии со ст. 179 Бюджетного кодекса Российской Федерации, Уставом муниципального образования города-курорта Пятигорска, постановлением администрации города Пятигорска от 08.10.2018 № 3899 «Об утверждении Порядка разработки, реализации и оценки эффективности муниципальных программ города-курорта Пятигорска» (о признании утратившим силу постановления администрации города Пятигорска от 08.11.2013 № 4175), постановлением администрации города Пятигорска от 12.11.2013 № 4193 «Об утверждении Перечня муниципальных программ города-курорта Пятигорска, планируемых к разработке», -

ПОСТАНОВЛЯЮ:

1. Внести изменения в муниципальную программу города-курорта Пятигорска «Молодежная политика», утвержденную постановлением администрации города Пятигорска от 21.08.2017 № 3524 (далее – Программа) с учетом ранее внесенных изменений постановлениями администрации города Пятигорска от 25.10.2023 № 3974, от 27.03.2024 № 1055 следующие изменения:

1.1. В паспорте Программы строку «Объемы и источники финансового обеспечения Программы» изложить в следующей редакции:

«Объемы и источники финансового обеспечения Программы»	Общий объем финансового обеспечения Программы составит 63 689,21 тыс. рублей, в том числе по годам: в 2018 году – 10 050,80 тыс. рублей; в 2019 году – 10 996,41 тыс. рублей; в 2020 году – 8 912,24 тыс. рублей; в 2021 году – 11 579,16 тыс. рублей; в 2022 году – 4 036,43 тыс. рублей; в 2023 году – 4 121,69 тыс. рублей; в 2024 году – 4 927,58 тыс. рублей; в 2025 году – 4 532,45 тыс. рублей; в 2026 году – 4 532,45 тыс. рублей. Объем финансового обеспечения Программы за счет средств бюджета города-курорта Пятигорска составит 63 455,17 тыс. рублей, в том числе по годам: в 2018 году – 10 050,80 тыс. рублей; в 2019 году – 10 996,41 тыс. рублей; в 2020 году – 8 912,24 тыс. рублей; в 2021 году – 11 579,16 тыс. рублей; в 2022 году – 4 036,43 тыс. рублей; в 2023 году – 4 121,69 тыс. рублей; в 2024 году – 4 927,58 тыс. рублей; в 2025 году – 4 532,45 тыс. рублей. Объем финансового обеспечения Программы за счет средств бюджета Ставропольского края составит 234,04 тыс. рублей, в том числе по годам: в 2018 году – 0,00 тыс. рублей; в 2019 году – 0,00 тыс. рублей; в 2020 году – 0,00 тыс. рублей; в 2021 году – 0,00 тыс. рублей; в 2022 году – 0,00 тыс. рублей; в 2023 году – 0,00 тыс. рублей; в 2024 году – 234,04 тыс. рублей; в 2025 году – 0,00 тыс. рублей; в 2026 году – 0,00 тыс. рублей. Объем финансового обеспечения налоговых расходов города-курорта Пятигорска составит 0,00 тыс. руб., в том числе по годам: в 2018 г. – 0,00 тыс. руб.; в 2019 г. – 0,00 тыс. руб.; в 2020 г. – 0,00 тыс. руб.; в 2021 г. – 0,00 тыс. руб.; в 2022 г. – 0,00 тыс. руб.; в 2023 г. – 0,00 тыс. руб.; в 2024 г. – 0,00 тыс. руб.; в 2025 г. – 0,00 тыс. руб.; в 2026 г. – 0,00 тыс. руб.»
--	--

1.2. В паспорте Подпрограммы «Вовлечение молодежи города-курорта Пятигорска в социальную практику» Программы строку «Объемы и источники финансового обеспечения Подпрограммы 3» изложить в следующей редакции:

«Объемы и источники финансового обеспечения Подпрограммы 3»	Общий объем финансового обеспечения Подпрограммы 3 составит 34299,01 тыс. рублей, в том числе по годам: в 2018 году – 3 931,85 тыс. рублей; в 2019 году – 3 997,49 тыс. рублей; в 2020 году – 2 743,87 тыс. рублей; в 2021 году – 4 135,41 тыс. рублей; в 2022 году – 3 504,80 тыс. рублей; в 2023 году – 3 590,06 тыс. рублей; в 2024 году – 4 393,89 тыс. рублей; в 2025 году – 4 000,82 тыс. рублей; в 2026 году – 4 000,82 тыс. рублей. Объем финансового обеспечения Подпрограммы 3 за счет средств бюджета города-курорта Пятигорска составит 34 064,97 тыс. рублей, в том числе по годам: в 2018 году – 3 931,85 тыс. рублей; в 2019 году – 3 997,49 тыс. рублей; в 2020 году – 2 743,87 тыс. рублей; в 2021 году – 4 135,41 тыс. рублей; в 2022 году – 3 504,80 тыс. рублей; в 2023 году – 3 590,06 тыс. рублей; в 2024 году – 4 159,85 тыс. рублей; в 2025 году – 4 000,82 тыс. рублей; в 2026 году – 4 000,82 тыс. рублей. Объем финансового обеспечения Подпрограммы 3 за счет средств бюджета Ставропольского края составит 234,04 тыс. рублей, в том числе по годам: в 2018 году – 0,00 тыс. руб.; в 2019 году – 0,00 тыс. руб.; в 2020 году – 0,00 тыс. руб.; в 2021 году – 0,00 тыс. руб.; в 2022 году – 0,00 тыс. руб.; в 2023 году – 0,00 тыс. руб.; в 2024 году – 234,04 тыс. рублей; в 2025 году – 0,00 тыс. руб.; в 2026 году – 0,00 тыс. руб. Объем финансового обеспечения налоговых расходов города-курорта Пятигорска составит 0,00 тыс. руб., в том числе по годам: в 2018 г. – 0,00 тыс. руб.; в 2019 г. – 0,00 тыс. руб.; в 2020 г. – 0,00 тыс. руб.; в 2021 г. – 0,00 тыс. руб.; в 2022 г. – 0,00 тыс. руб.; в 2023 г. – 0,00 тыс. руб.; в 2024 г. – 0,00 тыс. руб.; в 2025 г. – 0,00 тыс. руб.; в 2026 г. – 0,00 тыс. руб.»
---	---

1.3. В паспорте Подпрограммы «Профилактика правонарушений и антиобщественных действий молодежи города-курорта Пятигорска» Программы строку «Объемы и источники финансового обеспечения Подпрограммы 4» изложить в следующей редакции:

«Объемы и источники финансового обеспечения Подпрограммы 4»	Общий объем финансового обеспечения Подпрограммы 4 за счет средств бюджета города-курорта Пятигорска составит 489,70 тыс. рублей, в том числе по годам: в 2018 году – 80,00 тыс. рублей; в 2019 году – 80,00 тыс. рублей; в 2020 году – 80,00 тыс. рублей; в 2021 году – 107,94 тыс. рублей; в 2022 году – 27,94 тыс. рублей; в 2023 году – 27,94 тыс. рублей; в 2024 году – 30,00 тыс. рублей; в 2025 году – 27,94 тыс. рублей; в 2026 году – 27,94 тыс. рублей. Объем финансового обеспечения налоговых расходов города-курорта Пятигорска составит 0,00 тыс. руб., в том числе по годам: в 2018 г. – 0,00 тыс. руб.; в 2019 г. – 0,00 тыс. руб.; в 2020 г. – 0,00 тыс. руб.; в 2021 г. – 0,00 тыс. руб.; в 2022 г. – 0,00 тыс. руб.; в 2023 г. – 0,00 тыс. руб.; в 2024 г. – 0,00 тыс. руб.; в 2025 г. – 0,00 тыс. руб.; в 2026 г. – 0,00 тыс. руб.»
---	--

1.4. Приложение 2 к Программе изложить в редакции согласно приложению к настоящему постановлению.

2. Контроль за выполнением настоящего постановления возложить на заместителя главы администрации города Пятигорска Никишина И.И.

3. Настоящее постановление вступает в силу со дня его официального опубликования.

Глава города Пятигорска

Д. Ю. ВОРОШИЛОВ

ОБЪЕМЫ И ИСТОЧНИКИ финансового обеспечения муниципальной программы города-курорта Пятигорска «Молодежная политика»

№ п/п	Наименование программы, подпрограммы программы, основного мероприятия подпрограммы программы	Источники ресурсного обеспечения по ответственному исполнителю, соисполнителю программы, подпрограммы программы, основному мероприятию подпрограммы программы	Прогнозная (справочная) оценка расходов по годам (тыс. рублей)									
			2018	2019	2020	2021	2022	2023	2024	2025	2026	
1	Муниципальная программа города-курорта Пятигорска «Молодежная политика», всего	средства местного бюджета	10050,80	10996,41	8912,24	11579,16	4036,43	4121,69	4 927,58	4 532,45	4 532,45	
		в т.ч. предусмотренные:	10050,80	10996,41	8912,24	11579,16	4036,43	4121,69	4 693,54	4 532,45	4 532,45	
		Средства, поступающие за счет бюджета Ставропольского края	0,00	0,00	0,00	0,00	0,00	0,00	234,04	0,00	0,00	
		в т.ч. предусмотренные:	0,00	0,00	0,00	0,00	0,00	0,00	0,00	0,00	0,00	
		ответственному исполнителю – администрации города Пятигорска	3433,02	3490,49	2916,61	3667,04	611,63	0,00	0,00	0,00	0,00	
2	Подпрограмма 1 «Поддержка талантливой и инициативной молодежи города-курорта Пятигорска», всего	ответственному исполнителю – МУ «Управление культуры и молодежной политики администрации г. Пятигорска»	0,00	0,00	0,00	0,00	3424,80	4121,69	4 927,58	4 532,45	4 532,45	
		соисполнителю – МУ «Управление образования администрации города Пятигорска»	6617,78	7505,92	5995,63	7912,12	0,00	0,00	0,00	0,00	0,00	
		Налоговые расходы Программы	0,00	0,00	0,00	0,00	0,00	0,00	0,00	0,00	0,00	
		в т.ч. предусмотренные:	193,00	193,00	60,00	298,86	343,69	298,86	298,86	298,86	298,86	
		ответственному исполнителю – администрации города Пятигорска	193,00	193,00	60,00	298,86	273,76	0,00	0,00	0,00	0,00	
3	Подпрограмма 2 «Патриотическое воспитание и допризывная подготовка молодежи города-курорта Пятигорска», всего	ответственному исполнителю – МУ «Управление культуры и молодежной политики администрации г. Пятигорска»	0,00	0,00	0,00	0,00	68,93	298,86	298,86	298,86	298,86	
		соисполнителю – МУ «Управление образования администрации города Пятигорска»	5545,95	6425,92	5915,62	6832,12	0,00	0,00	0,00	0,00	0,00	
		Налоговые расходы подпрограммы 1	0,00	0,00	0,00	0,00	0,00	0,00	0,00	0,00	0,00	
		в т.ч. предусмотренные:	193,00	193,00	60,00	298,86	343,69	298,86	298,86	298,86	298,86	
		ответственному исполнителю – администрации города Пятигорска	193,00	193,00	60,00	298,86	273,76	0,00	0,00	0,00	0,00	
4	Подпрограмма 3 «Вовлечение молодежи города-курорта Пятигорска в социальную практику», всего	ответственному исполнителю – МУ «Управление культуры и молодежной политики администрации г. Пятигорска»	0,00	0,00	0,00	0,00	20,10	204,82	204,82	204,82	204,82	
		соисполнителю – МУ «Управление образования администрации города Пятигорска»	5545,95	6425,92	5915,62	6832,12	0,00	0,00	0,00	0,00	0,00	
		Налоговые расходы подпрограммы 2	0,00	0,00	0,00	0,00	0,00	0,00	0,00	0,00	0,00	
		в т.ч. предусмотренные:	1226,55	1232,70	262,55	1131,37	160,00	204,82	204,82	204,82	204,82	
		ответственному исполнителю – администрации города Пятигорска	300,00	300,00	112,75	204,82	139,90	0,00	0,00	0,00	0,00	
5	Подпрограмма 4 «Профилактика правонарушений и антиобщественных действий молодежи города-курорта Пятигорска», всего	ответственному исполнителю – МУ «Управление культуры и молодежной политики администрации г. Пятигорска»	0,00	0,00	0,00	0,00	20,10	204,82	204,82	204,82	204,82	
		соисполнителю – МУ «Управление образования администрации города Пятигорска»	5545,95	6425,92	5915,62	6832,12	0,00	0,00	0,00	0,00	0,00	
		Налоговые расходы подпрограммы 3	0,00	0,00	0,00	0,00	0,00	0,00	0,00	0,00	0,00	
		в т.ч. предусмотренные:	4619,40	5493,22	5765,82	5905,57	0,00	0,00	0,00	0,00	0,00	
		ответственному исполнителю – администрации города Пятигорска	4619,40	5493,22	5765,82	5905,57	0,00	0,00	0,00	0,00	0,00	
6	Подпрограмма 5 «Профилактика правонарушений и антиобщественных действий молодежи города-курорта Пятигорска», всего	ответственному исполнителю – МУ «Управление культуры и молодежной политики администрации г. Пятигорска»	0,00	0,00	0,00	0,00	3036,43	3121,69	3927,58	3532,45	3532,45	
		соисполнителю – МУ «Управление образования администрации города Пятигорска»	80,00	80,00	80,00	80,00	0,00	0,00	0,00	0,00	0,00	
		Налоговые расходы подпрограммы 4	0,00	0,00	0,00	0,00	0,00	0,00	0,00	0,00	0,00	
		в т.ч. предусмотренные:	80,00	80,00	80,00	107,94	27,94	27,94	30,00	27,94	27,94	
		ответственному исполнителю – администрации города Пятигорска	80,00	80,00	80,00	107,94	27,94	27,94	30,00	27,94	27,94	
7	Подпрограмма 6 «Профилактика правонарушений и антиобщественных действий молодежи города-курорта Пятигорска», всего	ответственному исполнителю – МУ «Управление культуры и молодежной политики администрации г. Пятигорска»	0,00	0,00	0,00	0,00	11,94	27,94	30,00	27,94	27,94	
		соисполнителю – МУ «Управление образования администрации города Пятигорска»	80,00	80,00	80,00	80,00	0,00	0,00	0,00	0,00	0,00	
		Налоговые расходы подпрограммы 5	0,00	0,00	0,00	0,00	0,00	0,00	0,00	0,00	0,00	
		в т.ч. предусмотренные:	80,00	80,00	80,00	107,94	27,94	27,94	30,00	27,94	27,94	
		ответственному исполнителю – администрации города Пятигорска	80,00	80,00	80,00	107,94	27,94	27,94	30,00	27,94	27,94	
8	Подпрограмма 7 «Профилактика правонарушений и антиобщественных действий молодежи города-курорта Пятигорска», всего	ответственному исполнителю – МУ «Управление культуры и молодежной политики администрации г. Пятигорска»	0,00	0,00	0,00	0,00	11,94	0,00	0,00	0,00	0,00	
		соисполнителю – МУ «Управление образования администрации города Пятигорска»	80,00	80,00	80,00	80,00	0,00	0,00	0,00	0,00	0,00	
		Налоговые расходы подпрограммы 6	0,00	0,00	0,00	0,00	0,00	0,00	0,00	0,00	0,00	
		в т.ч. предусмотренные:	80,00	80,00	80,00	107,94	27,94	27,94	30,00	27,94	27,94	
		ответственному исполнителю – администрации города Пятигорска	80,00	80,00	80,00	107,94	27,94	27,94	30,00	27,94	27,94	

Заместитель главы администрации города Пятигорска,
управляющий делами администрации города Пятигорска

А. А. МАЛЫГИНА